

PROTOKÓŁ NR 36/2018

posiedzenia Komisji Rozwoju i Promocji Powiatu oraz Integracji z Unią Europejską, które odbyło się 25 kwietnia 2018 roku w sali posiedzeń komisji Starostwa Powiatowego w Inowrocławiu przy ul. Mątewskiej 17. Obradom przewodniczył Feliks Kryszak, przewodniczący Komisji.

Zaproszeni goście:

Bogumiła Giża Skarbnik Powiatu

Andrzej Mikołajczak Dyrektor Zarządu Dróg Powiatowych

Joanna Kuchta Kierownik Biura Rozwoju i Inicjatyw Europejskich

Dawid Kaźmierski Naczelnik Wydziału Geodezji, Kartografii, Katastru i Gospodarki Nieruchomościami

Posiedzenie Komisji rozpoczęło się o godz. 8.00, a zakończyło się o godz. 8.50.

Obecni według listy obecności, która stanowi załącznik nr 1 do niniejszego protokołu.

Porządek obrad:

1. Otwarcie posiedzenia oraz stwierdzenie quorum.
2. Przyjęcie protokołu ostatniego posiedzenia.
3. Zaopiniowanie sprawozdania rocznego z wykonania budżetu Powiatu Inowrocławskiego za 2017 rok.
4. Zaopiniowanie informacji o stanie mienia Powiatu Inowrocławskiego na dzień 31 grudnia 2017 r.
5. Zaopiniowanie projektu uchwały Rady Powiatu Inowrocławskiego zmieniającej uchwałę w sprawie określenia przystanków komunikacyjnych na terenie Powiatu Inowrocławskiego oraz warunków i zasad korzystania z tych przystanków.
6. Zaopiniowanie projektu uchwały Rady Powiatu Inowrocławskiego w sprawie wyrażenia zgody na zawarcie z Gminą Inowrocław Porozumienia o współpracy i współdziałaniu przy realizacji zadania polegającego na rozbudowie drogi powiatowej stanowiącej byłą drogę wojewódzką nr 252 w zakresie wykonania ciągu pieszo-rowerowego.

7. Zaopiniowanie projektu uchwały Rady Powiatu Inowrocławskiego w sprawie wyrażenia zgody na zawarcie z Gminą Inowrocław Porozumienia w sprawie wspólnej realizacji zadania pn. „Budowa ścieżki pieszo-rowerowej na odcinku Tupadły-Krusza Zamkowa wraz z rozbudową oświetlenia”.
8. Sprawy związane z Wydziałem Geodezji, Kartografii, Katastru i Gospodarki Nieruchomościami.
9. Omówienie spraw dotyczących Obszaru Rozwoju Społeczno-Gospodarczego Powiatu Inowrocławskiego.
10. Sprawy bieżące.

Ad. 1

Przewodniczący Komisji Feliks Kryszak dokonał otwarcia posiedzenia. Powitał członków Komisji oraz zaproszonych gości, na podstawie listy obecności stwierdził prawomocność obrad.

Przewodniczący przedstawił porządek obrad i zapytał, czy ktoś z członków Komisji chciałby wnieść jakieś uwagi do proponowanego porządku obrad. Członkowie Komisji nie wnieśli żadnych uwag, propozycji i zmian do porządku obrad i przyjęli go jednogłośnie.

Ad. 2

Przewodniczący Komisji Feliks Kryszak poinformował, że protokół ostatniego posiedzenia został sporządzony i znajduje się w Biurze Rady. Nikt nie zgłosił żadnych uwag do jego treści. Przewodniczący zaproponował przyjęcie protokołu przez członków Komisji. Protokół przyjęto jednogłośnie.

Ad. 3

Bogumiła Giża Skarbnik Powiatu przedstawiła sprawozdanie roczne z wykonania budżetu Powiatu Inowrocławskiego za 2017 rok (załącznik nr 2 do protokołu). Uzasadniła potrzebę podjęcia sprawozdania i wniosła o jego pozytywne zaopiniowanie.

Przewodniczący Komisji zapytał dlaczego wydatki zostały zrealizowane tylko w 94 %, czy ma to związek z niewykonanymi inwestycjami?

Pani Skarbnik odpowiedziała, że nie, na niewykonanie wydatków mają wpływ np. niezrealizowane odprawy emerytalne w przypadku, kiedy pracownicy nie odchodzą na emeryturę, są to niewykorzystane środki, które pozostały z „akcji Zima”, wiąże się to również z mniejszymi rachunkami za ogrzewanie.

Przewodniczący zapytał co to są usługi społeczne?

Skarbnik Bogumiła Giża poinformowała, że jest nowy tryb w zamówieniach publicznych na wybór ochrony mienia powiatu przy ul. Mątewskiej, ul. Roosevelta, ochrony fizycznej w MOW w Kruszwicy oraz na świadczenie usług pocztowych.

Członkowie Komisji nie mieli innych pytań ani uwag i pozytywnie zaopiniowali przedstawione sprawozdanie. Za przyjęciem głosowało 3 członków komisji, 1 wstrzymał się od głosowania. Obecnych 4 członków.

Ad. 4

Bogumiła Giża Skarbnik Powiatu przedstawiła informację o stanie mienia Powiatu Inowrocławskiego na dzień 31 grudnia 2017 r. (załącznik nr 3 do protokołu). Uzasadniła potrzebę podjęcia informacji i wniosła o jej pozytywne zaopiniowanie.

Członkowie Komisji nie mieli żadnych pytań ani uwag i pozytywnie jednogłośnie zaopiniowali przedstawioną informację. Obecnych 4 członków.

Ad. 5

Andrzej Mikołajczak Dyrektor Zarządu Dróg Powiatowych przedstawił projekt uchwały Rady Powiatu Inowrocławskiego zmieniającej uchwałę w sprawie określenia przystanków komunikacyjnych na terenie Powiatu Inowrocławskiego oraz warunków i zasad korzystania z tych przystanków (załącznik nr 4 do protokołu). Dyrektor uzasadnił potrzebę wywołania uchwały i wniósł o jej pozytywne zaopiniowanie. Dodał, że jeśli chodzi o wykaz przystanków komunikacji zbiorowej zlokalizowanych przy drogach powiatowych miejskich w granicach miasta Inowrocławia są one zgodne z nadanymi numerami dróg powiatowych oprócz pozycji nr 17 – skrzyżowanie ul. Św. Ducha z drogą 252. Błąd został zgłoszony i Zarząd Województwa Kujawsko-Pomorskiego ma to skorygować i nadać nowy numer.

Radny Ryszard Jagodziński poprosił o przypilnowanie tego tematu aby do sesji zostało to skorygowane.

Członkowie Komisji nie mieli żadnych pytań ani uwag i pozytywnie jednogłośnie zaopiniowali przedstawiony projekt uchwały. Obecnych 4 członków.

Ad. 6

Andrzej Mikołajczak Dyrektor Zarządu Dróg Powiatowych przedstawił projekt uchwały Rady Powiatu Inowrocławskiego w sprawie wyrażenia zgody na zawarcie z Gminą Inowrocław Porozumienia o współpracy i współdziałaniu przy realizacji zadania polegającego na rozbudowie drogi powiatowej

stanowiącej była drogę wojewódzką nr 252 w zakresie wykonania ciągu pieszo-rowerowego (załącznik nr 5 do protokołu). Dyrektor uzasadnił potrzebę wywołania uchwały i wniósł o jej pozytywne zaopiniowanie.

Członkowie Komisji nie mieli żadnych pytań ani uwag i pozytywnie jednogłośnie zaopiniowali przedstawiony projekt uchwały. Obecnych 4 członków.

Ad. 7

Andrzej Mikołajczak Dyrektor Zarządu Dróg Powiatowych przedstawił projekt uchwały Rady Powiatu Inowrocławskiego w sprawie wyrażenia zgody na zawarcie z Gminą Inowrocław Porozumienia w sprawie wspólnej realizacji zadania pn. „Budowa ścieżki pieszo-rowerowej na odcinku Tupadły-Krusza Zamkowa wraz z rozbudową oświetlenia” (załącznik nr 6 do protokołu). Dyrektor uzasadnił potrzebę wywołania uchwały i wniósł o jej pozytywne zaopiniowanie.

Członkowie Komisji nie mieli żadnych pytań ani uwag i pozytywnie jednogłośnie zaopiniowali przedstawiony projekt uchwały. Obecnych 4 członków.

Ad. 8

Dawid Kaźmierski przedstawił informację związaną z Wydziałem Geodezji, Kartografii, Katastru i Gospodarki Nieruchomościami. Poinformował, że obecnie gorący temat to „śmieci w Giebni”. Śmieci zostały wyrzucone przez nieznane osoby. Policja przeprowadziła dochodzenie w tej sprawie, został skierowany wniosek do Wojewody z zapytaniem czy jest to działka Skarbu Państwa, czy własność Gminy Pakość. Firma wyceniła usunięcie śmieci za kwotę 120 tys. zł. Naczelnik poinformował, że były to toksyczne substancje związane z drukarniami, farby, rozpuszczalniki, a także lekarstwa, opatrunki.

Radny Ryszard Jagodziński zauważył, że podobny problem był w Powiecie Mogileńskim i Żnińskim. Doszło tam do skażenia dużego obszaru i zbiornika wodnego. Jest to problem, który trudno sobie wyobrazić, trzeba znaleźć sprawców i wyegzekwować te 120 tys. zł. Są to przecież publiczne pieniądze, które można by było przeznaczyć na pożyteczną działalność. Radny dodał: „Proszę aby wniosek z dzisiejszej Komisji miał taki charakter – do skutku. Musimy odnaleźć sprawcę z uwagi na to, że Powiat poniósł ogromne koszty”.

Naczelnik Dawid Kaźmierski poinformował, że sprawę prowadzi Komenda Policji w Pakości, został również powiadomiony Komendant Powiatowy oraz wszystkie inne służby.

Radny Ryszard Jagodziński kontynuował: „Ja myślę, że trzeba nasilić przez służby Policji, Centralnego Biura Antykorupcyjnego działania związane z zlokalizowaniem przestępcy i ustaleniem winnego z uwagi na to, że Powiat stracił 120 tys. zł, a te pieniądze mogły być przeznaczone na cele, które pomogłyby wielu ludziom (np. organizacje pozarządowe). To wniosek również do Komendanta Powiatowego Policji”.

Przewodniczący Komisji Feliks Kryszak powiedział: „Poprosimy tu Panią Mirkę, żeby przekazała ten wniosek Zarządowi Powiatu”.

Radny Paweł Drzażdżewski zgodził się całkowicie z tymi wypowiedziami. Z racji, że kwota jest duża i można by było przeznaczyć ją na inne cele. Czy ten jest naganny, śmieci mogą powodować skażenie i są niebezpieczne.

Radny Ryszard Jagodziński dodał, że należałoby również porozmawiać na ten temat z Burmistrzem Pakości.

Przewodniczący Komisji zapytał, czy Naczelnik Wydziału Geodezji, Kartografii, Katastru i Gospodarki Nieruchomościami ma do przekazania inne informacje i czy wydział „zarabia na siebie”?

Naczelnik odpowiedział: „Na pewno zarabiamy na siebie”.

Radny Ryszard Jagodziński zauważył, że trudno tak to rozliczać, bo zadania są powierzone i zlecone przez Rząd, nie są to zadania Powiatu. Starosta działa tu w imieniu Skarbu Państwa i te pieniądze nie trafiają do naszego budżetu. Dodał, że prac jest dużo i widać geodetów w terenie.

Członkowie Komisji nie mieli innych pytań ani uwag i przyjęli przedstawioną informację.

Ad. 9

Joanna Kuchta Kierownik Biura Rozwoju i Inicjatyw Europejskich poinformowała, że 8 lutego br. Komitet Sterujący ORSG Powiatu Inowrocławskiego przyjął sprawozdanie roczne z działalności Obszaru za 2017r. Następnie przedstawiła stan realizacji Strategii Obszaru Rozwoju Społeczno-Gospodarczego Powiatu Inowrocławskiego na 31 grudnia 2017 r. (załącznik nr 7 do protokołu).

Radny Paweł Drzażdżewski zapytał dlaczego Gmina Kruszwica odstąpiła od podpisania umowy na budowę ścieżek pieszo-rowerowych.

Joanna Kuchta odpowiedziała, że powodem był niższy niż zakładano stopień dofinansowania tego zadania – tylko 15 %. Wartość całkowita tego projektu była 5 075 870,61 zł, wartość dofinansowania to 752 688,13 zł natomiast wkład własny miał wynosić 4 323 182,48 zł. Gmina Kruszwica zdecydowała o realizacji mniejszego zakresu ze środków własnych. Ogłoszono dwa postępowania przetargowe na:

- przebudowę ul. Słonecznej w Kruszwicy z projektu pn. Budowa ścieżek rowerowych na terenie Gminy Kruszwica,
- przebudowę ciągów pieszo-rowerowych łączących istniejące ciągi piesze i rowerowe wraz z budową kładki i oświetlenia w Kruszwicy przy ul. Kościuszki z projektu pn. Budowa ścieżek rowerowych na terenie Gminy Kruszwica.

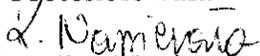
Ponadto w I kwartale 2018 r. Gmina Kruszwica złożyła wniosek o dofinansowanie na kolejny odcinek ścieżki, który ma być zlokalizowany przy ul. Solidarności i Szosa Tryszczyńska. Cały pierwotny projekt został podzielony na trzy odcinki.

Radny Paweł Drzażdzewski poprosił Panią Kierownik Joannę Kuchtę o przygotowanie informacji jakie były założenia procentowego wsparcia tego projektu (informacja do sesji).

Członkowie Komisji nie mieli innych pytań i przyjęli przedstawioną informację.

Ad. 10



W sprawach bieżących nie poruszono żadnych tematów i zakończono posiedzenie Komisji.

Protokołowała

Karolina Napierała

Przewodniczący
Komisji Rozwoju i Promocji Powiatu
oraz Integracji z Unią Europejską


Feliks Kryszak

**Lista obecności członków
Komisji Rozwoju i Promocji Powiatu
oraz Integracji z Unią Europejską
na posiedzeniu w dniu 25. kwietnia 2018 r.**

l.p.	Nazwisko i imię	Podpis
1.	Kryszak Feliks – przewodniczący	
2.	Gadacz Edyta – zastępca przewodniczącego	nieobecna
3.	Drzażdżewski Paweł	
4.	Kucol Mirosława	
5.	Jagodziński Ryszard	

Zaproszeni goście:


1. Bogumiła Góra
Skarbnik Powiatu


.....

2. Aneta Miliogajczyk
Dyrektor Szkoły Podstawowej


.....

3. Joanna Kuchta
Kierownik Biura Rozwoju i
Integracji Europejskiej


.....

4. Dawid Karpiński
Kam. Wydz. Geod. i Kartografii,
Katedra Gosp. Nieruchomości


.....



**SPRAWOZDANIE
ROCZNE
Z WYKONANIA
BUDŻETU POWIATU
INOWROCŁAWSKIEGO
ZA 2017 ROK**

Inowrocław, 19 marca 2018 r.

W S T Ę P

Budżet Powiatu Inowrocławskiego na 2017 r. został przyjęty 22 grudnia 2016 r. uchwałą nr XXII/180/2016 Rady Powiatu Inowrocławskiego.

PLAN Y

Uchwalony budżet zawierał następujące parametry:

- | | |
|----------------------------|---------------------------|
| 1. Dochody w kwocie | 150 053 457,00 zł, |
| 2. Wydatki w kwocie | 150 053 457,00 zł. |

W trakcie roku budżetowego Rada Powiatu Inowrocławskiego podjęła 11 uchwał, a Zarząd Powiatu 11 uchwał zmieniających budżet.

Ww. zmiany planów spowodowały, że na 31 grudnia 2017 r. parametry budżetu charakteryzowały się następującymi wielkościami:

- | | |
|----------------------|---------------------------|
| 1. planowane dochody | 154 691 494,65 zł, |
| 2. planowane wydatki | 156 553 494,65 zł, |
| 3. planowany deficyt | 1 862 000,00 zł. |

W Y K O N A N I E

Budżet Powiatu Inowrocławskiego za 2017 r. zrealizowany został następująco:

- | | |
|---|--|
| 1. Dochody osiągnięto w kwocie | 155 785 515,54 zł, tj. 100,71% planu, |
| 2. Wydatki zrealizowano w kwocie | 147 179 388,26 zł, tj. 94,01% planu, |
| 3. Wynik wykonania budżetu roku 2017 | 8 606 127,28 zł |
- (nadwyżka dochodów nad wydatkami).

Dodając

- | | |
|--|----------------------------|
| niewykorzystane wolne środki roku 2016 | + 11 173 721,89 zł, |
| wolne środki na koniec 2017 r. wynoszą | + 19 779 849,17 zł. |

Korzystając z upoważnienia Rady Powiatu Inowrocławskiego, Zarząd Powiatu Inowrocławskiego dokonywał zmian w planie wydatków, z wyłączeniem przeniesień między działami.

Realizację budżetu Powiatu Inowrocławskiego w latach 2015-2017 przedstawia poniższe zestawienie:

L.p.	Wyszczególnienie	2015 r.		2016 r.		2017 r.				Wsk. realiz. planu 9:7	Wskaźnik wzrostu	
		wykonanie (zł)	strukt %	wykonanie (zł)	strukt %	plan (zł)	strukt %	wykonanie (zł)	strukt %		2017/2015	2017/2016
1	2	3	4	5	6	7	8	9	10	11	12	13
1.	Dochody	149 696 324,28	100,00	148 770 524,65	100,00	154 691 494,65	100,00	155 785 515,54	100,00	100,71	104,07	104,72
	a) bieżące	146 541 708,92	97,89	148 621 676,83	99,90	153 069 570,65	98,95	154 562 017,02	99,21	100,98	105,47	104,00
	b) majątkowe	3 154 615,36	2,11	148 847,82	0,10	1 621 924,00	1,05	1 223 498,52	0,79	75,44	38,78	821,98
2.	Wydatki	142 011 428,44	100,00	135 725 183,54	100,00	156 553 494,65	100,00	147 179 388,26	100,00	94,01	103,64	108,44
	a) bieżące	136 411 138,60	96,06	132 537 439,41	97,65	146 471 451,65	93,56	138 703 074,78	94,24	94,70	101,68	104,65
	b) majątkowe	5 600 289,84	3,94	3 187 744,13	2,35	10 082 043,00	6,44	8 476 313,48	5,76	84,07	151,35	265,90
3.	WYNIK	+ 7 684 895,84	x	+ 13 045 341,11	x	- 1 862 000,00	x	+ 8 606 127,28	x	x	111,99	65,97
	a) Niedobór	x	x	x	x	1 862 000,00	x	x	x	x	x	x
	b) Nadwyżka	7 684 895,84	x	13 045 341,11	x	x	x	8 606 127,28	x	x	111,99	65,97

Analizując realizację budżetu w latach 2015-2017, odnotowano wzrost osiąganych dochodów bieżących w roku 2017 w stosunku do roku 2016 o 4,00% i o 5,47% do roku 2015; natomiast wykonanie dochodów majątkowych w 2017 r. uległo znacznemu spadkowi, o 61,22% w stosunku do roku 2015 (co spowodowane było brakiem zainteresowania potencjalnych nabywców nieruchomości), ale wzrosło w porównaniu do roku 2016 o 721,98% (wzrost dotacji i środków na inwestycje).

Poniesione wydatki roku 2017, zarówno bieżące jak i majątkowe (inwestycyjne) uległy zwiększeniu w porównaniu do lat poprzednich (dobra kondycja finansowa Powiatu).

STOPIEŃ ZAAWANSOWANIA REALIZACJI PROGRAMÓW WIELOLETNICH

1. Programy, projekty, zadania związane z programami realizowanymi z udziałem środków, o których mowa w art. 5 ust. 1 pkt 2 i 3 ustawy z dnia 27 sierpnia 2009 r. o finansach publicznych:

1) „Rodzina w Centrum”

Okres realizacji:

2016 r.- 2018 r.

Cel projektu: zwiększenie dostępu do usług wsparcia rodziny i pieczy zastępczej poprzez zbudowanie jednego zintegrowanego systemu pomocy dla rodzin w województwie kujawsko-pomorskim. Działania w projekcie mają przyczynić się do rozwoju i poprawy dostępu do usług wsparcia i pieczy zastępczej, a tym samym zapewnią rodzinom możliwość lepszego funkcjonowania w przyszłości.

W powiecie inowrocławskim projekt skierowany jest do dwóch grup docelowych:

- a) osoby zagrożone ubóstwem lub wykluczeniem społecznym, w tym: osoby przebywające w pieczy zastępczej, osoby opuszczające pieczę zastępczą, osoby w rodzinach przeżywających trudności w pełnieniu funkcji opiekuńczo-wychowawczych,
- b) otoczenie osób zagrożonych ubóstwem lub wykluczeniem społecznym, w tym osoby sprawujące rodzinną pieczę zastępczą.

W ramach projektu zrealizowano następujące formy wsparcia:

- a) utworzenie Centrum Wspierania Rodzin,
- b) specjalistyczne poradnictwo rodzinne: pedagogiczne, prawne, psychologiczne, psychiatryczne dla dzieci,
- c) warsztaty wzmacniające kompetencje rodzicielskie,
- d) zajęcia animacyjne dla dzieci, których rodzice korzystają z warsztatów,
- e) warsztaty dla osób przebywających i opuszczających pieczę zastępczą,
- f) bony edukacyjne,
- g) superwizje rodzin zastępczych,
- h) warsztaty dla dzieci przebywających w rodzinach zastępczych i naturalnych „Moje emocje”,
- i) 5-dniowy wyjazd edukacyjny z elementami integracyjnymi dla rodzin,
- j) świadczenia na pokrycie kosztów utrzymania dziecka.

W 2017 r. na realizację projektu poniesiono wydatki w kwocie 357 407,82 zł
(środki Unii Europejskiej - 290 456,48 zł; środki z budżetu państwa - 34 245,34 zł; środki własne Powiatu - 32 706,00 zł).

Planowana wartość projektu 668 723,00 zł.

2) **„Infostrada Kujaw i Pomorza”- usługi w zakresie e-Administracji i Informacji Przestrzennej**

Okres realizacji: 2009 r.- 2020 r.

Cel projektu: rozbudowa regionalnej i lokalnej infrastruktury społeczeństwa informacyjnego oraz wypracowanie i wdrożenie standardów pracy nowoczesnego urzędu, opartego o platformę elektroniczną, na której świadczone są usługi publiczne dla obywateli i przedsiębiorstw.

Zadanie realizowane w latach 2009-2015, w latach 2016-2020 ponoszone są koszty trwałości projektu. W okresie realizacji projektu zakupiono serwery i szafy serwerowe wraz z instalacją, komputer wraz z monitorem LCD, poniesiono wydatki na Budowę Systemu Informacji Przestrzennej, budowę i wdrożenie elektronicznej administracji „e-Administracja”.

W 2017 r. w ramach kosztów związanych z trwałością projektu wydatkowano 740,21 zł
(środki własne Powiatu - koszty energii elektrycznej oraz udostępnienia tzw. podłogi technicznej).

Planowana wartość projektu od początku realizacji wyniosła 181 917,61 zł

(po stronie Powiatu Inowrocławskiego);

3) „Infostrada Kujaw i Pomorza 2.0”

Okres realizacji:

2017 r.- 2021 r.

Cel projektu: rozbudowa wdrożonych systemów informatycznych: e-Administracji i Systemu Informacji Przestrzennej oraz geoportalu, które powstały w ramach projektu „Infostrada Kujaw i Pomorza - usługi w zakresie e-Administracji i Informacji Przestrzennej” współfinansowanego ze środków Europejskiego Funduszu Regionalnego w ramach Regionalnego Programu Operacyjnego Województwa Kujawsko-Pomorskiego na lata 2007-2013, Działanie 4.2 „Rozwój usług i aplikacji dla ludności”.

W związku ze zmianą harmonogramu realizacji projektu - realizacja rozpocznie się w 2018 r.

Planowana wartość projektu

5 028 003,49 zł,

(środki Unii Europejskiej - 4 273 802,97 zł; środki własne Powiatu - 754 200,52 zł).

4) „Twoja wiedza-Twoja przyszłość II”

Okres realizacji:

2017 r.- 2018 r.

Cel projektu: podniesienie jakości kształcenia zawodowego szkół zawodowych Powiatu Inowrocławskiego poprzez rozszerzenie oferty edukacyjnej, dostosowanej do potrzeb rynku pracy, w roku szkolnym 2017/2018.

W ramach projektu przeprowadzono zajęcia pozalekcyjne: grafika komputerowa, obsługa imprez okolicznościowych, techniki multimedialne, rysunek techniczny wspomagany komputerowo, fakturowanie, obsługa kas fiskalnych, ćwiczenia z obliczeń geodezyjnych, kosztorysowanie, obsługa konsumenta, carving, tradycyjna kuchnia polska, kuchnia orientalna, projektowanie i administrowanie sieciami komputerowymi, grafika w biznesie, warsztaty zdrowego gotowania, kucharz, cukiernik, spawanie gazowe (metoda 311), obsługa wózków jezdniowych z bezpieczną wymianą butli.

W 2017 r. na realizację projektu poniesiono wydatki w kwocie

170 388,04 zł

(m. in. przekazano pomoce dydaktyczne dla szkół objętych projektem - 140 072,89 zł; wypłacono wynagrodzenia wraz z pochodnymi dla nauczycieli prowadzących zajęcia pozalekcyjne- 23 763,09 zł).

Planowana wartość projektu

690 666,00 zł,

5) „*Mobilny nauczyciel to uczeń mobilny na rynku zawodowym*” ERASMUS+*Okres realizacji:*

2017 r.- 2018 r.

Cele projektu: doskonalenie kompetencji językowych nauczycieli, unowocześnienie programów i metod nauczania, zwiększenie wykorzystania nowoczesnych technologii i multimediów, zachęcanie do nieustannego kształcenia oraz zwalczanie niepowodzeń w nauce, wzmocnienie europejskiego wymiaru placówki.

W 2017 r. na realizację projektu poniesiono wydatki w kwocie

40 551,00 zł,

z czego:

- a) wyjazd 2 nauczycieli do Brighton (Anglia) - doskonalenie płynności wypowiedzi, rozumienie języka mówionego, komunikacja w języku angielskim,
- b) wyjazd 1 nauczyciela do Cork (Irlandia) - kurs metodyczny-nowe techniki i metody nauczania języka obcego, motywowania uczniów i zachęcanie do nauki języka angielskiego,
- c) wyjazd 2 nauczycieli na Malte - doskonalenie płynności wypowiedzi, rozumienie języka mówionego, komunikacja w języku angielskim.

Planowana wartość projektu

63 902,07 zł,

6) „*Komunikacja bez barier*”*Okres realizacji:*

2017 r.- 2018 r.

Cele projektu: poznanie narzędzi ICT, które umożliwią wprowadzenie i wykorzystanie aplikacji (także anglojęzycznych) do programu nauczania, rozwijanie kompetencji językowych, aby móc prowadzić projekty międzynarodowe, wymiana doświadczeń w zakresie pracy z uczniami o specyficznych trudnościach, tworzenie planów pracy, a także oferty zajęć pozalekcyjnych.

W ramach projektu planuje się wyjazdy 12 nauczycieli na kursy językowe i metodyczne do Wielkiej Brytanii, Finlandii, Hiszpanii i na Malte.

W 2017 r. na realizację projektu poniesiono wydatki w kwocie

33 534,35 zł,

z czego:

- a) wyjazd 2 nauczycieli do Manchesteru (Anglia) - uczestnictwo w kursie językowym,
- b) wyjazd 4 nauczycieli do Helsinek (Finlandia) - uczestnictwo w kursie metodycznym,
- c) wyjazd 2 nauczycieli na Malte - uczestnictwo w kursie językowym.

Planowana wartość projektu

152 692,50 zł,

7) „*Od profesjonalnego nauczyciela do dobrego i nowoczesnego ucznia*”

Okres realizacji: 2017 r.- 2018 r.

Cele projektu: doskonalenie umiejętności językowych nauczycieli, unowocześnienie metod nauczania, zwiększenie wykorzystania nowoczesnych technologii, mobilizacja nauczycieli do dalszego kształcenia się, wzmocnienie europejskiego wymiaru placówki.

W ramach projektu planuje się:

- a) wsparcie organizacyjne projektu (m. in. środki pomocnicze np. drukarka, laptop, itp.),
- b) wsparcie indywidualne dla uczestników projektu (m. in. tablet, pendrive),
- c) kursy metodyczne,
- d) wyjazdy 6 nauczycieli do Sewillii w Hiszpanii.

W 2017 r. na realizację projektu poniesiono wydatki w kwocie 3 975,00 zł
(obsługa projektu - zakup laptopa, drukarki, stacji DVD, artykułów biurowych).

Planowana wartość projektu 72 673,81 zł,

2. Programy, projekty, zadania pozostałe (inne niż wymienione w art. 5 ust. 1 pkt 2 i 3 ustawy z dnia 27 sierpnia 2009 r. o finansach publicznych):

1) *Przebudowa drogi powiatowej nr 2512C Krężoły-Tuczno*

Okres realizacji inwestycji: 2016 r. - 2018 r.

W 2016 r. wydatkowano 39 360,00 zł na wykonanie dokumentacji projektowej.

Inwestycja kontynuowana będzie w 2018 r.

Łączna planowana wartość inwestycji 3 631 963,00 zł,

2) *Przebudowa metodą powierzchniowego utrwalania drogi powiatowej nr 2574C Kruszwica-Papros-Bronisław-Dobre od m. Bródzki do przejazdu kolejowego (Wolany)*

Okres realizacji inwestycji: 2016 r. - 2017 r.

W 2016 r. na realizację zadania wydatkowano 178 278,16 zł. W 2017 r. wydatkowano 186 845,56 zł. Inwestycja została zakończona.

Łączna wartość inwestycji 365 123,72 zł,

3) *Przebudowa drogi powiatowej nr 2533C Lipie-Modliborzyce na odcinku od miejscowości Gąski do miejscowości Modliborzyce*

Okres realizacji inwestycji: 2017 r. - 2018 r.

W 2017 r. na opracowanie dokumentacji projektowej wydatkowano 66 420,00 zł. Inwestycja będzie kontynuowana w 2018 r.

Łączna planowana wartość inwestycji **3 650 145,00 zł,**

4) Przebudowa drogi powiatowej nr 2528C Murzynno-Żyroslawice-Opoczki-Przybranowo

Okres realizacji inwestycji: **2017 r. - 2021 r.**

W 2017 r. na opracowanie dokumentacji projektowej wydatkowano 76 260,00 zł. Inwestycja będzie kontynuowana w 2020 r. i 2021 r.

Łączna planowana wartość inwestycji **4 657 766,00 zł,**

5) Przebudowa mostu drogowego w miejscowości Janikowo w ciągu drogi powiatowej nr 2553C Cieślin-Kościelec-Janikowo do drogi wojewódzkiej nr 255

Okres realizacji inwestycji: **2017 r. - 2018 r.**

W 2017 r. na opracowanie dokumentacji projektowej wydatkowano 26 568,00 zł. Inwestycja będzie kontynuowana w 2018 r. (Powiat Inowrocławski ubiega się o 50,00% dofinansowanie ww. zadania środkami z Ministerstwa Infrastruktury i Budownictwa),

Łączna planowana wartość inwestycji **3 423 714,00 zł,**

6) Przebudowa chodnika wzdłuż ulicy Przemysłowej na ciąg pieszo-rowerowy, etap II w miejscowości Janikowo

Okres realizacji inwestycji: **2017 r. - 2018 r.**

W 2018 r. zostanie przekazana dotacja do Gminy Janikowo na realizację zadania w kwocie 14 430,00 zł.

Łączna planowana wartość inwestycji **14 430,00 zł,**

7) Przebudowa drogi powiatowej nr 2569C Szarlej-Karczyn-Dulsk na odcinku Dziennice-Góra-Witowy, krzyżującej się z droga wojewódzką nr 252

Okres realizacji inwestycji: **2015 r. - 2018 r.**

W 2015 r. na opracowanie dokumentacji projektowej wydatkowano 49 200,00 zł, w 2017 r. zaktualizowano dokumentację projektową za kwotę 16 500,00 zł. Inwestycja będzie kontynuowana w 2018 r. (przy dofinansowaniu z Programu rozwoju gminnej i powiatowej infrastruktury drogowej na lata 2016-2019).

Łączna planowana wartość inwestycji **5 540 874,00 zł,**

8) Budowa placówki opiekuńczo-wychowawczej w Kruszwicy

Okres realizacji inwestycji: **2017 r. - 2019 r.**

W 2017 r. na opracowanie dokumentacji projektowej budowy wydatkowano 36 219,20 zł. Inwestycja będzie kontynuowana w 2018 r. i 2019 r.

Łączna planowana wartość inwestycji **1 340 436,00 zł,**

9) *Budowa sali gimnastycznej przy Zespole Szkół im. Marka Kotańskiego w Inowrocławiu*

Okres realizacji inwestycji: 2017 r. - 2018 r.

W 2017 r. na realizację zadania wydatkowano 1 100 000,00 zł (z czego: kwota 1 051 760,00 zł to wydatek niewygasający, zgodnie z uchwałą nr XXXIV/290/2017 Rady Powiatu Inowrocławskiego z dnia 22 grudnia 2017 r. w sprawie ustalenia wydatków, które nie wygasają z upływem roku budżetowego 2017 r., ostateczny termin dokonania wydatku nastąpi 30 czerwca 2018 r.). Inwestycja będzie kontynuowana w 2018 r.

Łączna planowana wartość inwestycji 2 800 000,00 zł.

STAROSTA
Tadeusz Majewski

ROZDZIAŁ I

STAN FINANSÓW POWIATU

Powiat Inowrocławski na 31 grudnia 2017 r. dysponował następującymi finansami:

- | | |
|----------------------------|-------------------|
| 1. na rachunkach bankowych | 23 582 271,23 zł, |
| 2. należności | 847 332,13 zł. |

Na rachunku bieżącym znajdowały się środki przekazane w grudniu 2017 r. na styczeń 2018 r. i tak:

- | | |
|--|------------------|
| 1. część oświatowa subwencji ogólnej w kwocie | 4 193 866,00 zł, |
| 2. dotacja celowa z budżetu państwa na zadania z zakresu administracji rządowej -
na działalność bieżącą Komendy Powiatowej Państwowej Straży Pożarnej
w Inowrocławiu w kwocie | 369 465,00 zł. |

ZOBOWIĄZANIA POWIATU


Na 31 grudnia 2017 r. Powiat Inowrocławski posiadał zobowiązania na łączną kwotę 30 700 062,27 zł, w tym tytułem:

- | | |
|---|-------------------|
| 1. zaciągniętych kredytów komercyjnych w kwocie | 5 100 000,00 zł, |
| z czego wobec: | |
| 1) Banku Polska Kasa Opieki Spółki Akcyjnej | 2 100 000,00 zł, |
| 2) Banku Spółdzielczego | 3 000 000,00 zł; |
| 2. emisji obligacji komunalnych w kwocie | 18 490 000,00 zł, |
| z czego wobec: | |
| 1) Powszechnej Kasy Oszczędności Banku Polskiego
Spółki Akcyjnej | 5 000 000,00 zł, |
| 2) Banku Millennium Spółki Akcyjnej | 6 000 000,00 zł, |
| 3) ING Banku Śląskiego Spółki Akcyjnej | 7 490 000,00 zł. |

Zobowiązania wymagalne nie wystąpiły.

Z kwoty 7 110 062,27 zł zobowiązań niewymagalnych kwota 6 296 676,44 zł, dotyczy naliczenia dodatkowego wynagrodzenia rocznego wraz z pochodnymi, którego wypłata nastąpiła w 2018 r.

Pozostałe zobowiązania (za media, składki zdrowotne, itp.) stanowią kwotę 813 385,83 zł, gdzie termin zapłaty przypadał na styczeń 2018 r.



ROZDZIAŁ II

ANALIZA DOCHODÓW BUDŻETU POWIATU INOWROCŁAWSKIEGO ZA 2017 ROK

W 2017 r. Powiat Inowrocławski osiągnął dochody w łącznej kwocie **155 785 515,54 zł**, tj. **100,71%** wielkości planowanej i **104,72%** zrealizowanych dochodów roku poprzedniego (wzrost o 7 014 990,89 zł). Z osiągniętych dochodów ogółem *dochody majątkowe* wynosiły **1 223 498,52 zł (0,79%)**, natomiast *dochody bieżące* **154 562 017,02 zł (99,21%)**.

Realizację planu poszczególnych rodzajów dochodów przedstawia tabela nr 1 - str. 19.

Jak z załączonej tabeli wynika **ostateczny plan dochodów** większy był od pierwotnego o **4 638 037,65 zł**, z czego:

- | | |
|---|------------------|
| I. <i>plan dochodów majątkowych</i> większy o | 695 124,00 zł, |
| II. <i>plan dochodów bieżących</i> większy o | 3 942 913,65 zł. |

Analizując wprowadzone w okresie sprawozdawczym **zmiany w planie dochodów** stwierdza się, że:

I. dochody majątkowe:

- | | |
|--|------------------------|
| I. <i>plany dotacji i środków na inwestycje</i> uległy zwiększeniu ogółem o | 984 702,00 zł , |
|--|------------------------|
- z czego:

- 1) dotacje celowe od **Wojewody Kujawsko-Pomorskiego** na dofinansowanie działań Komendy Powiatowej Państwowej Straży Pożarnej w Inowrocławiu związanych z usuwaniem skutków klęsk żywiołowych - nawałnicy, która przeszła w nocy z 11 na 12 sierpnia 2017 r. (odtworzenie potencjału ratowniczego niezbędnego do prowadzenia skutecznych działań ratowniczych) 61 100,00 zł,
- 2) dotacje celowe z innych **jednostek samorządu terytorialnego** 410 000,00 zł,
na dofinansowanie zadań:
 - a) *przebudowa wraz z dokumentacją drogi powiatowej nr 2578C Bródzki-Głębokie w miejscowości Głębokie - Gmina Kruszwica* 325 000,00 zł,
 - b) *przebudowa drogi powiatowej nr 2519C Dąbie-Chrzastowo-Gmina Gniewkowo* 85 000,00 zł,
- 3) zwrot poniesionych wydatków na realizację zadania współfinansowanego środkami z **budżetu Unii Europejskiej**: „Przebudowa drogi powiatowej nr 2527C Krusza Zamkowa-Krusza Duchowna na odcinku od km 0+000 do km 1+000” 306 602,00 zł,
- 4) środki z **Wojewódzkiego Funduszu Wsparcia Państwowej Straży Pożarnej** na dofinansowanie zadań pn.:

- a) *budowa i wyposażenie sali edukacyjnej „OGNIK” przy Komendzie Powiatowej Państwowej Straży Pożarnej w Inowrocławiu - kwota* 80 000,00 zł,
- b) *zakup sprzętu ochrony dróg oddechowych dla strażaków z Komendy Powiatowej Państwowej Straży Pożarnej w Inowrocławiu - kwota* 50 000,00 zł,
- 5) **środki z Państwowego Funduszu Rehabilitacji Osób Niepełnosprawnych** na dofinansowanie zadania pn. „*Zakup samochodu o liczbie 9 miejsc (w tym fotel kierowcy) przystosowanego do przewozu osób niepełnosprawnych*” (DPS w Ludzisku) 77 000,00 zł,
- 2. plan dochodów ze sprzedaży mienia uległ zmniejszeniu o** 289 578,00 zł
(brak zainteresowania potencjalnych nabywców zakupem nieruchomości);

II. dochody bieżące:

1. plan *dochodów własnych* uległ **zwiększeniu** o 1 170 908,00 zł,
zwiększeniu uległ plan wpływów związanych z gromadzeniem środków z opłat i kar za korzystanie ze środowiska o 803 000,00 zł, wpływów z otrzymanych odszkodowań i darowizn o 215 385,00 zł, dochodów należnych Powiatowi z tytułu wykonywania zadań z zakresu administracji rządowej o 155 217,00 zł oraz pozostałych dochodów własnych o 9 661,00 zł (zmniejszenie wpływów z tytułu udziału powiatu we wpływach z podatku dochodowego od osób fizycznych 12 355,00 zł),
2. plan *dotacji i środków zwiększony* został o 3 029 545,65 zł,
z czego:
- 1) **Wojewoda Kujawsko-Pomorski zwiększył** dotacje celowe na zadania z zakresu administracji rządowej o 1 681 207,32 zł,
oraz **zwiększył** dotacje celowe na zadania własne powiatu o 125 358,35 zł,
- 2) dotacje celowe z innych **jednostek samorządu terytorialnego zwiększono** o 250 225,54 zł,
co spowodowane zostało otrzymaniem wyższej niż pierwotnie zakładano dotacji z **innych powiatów** na utrzymanie dzieci przebywających w rodzinach zastępczych na terenie naszego powiatu kwota o 23 200,00 zł (większa niż zakładano liczba dzieci), **Województwo Kujawsko-Pomorskie** dofinansowało kwotą 10 200,00 zł stypendia dla uczniów szkół ponadgimnazjalnych, **Gmina Kruszwica** dofinansowała kwotą 160 271,00 zł działalność hali widowiskowo-sportowej w Kruszwicy przy ul. Kujawskiej, **Gminy** z terenu Powiatu Inowrocławskiego dofinansowały kwotą 186 554,54 zł remonty dróg powiatowych (zmniejszenie dotacji z Gminy Janikowo o 130 000,00 zł na remont drogi powiatowej nr 2407C Kołodziejewko-Kołodziejewo-Trłąg),
- 3) dotacje z **funduszy celowych zwiększono** o 471 200,00 zł,
co spowodowane zostało otrzymaniem z **Narodowego Funduszu Ochrony Środowiska i Gospodarki Wodnej w Warszawie** dotacji za przekazane do demontażu w roku poprzednim pojazdy wycofane

z eksploatacji (kwota 4 000,00 zł), a zwiększeniem dotacji z **Funduszu Pracy** na finansowanie kosztów nagród i składek na ubezpieczenia społeczne pracowników powiatowego urzędu pracy (kwota 467 200,00 zł),

4) dotacje i środki z innych źródeł zwiększono o	501 554,44 zł,
na programy współfinansowane z budżetu Unii Europejskiej:	
a) „Rodzina w Centrum”	62 896,00 zł,
b) „Twoja wiedza-Twoja przyszłość II”	274 355,00 zł,
c) „Infostrada Kujaw i Pomorza 2.0”	966,45 zł,
d) „Od profesjonalnego nauczyciela do dobrego i nowoczesnego ucznia”	34 066,14 zł,
e) „Komunikacja bez barier”	82 767,49 zł,
f) „Mobilny nauczyciel to uczeń mobilny na rynku zawodowym”	46 503,36 zł,

3. plan subwencji:

Minister Rozwoju i Finansów:

1) zmniejszył część oświatową subwencji ogólnej o	549 251,00 zł,
2) przyznał środki w kwocie (uzupełnienie subwencji ogólnej)	291 711,00 zł.

Reasumując, planowane dochody powiatu po zmianach wynosiły **154 691 494,65 zł**, natomiast osiągnięto dochody w kwocie **155 785 515,29 zł**, (**100,71%** planu), tj. o **1 094 020,64 zł** więcej niż zakładano.

Zarząd Powiatu dokonując oceny realizacji wykonania planu dochodów w 2017 r. stwierdza, że:

I. dochody majątkowe wykonano w 75,44% , tj. niższe niż planowano o	398 425,48 zł,
z czego:	

- Dotacje i środki na inwestycje wykonano w **93,15%**, tj. niższe niż planowano o **67 442,06 zł**, co spowodowane zostało otrzymaniem mniejszych niż pierwotnie planowano dotacji celowych z Gmin na dofinansowanie przebudowy dróg powiatowych - kwota 67 441,65 zł oraz zwrotem nadwyżki środków (po ostatecznym rozliczeniu zadania) do Kujawsko-Pomorskiego Urzędu Wojewódzkiego - kwota 0,41 zł (dotyczy dotacji dla KP PSP w Inowrocławiu),
- Dochody ze sprzedaży mienia wykonano w **48,06%**, tj. niższe niż planowano o **330 983,42 zł**, co spowodowane zostało brakiem zainteresowania potencjalnych nabywców nieruchomości.

W okresie sprawozdawczym sprzedano następujące nieruchomości:

- nieruchomości gruntowe położone w Kościelcu, gmina Pakość (działka nr 139/10 o pow. 0,1007 ha, działka nr 139/7 o pow. 0,1141 ha, działka nr 139/8 o pow. 0,1122 ha, działka nr 139/9 o pow. 0,1076 ha),

- 2) nieruchomości gruntowe położone w Jaksicach, gmina Inowrocław (działka nr 401/6 o pow. 0,0750 ha wraz z udziałem w 1/8 części działki nr 401/8 o pow. 0,0683 ha; działka nr 401/7 o pow. 0,0750 ha wraz z udziałem w 1/8 części działki nr 401/8 o pow. 0,0683 ha; działka nr 401/9 o pow. 0,0750 ha wraz z udziałem w 1/8 części działki nr 401/8 o pow. 0,0683 ha).

II. **dochody bieżące** wykonano w **100,98%**, tj. wyższe niż planowano o **1 492 446,37 zł**,

i tak:

1. **dochody własne** przekroczone o **1 616 530,75 zł**,
co spowodowane zostało przede wszystkim większymi niż planowano wpływami z tytułu udziału powiatu we wpływach z podatku dochodowego od osób fizycznych i prawnych, wpływami z odpłatności mieszkańców domów pomocy społecznej, dochodami należnymi Powiatowi z tytułu wykonywania zadań z zakresu administracji rządowej, wpływami ze sprzedaży map, danych z ewidencji gruntów i budynków,
2. **dotacje i środki** niższe niż planowano o **124 084,38 zł**,
tj. o **0,42%**, co spowodowane zostało przede wszystkim otrzymaniem mniejszych niż planowano dotacji celowych z budżetu państwa na zadania z zakresu administracji rządowej (m. in. niepodjęciem wypłaty świadczeń przysługujących posiadaczowi Karty Polaka), otrzymaniem mniejszych niż pierwotnie planowano dotacji celowych z Gmin na dofinansowanie remontów dróg powiatowych oraz środków na współfinansowanie zadań realizowanych z udziałem środków z budżetu Unii Europejskiej (zmiana harmonogramów realizacji projektów - środki przełożone na 2018 r.).
3. **subwencje** zostały przekazane w pełnej wysokości.

Szczegółową realizację planu dochodów budżetowych zawiera tabela nr 2 - str. 20.

NALEŻNOŚCI POWIATU

Na koniec okresu sprawozdawczego należności stanowią kwotę **3 169 123,41 zł**,

w tym:

I. **wymagalne** Powiatu Inowrocławskiego stanowiły kwotę **345 207,90 zł**,

z czego:

1. **opieka społeczna** **46 266,77 zł**,

z tytułu:

- 1) **z odpłatności rodziców, opiekunów za pobyt dzieci w placówkach opiekuńczo-wychowawczych** **43 793,57 zł**,
 - a) Ośrodek Wspierania Dziecka i Rodziny w Inowrocławiu **43 336,31 zł**,
 - b) Powiatowe Centrum Pomocy Rodzinie w Inowrocławiu **457,26 zł**,

- | | |
|---|--------------|
| 2) z <i>odpłatności za pobyt dzieci w rodzinach zastępczych</i>
(Powiatowe Centrum Pomocy Rodzinie w Inowrocławiu), | 1 200,00 zł, |
| 3) z <i>nienależnie pobrane świadczenia na utrzymanie dzieci w rodzinach zastępczych</i> (Powiatowe Centrum Pomocy Rodzinie w Inowrocławiu) | 572,00 zł, |
| 4) z <i>najmu pomieszczeń</i> (Ośrodek Wspierania Dziecka i Rodziny w Inowrocławiu) | 701,20 zł, |

Podjęte czynności w celu ściągnięcia należności to: złożenie wniosku egzekucyjnego do komornika sądowego na podstawie prawomocnego wyroku sądowego (dot. należności za wynajem), weryfikacja danych osobowych 5 dłużników, korespondencja z Urzędem Skarbowym w Inowrocławiu w sprawie potwierdzenia wymagalności należności, wystawienie 3 tytułów wykonawczych dot. należności za pobyt dzieci w placówce opiekuńczo-wychowawczej, wysłanie upomnień do dłużników oraz wystawienie tytułu wykonawczego dot. opłaty za pobyt dziecka w rodzinie zastępczej, wystawienie tytułu wykonawczego dot. należności z tyt. nienależnie pobranych świadczeń, indywidualne rozmowy z dłużnikami.

- | | |
|--|----------------------|
| 2. drogi publiczne powiatowe - | 42 323,94 zł, |
| z czego: | |
| 1) <i>zajęcie pasa drogowego</i> | 3 586,82 zł, |
| 2) <i>opłaty parkingowe</i> | 3 336,91 zł, |
| 3) <i>kary za przejazdy bez zezwoleń po drogach publicznych pojazdów nienormatywnych</i> | 35 400,21 zł. |

Wysłano 60 upomnień i wystawiono 12 tytułów wykonawczych z tytułu nieuregulowanych opłat za zajęcie pasa, natomiast z tytułu nieuiszczonych należności za bilety parkingowe upomnienia oraz tytuły wykonawcze wystawione były w latach ubiegłych. Od 2015 r. obsługą strefy płatnego parkowania zajmuje się operator zewnętrzny. Ściągalnością należności za przejazd bez zezwoleń po drogach publicznych zajmuje się Wojewódzki Inspektorat Transportu Drogowego, który przekazuje należności Powiatowi Inowrocławskiemu.

- | | |
|---|-----------------------|
| 3. oświata i edukacja - | 125 008,09 zł, |
| z czego: | |
| 1) <i>opłaty za najem i dzierżawę pomieszczeń</i>
(część należności została uregulowana w styczniu 2018 r., w 1 sprawie wydany jest nakaz zapłaty w postępowaniu upominawczym przez Sąd Rejonowy w Inowrocławiu i zajęcie wierzytelności wydane przez komornika sądowego), | 2 319,23 zł, |
| 2) <i>opłaty za wyżywienie i pobyt uczniów w internatach ośrodka wychowawczym</i> | 122 688,86 zł, |
| z czego: | |

- a) ZSP w Kościelcu (400,00 zł) - należność uregulowana w styczniu 2018 r.,
- b) ZSP w Kobylnikach (510,00 zł) - należności zostały uregulowane w styczniu i lutym 2018 r.,
- c) MOW w Kruszwicy za wyżywienie wychowanek (121 778,86 zł) - w 11 sprawach została wydana decyzja sądu na kwotę 51 312,94 zł, 21 spraw oddano do komornika w celu ściągnięcia należności na kwotę 46 368,92 zł, a na kwotę 24 097,00 zł zostały wysłane wezwania do zapłaty.

4. Starostwo Powiatowe w Inowrocławiu - 69 199,04 zł,

z czego:

- 1) *najem pomieszczeń* 16 049,19 zł,
- 2) *eksploatacja pomieszczeń* 14 059,70 zł,
- 3) *sprzedaż na raty lokalu mieszkalnego w Gniewkowie* 19 900,11 zł,
- 4) *sprzedaż na raty lokalu mieszkalnego w Kościelcu* 3 331,38 zł,
- 5) *kary za niezgłoszenie zmian lub nieoddanie w terminie licencji na krajowy transport drogowy* 5 000,00 zł,
- 6) *usługi geodezyjne* 463,50 zł,
- 7) *opłata za pobyt (wychowankowie) oraz wynajem pokoi (pracownicy przedsiębiorstwa) w zlikwidowanej (31 sierpnia 2015 r.) Bursie Szkolnej nr 1 w Inowrocławiu* 9 270,92 zł,
- 8) *koszty zastępstwa procesowego* 240,00 zł,

powyższe należności dotyczą lat ubiegłych i zostały skierowane do komorników oraz Urzędu Skarbowego celem windykacji,

- 9) niezwrócona dotacja z Prywatnego LO w Inowrocławiu 884,24 zł,
wobec ww. należności zostało wszczęto postępowanie administracyjne,

5. dochody Skarbu Państwa - należne Powiatowi 62 410,06 zł.

Na zaległości za wieczyste użytkowanie gruntów w 2017 r. wystawiono 500 wezwań do zapłaty, osoby fizyczne i prawne, które nie uregulowały należności zostały oddane do Biura Pranego celem windykacji należności, zaległości z lat ubiegłych oddane zostały do komorników celem windykacji;

II. długoterminowe stanowiły kwotę 1 843 521,39 zł

(decyzje administracyjne zezwalające na zajęcie pasa drogowego na okres dłuższy niż rok, sprzedaż na raty lokalu mieszkalnego w Kościelcu);

III. pozostałe należności niewymagalne stanowiły kwotę 980 394,12 zł.



INFORMACJA
O STANIE MIENIA
POWIATU INOWROCŁAWSKIEGO
NA DZIEŃ
31 GRUDNIA 2017 R.

Inowrocław, 19 marca 2018 r.

UCHWAŁA NR ⁵⁷¹...../2018
ZARZĄDU POWIATU INOWROCŁAWSKIEGO
z dnia 19... marca 2018 r.

w sprawie informacji o stanie mienia Powiatu Inowrocławskiego na dzień 31 grudnia 2017 r.

Na podstawie art. 32 ust. 2 pkt 3 ustawy z dnia 5 czerwca 1998 r. o samorządzie powiatowym (Dz. U. z 2017 r. poz.1868, z późn. zm.¹) oraz art. 267 ust. 1 pkt 3 ustawy z dnia 27 sierpnia 2009 r. o finansach publicznych (Dz. U. z 2017 r. poz. 2077, z późn. zm.²) uchwala się, co następuje:


§ 1. Przedstawić Radzie Powiatu Inowrocławskiego informację o stanie mienia Powiatu Inowrocławskiego na dzień 31 grudnia 2017 r., stanowiącą załącznik do niniejszej uchwały.

§ 2. Wykonanie uchwały powierza się Staroście Inowrocławskiemu.

§ 3. Uchwała wchodzi w życie z dniem podjęcia.

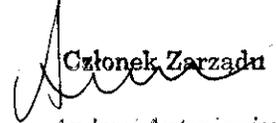
STAROSTA

Tadeusz Majewski

WICESTAROSTA

Wiesława Kucol

CZŁONEK ZARZĄDU


Wiesława Kucol

Członek Zarządu

Andrzej Antoniewicz



nie wnoszę zastrzeżeń
pod względem formy i treści

¹ Zmiana tekstu jednolitego wymienionej ustawy została ogłoszona w Dz. U. z 2018 r. poz. 130.

² Zmiana tekstu jednolitego wymienionej ustawy została ogłoszona w Dz. U. z 2018 r. poz.62.

UZASADNIENIE DO UCHWAŁY NR ⁵⁷¹...../2018
ZARZĄDU POWIATU INOWROCŁAWSKIEGO
z dnia ¹⁹... marca 2018 r.

w sprawie informacji o stanie mienia Powiatu Inowrocławskiego na dzień 31 grudnia 2017 r.

Spełniając obowiązki wynikające z ustawy o finansach publicznych Zarząd Powiatu sporządził informacje o stanie mienia Powiatu Inowrocławskiego na dzień 31 grudnia 2017 r.

Podstawę prawną do podjęcia niniejszej uchwały stanowi w szczególności art. 267 ust. 1 pkt 3 ustawy z dnia 27 sierpnia 2009 r. o finansach publicznych (Dz. U. z 2017 r. poz. 2077, z późn. zm.). Zgodnie z powołanym przepisem, zarząd jednostki samorządu terytorialnego przedstawia, w terminie do dnia 31 marca roku następującego po roku budżetowym, organowi stanowiącemu jednostki samorządu terytorialnego informację o stanie mienia jednostki samorządu terytorialnego, zawierającą:

- a) dane dotyczące przysługujących jednostce samorządu terytorialnego praw własności,
- b) dane dotyczące:
 - innych niż własność praw majątkowych, w tym w szczególności o ograniczonych prawach rzeczowych, użytkowaniu wieczystym, wierzytelnościach, udziałach w spółkach, akcjach,
 - posiadania,
- c) dane o zmianach w stanie mienia komunalnego, w zakresie określonym w lit. a i b, od dnia złożenia poprzedniej informacji,
- d) dane o dochodach uzyskanych z tytułu wykonywania prawa własności i innych praw majątkowych oraz z wykonywania posiadania,
- e) inne dane i informacje o zdarzeniach mających wpływ na stan mienia jednostki samorządu terytorialnego.

W związku z powyższym podjęcie uchwały uznać należy za zasadne.

SKARBNIK POWIATU

[Podpis]

SEKRETARZ

[Podpis]

INFORMACJA O STANIE MIENIA KOMUNALNEGO POWIATU INOWROCŁAWSKIEGO

1. Majątek publiczny

1.1. Mienie komunalne

Decyzjami Wojewody Kujawsko-Pomorskiego zostało potwierdzone nabycie przez Powiat Inowrocławski, z mocy prawa z dniem 1 stycznia 1999 r., nieodpłatne prawo własności do nieruchomości Skarbu Państwa, będących we władaniu jednostek podległych powiatowi. Wartość majątku została określona na dzień komunalizacji.

W okresie od 1 stycznia 2017 r. do 31 grudnia 2017 r. decyzją Wojewody Kujawsko-Pomorskiego zwiększono stan majątku:

Droga nr 2347C Gąsawa-Obudno-Słaboszewo-Pakość o pow. 0,0427 ha	4 291,00 zł,
Droga nr 3412C ulica Poznańska w Inowrocławiu o pow. 0,0162 ha	13 063,00 zł,
Droga nr 2401C Mokre -Krzekotowo-Pakość o pow. 7,5359 ha	962 136,00 zł,
Droga nr 2569C Szarlej-Karczyn-Dulsk o pow. 12,7100 ha	1 949 714,00 zł,
Droga nr 2347C Kołodziejewko- Kołodziejewo-Trląg 0,2368 ha	36 325,00 zł,
Droga nr 2550C Broniewice -Kołodziejewo o pow. 0,0434 ha	6 658,00 zł,
Droga nr 2545C Inowrocław-Jacewo-Ośniszczewko o pow. 0,0029 ha	204,00 zł,
Droga nr 2532C Zagajewice-Ośniszczewko o pow. 0,0400 ha	2 812,00 zł,
Droga nr 2562C Balice-Rzadkwin o pow. 0,2759 ha	19 396,00 zł,
Droga nr 3419C ul. Szymborska w Inowrocławiu o pow. 0,0199 ha	14 710,00 zł,
Droga nr 3413C ul. Stanisława Przybyszewskiego o pow. 0,0027 ha	1 996,00 zł,

Łącznie	20,9264 ha	3 011 305,00zł.
----------------	-------------------	------------------------

W okresie 1.01.2017 r. do 31.12.2017 r. dokonano wpisów dla nieruchomości o powierzchni 20,9264 ha i wartości księgowej 3 011 305,00 zł.

2. Zbycie mienia komunalnego

2.1. Sprzedaż

W okresie 1.01.2017 r. do 31.12.2017 r. dokonano sprzedaży następującego majątku:

2.1.1. Nieruchomość gruntowa położona w Kościelcu, gmina Pakość, zapisana w KW nr BYI/00045239/5, oznaczona geodezyjnie jako działka nr 139/10 o pow. 0,1007 ha, została zbyta w drugim przetargu ustnym nieograniczonym przeprowadzonym 30 czerwca 2017 r. za cenę 22 220,00 zł. Z nabywcą nieruchomości został podpisany akt notarialny 10 sierpnia 2017 r. Rep. A- nr 6060 z 2017 roku.

2.1.2. Nieruchomość gruntowa położona w Jaksicach, gmina Inowrocław, zapisana w księdze wieczystej KW nr BY11/00000891/6, oznaczona geodezyjnie jako działka nr 401/6 o pow. 0,0750 ha wraz z udziałem w 1/8 części działki 401/8 o pow. 0,0683 ha została zbyta w czwartym przetargu ustnym nieograniczonym przeprowadzonym 18 sierpnia 2017 r. za

cenę 29 300,00, zł. Z nabywcą nieruchomości został podpisany akt notarialny 29 sierpnia 2017 r. Rep. A- nr 4645 z 2017 roku.

2.1.3. Nieruchomość gruntowa położona w Jaksicach gmina Inowrocław, zapisana w KW nr BY 11/00000891/6, oznaczona geodezyjnie jako działka nr 401/7 o pow. 0,0750 ha wraz z udziałem w 1/8 części działki nr 401/8 o pow. 0,0683 ha została zbyta w czwartym przetargu ustnym nieograniczonym przeprowadzonym 18 sierpnia 2017 r. za cenę 29 300,00 zł. Z nabywcą nieruchomości został podpisany akt notarialny 29 sierpnia 2017 r. Rep A- nr 4645 z 2017 roku.

2.1.4. Nieruchomość gruntowa położona w Jaksicach, gmina Inowrocław, zapisana w KW nr BY11/00000891/6, oznaczona geodezyjnie jako działka 401/9 o pow. 0,0777 ha wraz z udziałem w 1/8 części działki 401/8 o pow. 0,0683 ha została zbyta w czwartym przetargu ustnym nieograniczonym przeprowadzonym 18 sierpnia 2017 r. za cenę 29 300,00 zł. Z nabywcą nieruchomości został podpisany akt notarialny 29 sierpnia 2017 r. Rep. A -nr 4645 z 2017 roku.

2.1.5. Nieruchomość gruntowa położona w Kościelcu, gmina Pakość, zapisana w księdze wieczystej KW nr BY11/00045239/5, oznaczona geodezyjnie jako działka nr 139/7 o pow. 0,1141 ha została zbyta w trzecim przetargu ustnym nieograniczonym przeprowadzonym 24 listopada 2017 r. za cenę 25 250,00 zł. Z nabywcą nieruchomości został podpisany akt notarialny 14 grudnia 2017 r. Rep. A- nr 6950 z 2017 roku.

2.1.6 Nieruchomość gruntowa położona w Kościelcu, gmina Pakość, zapisana w księdze wieczystej KW nr BY11/00045239/5, oznaczona geodezyjnie jako działka 139/8 o pow. 0,1122 ha została zbyta w trzecim przetargu ustnym nieograniczonym przeprowadzonym 24 listopada 2017 r. za cenę 25 250,00 zł. Z nabywcą nieruchomości został podpisany akt notarialny 14 grudnia 2017 r. Rep. A- nr 6950 z 2017 roku.

2.1.7. Nieruchomość gruntowa położona w Kościelcu, gmina Pakość, zapisana w księdze wieczystej KW nr BY11/00045239/5, oznaczona geodezyjnie jako działka nr 139/9 o pow. 0,1076 ha została zbyta w trzecim przetargu ustnym nieograniczonym przeprowadzonym 24 listopada 2017 r. za cenę 24 240,00 zł. Z nabywcą nieruchomości został podpisany akt notarialny 14 grudnia 2017 r. Rep. A- nr 6950 z 2017 roku.

2.2 Darowizna.

2.2.1. Przekazano nieodpłatnie zestaw komputerowy Hp z oprogramowaniem na rzecz Zarząd Oddziału Powiatowego Związku Ochotniczych Straży Pożarnych Rzeczypospolitej Polskiej w Inowrocławiu o wartości:

- 3 566,97 zł (zestaw komputerowy),
- 503,86 zł (program komputerowy MS Office Basic 2007).

2.2.2. Przekazano nieodpłatnie 26 jednostkom organizacyjnym Powiatu program komputerowy pod nazwą "System do obsługi Centralnego Rejestru VAT" o wartości 9 771,67zł

3. Inne zarządzanie majątkiem.

3.1. Dzierżawa

L.p.	Wyszczególnienie	Powierzchnia wydzierżawiona w ha	Wartość dzierżawy rocznie w zł	Uwagi
1.	Kruszwica ul. Kujawska 20	0,0035	731,85	dzierżawa pod pawilon handlowy
2.	Kruszwica, ul. Kujawska 20	0,0025	522,75	dzierżawa pod pawilon handlowy
3.	Kruszwica, ul. Kujawska 20	0,0030	627,30	dzierżawa pod pawilon handlowy
4.	Kruszwica, ul. Kujawska 20	0,0007	146,37	dzierżawa pod pawilon handlowy
5.	Inowrocław, ul. Prezydenta Gabriela Narutowicza 34	0,0028	1170,96	dzierżawa pod pawilon handlowy
Ogółem		0,0125	3 199,23	x

3.2. Użyczenie

3.2.1. Oddano w użyczenie działkę nr 208/2 o pow. 0,4756 ha, położoną w Parchaniu z przeznaczeniem dla Koła Wędkarskiego „Karaś” w Wonorzu. Umowę zawarto na okres od 07.05.2010 r. do 06.05.2020 r.

3.2.2. Oddano w użyczenie część nieruchomości o powierzchni 16,5 m² położonej w Przybysławiu, oznaczonej geodezyjnie jako działka nr 22/7. Umowa użyczenia zawarta z Gminą Dąbrowa Biskupia z dnia 10 stycznia 2013 r. Umowę zawarto na okres od 10.01.2013 r. do 09.01.2023 r.

3.2.3. Oddano w użyczenie rejestrator cyfrowy marki Novus wraz z dyskami twardymi na rzecz Aresztu Śledczego w Inowrocławiu. Umowa użyczenia zawarta na czas nieokreślony 18 marca 2013 r.

4. Inwestycje

4.1	Przebudowa drogi powiatowej nr 2519C Dąbie-Chrzastowo	406 782,75 zł,
4.2	Przebudowa wraz z dokumentacją drogi powiatowej nr 2578C Bródzki-Głębokie w miejscowości Głębokie	604 120,17 zł,
4.3	Przebudowa metodą powierzchniowego utrwalania drogi powiatowej nr 2574C Kruszwica-Papros-Dobre od miejscowości Bródzki do przejazdu kolejowego (Wolany)	268 765,70 zł,
4.4	Przebudowa drogi powiatowej nr 2550C Bronisław-Kołodziejewo-droga nr 2426C metodą powierzchniowego utrwalania	186 845,56 zł,
4.5	Powierzchniowe utrwalanie odcinków dróg powiatu inowrocławskiego wraz z dokumentacją	2 480 773,46 zł,
4.6	Przebudowa drogi powiatowej nr 2407C Kołodziejewo-Kołodziejewko-Trląg (dokumentacja projektowa)	84 870,00 zł,
4.7	Przebudowa drogi powiatowej nr 2533C Lipie-Modliborzyce na odcinku od miejscowości Gąski do miejscowości Modliborzyce (dokumentacja projektowa)	66 420,00 zł,
4.8	Przebudowa drogi powiatowej nr 2528C Murzynno-Żyroślawice-Opoczki- Przybranowo (dokumentacja projektowa)	76 260,00 zł,
4.9	Przebudowa drogi powiatowej nr 2580C Rzepiszyn-Łagiewniki (dokumentacja projektowa)	15 375,00 zł,

4.10 Przebudowa drogi powiatowej nr 2569C Szarlej-Karczyn-Dulsk na docinku Dziennice-Góra-Witowy, krzyżującej się z drogą wojewódzką nr 252 (aktualizacja dokumentacji projektowej)	16 500,00 zł,
4.11 Przebudowa mostu drogowego w miejscowości Janikowo w ciągu drogi powiatowej nr 2553C Cieślin-Kościelec-Janikowo do drogi wojewódzkiej nr 255 (dokumentacja projektowa)	26 568,00 zł,
4.12 Zakup beczek-zbiorników ocynkowanych do solanki	15 252,00 zł,
4.13 Zakup pługa odśnieżnego	21 903,84 zł,
4.14 Zakup samochodu osobowego do 3,5 t	51 300,00 zł,
4.15 Aktualizacja oprogramowania do cyfrowej ewidencji dróg	48 497,13 zł,
4.16 Instalacja systemu alarmowego w budynku Starostwa Powiatowego w Inowrocławiu przy ul. Poznańskiej 133a	8 105,70 zł,
4.17 Zakup schodołazu dla osób niepełnosprawnych do budynku Starostwa Powiatowego przy ul. Mątewskiej 17 w Inowrocławiu	21 999,00 zł,
4.18 Zakup licencji na korzystanie z programu naliczania opłat za użytkowanie wieczyste gruntów	6 150,00 zł,
4.19 Zakup serwera-PCUO w Inowrocławiu	35 424,00 zł,
4.20 Budowa i wyposażenie sali edukacyjnej „OGNIK”- KP PSP w Inowrocławiu	85 000,00 zł,
4.21 Zakup sprzętu ochrony dróg oddechowych dla strażaków z KP PSP w Inowrocławiu	50 000,00 zł,
4.22 Zakup aparatów ochrony dróg oddechowych dla strażaków KP PSP w Inowrocławiu	15 000,00 zł,
4.23 Zakup 2 sztuk pomp zanurzeniowych elektrycznych - KP PSP w Inowrocławiu	12 000,00 zł,
4.24 Zakup 2 sztuk pił spalinowych łańcuchowych ratowniczych - KP PSP w Inowrocławiu	8 799,99 zł,
4.25 Zakup motopompy - KP PSP w Inowrocławiu	40 299,60 zł,
4.26 Zakup serwera dla Powiatowego Centrum Zarządzania Kryzysowego i KP PSP w Inowrocławiu	20 000,00 zł,
4.27 Budowa kanalizacji sanitarnej wraz z przepompownią - ZSP nr 4 w Inowrocławiu	92 837,10 zł,
4.28 Budowa tablicy informacyjnej - ZSP nr 5 w Inowrocławiu	6 400,00 zł,
4.29 Zakup i montaż tablicy elektronicznej - ZSP nr 5 w Inowrocławiu	5 500,01 zł,
4.30 Zakup kosiarki samojezdnej - ZSP w Kościelcu	12 999,99 zł,
4.31 Zakup patelni elektrycznej dla potrzeb działalności warsztatu szkolnego - ZSP nr 2 w Inowrocławiu	6 949,50 zł,
4.32 Zakup systemu do obsługi naboru elektronicznego do szkół ponadgimnazjalnych - PCUO w Inowrocławiu	10 500,00 zł,
4.33 Wymiana drzwi wejściowych - DPS w Inowrocławiu	15 800,00 zł,
4.34 Zakup suszarki bębnowej - DPS w Inowrocławiu	13 999,50 zł,
4.35 Zakup obieraczki do ziemniaków - DPS w Inowrocławiu	5 673,38 zł,
4.36 Zakup samochodu o liczbie 9 miejsc (w tym fotel kierowcy) przystosowanego do przewozu osób niepełnosprawnych - DPS w Ludzisku	118 000,00 zł,
4.37 Zakup kotła warzelnego elektrycznego - DPS w Ludzisku	11 808,00 zł,
4.38 Zakup pralnico-wirówki - DPS w Ludzisku	30 000,00 zł,
4.39 Zakup maszyny kuchennej wieloczynnościowej - DPS w Parchaniu	4 500,00 zł,

4.40 Zakup zmywarki - DPS w Tarnówku	6 486,29 zł,
4.41 Zakup uchylnej patelni elektrycznej - DPS w Warzynie	3 702,40 zł,
4.42 Zakup samochodu służbowego dostawczo-osobowego - PUP w Inowrocławiu	76 500,00 zł,
4.43 Budowa placówki opiekuńczo-wychowawczej w Kruszwicy - OWDiR w Inowrocławiu	36 219,20 zł,
4.44 Zakup kosiarki samojezdnej - OWDiR w Inowrocławiu	7 859,00 zł,
4.45 Termomodernizacja budynków Zespołu Szkół Ogólnokształcących w Inowrocławiu	1 264 961,78 zł,
4.46 Zakup 3 pomp do wody zanieczyszczonej - KP PSP w Inowrocławiu	20 000,00 zł,
4.47 Zakup przyczepy do sprzętu dekontaminacyjnego - KP PSP w Inowrocławiu	13 000,00 zł,
4.48 Zakup 4 kompletów ubrań gazoszczelnych - KP PSP w Inowrocławiu	55 000,00 zł,
4.49 Budowa sali gimnastycznej przy Zespole Szkół im. Marka Kotańskiego w Inowrocławiu	1 100 000,00 zł,
4.50 Przebudowa bieżni lekkoatletycznej oraz skoczni w dal wraz z infrastrukturą towarzyszącą przy Zespole Szkół Ogólnokształcących w Inowrocławiu	444 605,43 zł.

5. Inne własności praw majątkowych

Majątek Powiatu Inowrocławskiego nie stanowi udziału w spółkach.

6. Ubezpieczenie majątku

Mienie Powiatu Inowrocławskiego ubezpieczone jest w Towarzystwie Ubezpieczeń i Reasekuracji „WARTA” S.A. z siedzibą przy ul. Chmielnej 85/87 w Warszawie. Adres do korespondencji: Centrum Obsługi Klientów Korporacyjnych w Łodzi, ul. Wały Generała Sikorskiego 22, 87-100 Toruń.

7. Dochody uzyskane z tytułu wykonywania prawa własności i innych praw majątkowych oraz z wykonywania posiadania

L.p.	§	Nazwa	Plan	Wykonanie	%
1.	0470	Wpływy z opłat za zarząd, użytkowanie i użytkowanie wieczyste nieruchomości	2 851,00	2 851,23	100,00
2.	0750	Dochody z najmu i dzierżawy składników majątkowych	280 746,00	246 920,81	87,95
3.	0770	Wpływy z tytułu odpłatnego nabycia prawa własności oraz prawa użytkowania wieczystego	593 398,00	184 860,00	31,15
4.	0870	Wpływy ze sprzedaży składników majątkowych	43 824,00	54 152,57	123,57
Razem			920 819,00	488 784,61	53,08

ad.1 wpływy za trwałe zarząd od:

- Zarządu Dróg Powiatowych w Inowrocławiu za nieruchomość położoną w Inowrocławiu przy ul. Poznańskiej 384 c,
- Domu Pomocy Społecznej w Warzynie za nieruchomość położoną w Markowie, gmina Gniewkowo,

ad. 2 dochody z najmu i dzierżaw:

- dzierżawa za obwody łowieckie, wynajem pomieszczeń biurowych, wynajem lokali w Kruszwicy, dzierżawa gruntu pod pawilony handlowe w Kruszwicy i w Inowrocławiu,
- ad. 3 wpływy z tytułu odpłatnego nabycia prawa własności oraz prawa użytkowania wieczystego: wpływy ze sprzedaży mienia omówiono w pkt 2 niniejszej informacji,
- ad. 4 wpływy ze sprzedaży składników majątkowych,
- ad. 5 wpływy ze szkód majątkowych.

8. Mienie otrzymane od innych podmiotów

W 2017 r. Powiat Inowrocławski otrzymał na własność w drodze darowizny od:

1. Gminy Kruszwica grunty położone w Kruszwicy przy ul. Jana Kasprowicza oznaczone nr geodezyjnym jako działka 50/3 o pow. 0,1050 ha zapisana w księdze wieczystej KW BY11/00053745/4 prowadzonej przez Wydział Ksiąg Wieczystych Sądu Rejonowego w Inowrocławiu z przeznaczeniem pod budowę placówki opiekuńczo-wychowawczej-rodzinnego domu dziecka o wartości 54 500,00 zł, Rep. A- nr 465 z 2 lutego 2017 roku.
2. Agencji Nieruchomości Rolnych Oddziału Terenowego w Bydgoszczy otrzymano grunty zajęte pod drogi powiatowe (nr 2513C relacji Stara Wieś-Żelechlin, nr 2033C Cierpice-Rojewo-Inowrocław, nr 2519C Dąbie-Chrzastowo, nr 2521C Płonkowo-Wierzchosławice, nr 2347C Gąsawa-Obudno-Słaboszewo-Pakość) nr 2567C Inowrocław-Sikorowo-Dulsk. Łączna powierzchnia otrzymanego gruntu wyniosła 0,4557 a wartość księgowa 11 003,25 zł Rep. A- nr 3729 z 26 czerwca 2017 roku.
3. Agencji Nieruchomości Rolnych Oddziału Terenowego Bydgoszczy otrzymano również grunty zajęte pod drogę powiatową nr 2574 C relacji Kruszwica-Papros-Bronisław-Dobre (dz. nr 40/1 o pow. 0,1660 obręb Bródzki gmina Kruszwica, dz. nr 40/3 o pow. 0,0513 ha) obręb Bródzki. Łączna powierzchnia gruntu wyniosła 0,2173 a wartość księgowa 11 063,61 zł. Rep. A -nr 5939 z 6 listopada 2017 roku.

STAROSTA
Tadeusz Majewski

**UCHWAŁA Nr/...../2018
RADY POWIATU INOWROCŁAWSKIEGO
z dnia2018 r.**

zmieniająca uchwałę w sprawie określenia przystanków komunikacyjnych na terenie Powiatu Inowrocławskiego oraz warunków i zasad korzystania z tych przystanków.

Na podstawie art. 4 ust. 1 pkt 6, art. 12 pkt 11, art. 40 ust. 1 art. 42 ust. 1 ustawy z dnia 5 czerwca 1998 r. o samorządzie powiatowym (Dz. U. z 2017 r. poz.1868, z późn. zm.¹) oraz art. 15 ust. 1 pkt 6 i ust. 2 ustawy z dnia 16 grudnia 2010 r. o publicznym transporcie zbiorowym (Dz. U. z 2017 r. poz. 2136, z późn. zm.²) uchwała się, co następuje:

§ 1. W uchwale Nr XXI/219/2012 Rady Powiatu Inowrocławskiego z dnia 22 czerwca 2012 r. w sprawie określenia przystanków komunikacyjnych na terenie Powiatu Inowrocławskiego oraz warunków i zasad korzystania z tych przystanków, załącznik otrzymuje brzmienie określone w załączniku do niniejszej uchwały.

§ 2. Wykonanie uchwały powierza się Zarządowi Powiatu Inowrocławskiego.

§ 3. Uchwała wchodzi w życie po upływie 14 dni od dnia ogłoszenia w Dzienniku Urzędowym Województwa Kujawsko-Pomorskiego.

**Przewodniczący
Rady Powiatu Inowrocławskiego**

Ryszard Jagodziński

¹ Zmiany tekstu jednolitego wymienionej ustawy zostały ogłoszone w Dz.U. z 2018 r. poz.130
² Zmiany tekstu jednolitego wymienionej ustawy zostały ogłoszone w Dz.U. z 2017 r. poz. 2371 oraz z 2018 r. poz. 317

1. Orłowski
Radca Prawny
Ewa Miśczyńska-Nowak
Bd-1114

UZASADNIENIE DO UCHWAŁY Nr/...../2018
RADY POWIATU INOWROCŁAWSKIEGO
z dnia 2018 r.

zmieniającej uchwałę w sprawie określenia przystanków komunikacyjnych na terenie Powiatu Inowrocławskiego oraz warunków i zasad korzystania z przystanków

Podjęcie przedmiotowej uchwały uzasadniają następujące okoliczności faktyczne.

W związku z podjęciem przez Radę Powiatu Inowrocławskiego w dniu 27 października 2017 r. uchwały Nr XXX/253/2017 oraz w dniu 2 marca 2018 uchwały Nr XXXVI/302/2018 dotyczących pozbawienia odcinków dróg kategorii drogi powiatowej i zaliczenia ich do dróg kategorii gminnej koniecznym stało się skorygowanie załącznika do uchwały Rady Powiatu Inowrocławskiego z dnia 22 czerwca 2012 r. Nr XXI/219/2012 w sprawie określenia przystanków komunikacyjnych na terenie Powiatu Inowrocławskiego oraz warunków i zasad korzystania z tych przystanków.

Podstawę prawną podjęcia przedmiotowej uchwały stanowią art. 4 ust. 1 pkt 6, art. 12 pkt 11, art. 40 ust. 1 i ust. 2 pkt 4 oraz art. 42 ust. 1 ustawy z dnia 5 czerwca 1998 r. o samorządzie powiatowym (Dz. U. z 2017 r. poz.1868, z późn. zm.) zgodnie z którymi powiat wykonuje określone ustawami zadania publiczne o charakterze ponadgminnym m.in. w zakresie transportu zbiorowego i dróg publicznych oraz że do kompetencji rady powiatu należy stanowienie aktów prawa miejscowego na obszarze powiatu, między innymi w sprawach zasad i trybu korzystania z powiatowych obiektów i urządzeń użyteczności publicznej. Powyższe spowodowało konieczność zmiany załącznika.

W myśl art. 15 ust. 1 pkt 6 ustawy z dnia 16 grudnia 2010 r. o publicznym transporcie zbiorowym (Dz. U. z 2017 r. poz. 2136, z późn.zm.) organizowanie publicznego transportu zbiorowego polega w szczególności na określaniu przystanków komunikacyjnych i dworców, których właścicielem lub zarządzającym jest jednostka samorządu terytorialnego udostępnionych dla operatorów i przewoźników oraz warunków i zasad korzystania z tych obiektów. Zgodnie z art. 15 ust. 2 określenie przystanków komunikacyjnych oraz warunków i zasad korzystania, o których mowa w ust. 1 pkt 6, ww. ustawy następuje w drodze uchwały podjętej przez właściwy organ danej jednostki samorządu terytorialnego.


STAROSTA
Tadeusz Majewski

I. Wykaz przystanków komunikacji zbiorowej zlokalizowanych przy drogach powiatowych miejskich w granicach miasta Inowrocławia.

Lp.	Lokalizacja przystanku	Lokalizacja wg kilometrażu	
		od km	do km
1	Nr 2033C ul. Orłowska		
1)	skrzyżowanie z ul. Przy Stadionie	19+878	19+898
2	Nr 2518C ul. Karola Marcinkowskiego		
1)	skrzyżowanie z ul. Metalowców	5+170	5+190
2)	skrzyżowanie z ul. Metalowców	5+270	5+290
3)	skrzyżowanie z ul. Cmentarną	5+518	5+548
4)	skrzyżowanie z ul. Młyńską	5+657	5+697
3	Nr 2545C ul. Jacewska		
1)	skrzyżowanie z ul. Toruńską	0+035	0+095
2)	ul. Jacewska – Osiedle Toruńskie	0+042	0+102
3)	skrzyżowanie z ul. Glinki	0+562	0+592
4)	skrzyżowanie z ul. Długą	0+697	0+727
5)	skrzyżowanie z ul. Długą	0+810	0+840
6)	skrzyżowanie z ul. Bursztynową	1+190	1+220
4	Nr 2567C ul. Mątewska		
1)	ul. Mątewska – Starostwo Powiatowe	0+455	0+477
2)	ul. Mątewska – Cmentarz	0+504	0+524
3)	skrzyżowanie z ul. Wiejską	1+160	1+190
4)	skrzyżowanie z ul. Pokojową	1+160	1+190
5)	skrzyżowanie z ul. Wielkopolską	1+920	1+977
5	Nr 2593 ul. Poznańska		
1)	skrzyżowanie z ul. Stanisława Staszica	0+855	0+912
2)	skrzyżowanie z ul. Górniczą	0+869	0+906
3)	skrzyżowanie z ul. Gwarków	1+294	1+324
4)	ul. Poznańska – Szpital	1+463	1+563
5)	skrzyżowanie z ul. Miechowicką	1+573	1+608
6)	skrzyżowanie z ul. Nową	2+322	2+394
7)	skrzyżowanie z ul. Wspólną	2+430	2+470
8)	ul. Poznańska – Wiadukt	2+988	3+048
9)	skrzyżowanie z ul. Stanisława Przybyszewskiego	2+990	3+041
10)	skrzyżowanie z ul. Skrytą	3+623	3+688
11)	skrzyżowanie z ul. Polną	3+716	3+767
12)	skrzyżowanie z ul. Chemiczną	4+223	4+253
13)	skrzyżowanie z ul. Jana Karola Maćkowskiego	4+526	4+599
6	Nr 3404C Aleje Mikołaja Kopernika		
1)	skrzyżowanie z ul. Ks. Piotra Wawrzyniaka	0+080	0+122
2)	skrzyżowanie z ul. Dworcową	0+076	0+108
3)	skrzyżowanie z ul. Prezydenta Gabriela Narutowicza	0+383	0+425
4)	skrzyżowanie z ul. Prezydenta Gabriela Narutowicza	0+440	0+485
7	Nr 3406C ul. Bolesława Krzywoustego		
1)	skrzyżowanie z ul. Św. Ducha	0+140	0+165
2)	skrzyżowanie z ul. Stefana Czarnieckiego	0+280	0+318
3)	skrzyżowanie z ul. Jagiellońską	0+430	0+455

8	Nr 3408C ul. Miechowicka		
1)	skrzyżowanie z aleją Niepodległości	0+100	0+143
2)	skrzyżowanie z ul. Poznańską	0+203	0+223
3)	ul. Miechowicka – Szpital	0+585	0+610
4)	ul. Miechowicka – Ogródki działkowe	0+591	0+611
9	Nr 3409C ul. Prezydenta Gabriela Narutowicza		
1)	skrzyżowanie z ul. Grodzką	1+063	1+123
10	Nr 3413C ul. Stanisława Przybyszewskiego		
1)	skrzyżowanie z ul. Pogodną	0+296	0+316
2)	skrzyżowanie z ul. Pogodną	0+327	0+347
3)	skrzyżowanie z ul. Kolejową	0+625	0+645
4)	skrzyżowanie z ul. Kolejową	0+650	0+670
5)	skrzyżowanie z ul. Wielkopolską	1+440	1+460
11	Nr 3414C ul. Rąblińska		
1)	skrzyżowanie z Macieja Wierzbińskiego	0+885	0+915
2)	skrzyżowanie z Macieja Wierzbińskiego	0+950	0+980
3)	skrzyżowanie z ul. Batkowską	1+244	1+289
12	Nr 3415C ul. Prezydenta Franklina Roosevelta		
1)	skrzyżowanie z ul. Solankową	0+247	0+268
2)	skrzyżowanie z ul. Solankową	0+235	0+273
3)	skrzyżowanie z ul. Świętokrzyską	0+540	0+580
13	Nr 3419C ul. Szymborska		
1)	skrzyżowanie z ul. Bolesława Chrobrego	0+638	0+668
2)	skrzyżowanie z ul. Gronową	0+720	0+750
3)	skrzyżowanie z ul. Miechowicką	1+580	1+600
4)	skrzyżowanie z ul. Miechowicką	1+602	1+622
5)	skrzyżowanie z ul. Transportowca	2+380	2+405
6)	skrzyżowanie z ul. Transportowca	2+380	2+405
7)	skrzyżowanie z ul. Władysława Reymonta	2+685	2+710
8)	skrzyżowanie z ul. Władysława Reymonta	2+690	2+710
14	Nr 3423C ul. Wielkopolska		
1)	skrzyżowanie z ul. Stanisława Przybyszewskiego	0+033	0+053
2)	skrzyżowanie z ul. Andrzeja Dybalskiego	0+033	0+053
3)	skrzyżowanie z ul. Kujawską	0+427	0+457
4)	skrzyżowanie z ul. Kujawską	0+500	0+530
5)	skrzyżowanie z ul. Mątewską	1+402	1+422
6)	skrzyżowanie z ul. Mątewską	1+420	1+440
15	Nr 3424C ul. Macieja Wierzbińskiego		
1)	skrzyżowanie z ul. Marszałka Józefa Piłsudskiego	0+533	0+560
2)	skrzyżowanie z ul. Marszałka Józefa Piłsudskiego	0+601	0+632
3)	skrzyżowanie z ul. Niemojewskich	0+890	0+920
4)	skrzyżowanie z ul. Niemojewskich	0+997	1+017
16	Nr 3427C ul. Stanisława Staszica		
1)	skrzyżowanie z ul. Świętokrzyską	0+440	0+518
2)	ul. Stanisława Staszica – Kościół	0+571	0+648
3)	skrzyżowanie z ul. 6 Stycznia	0+916	0+984
4)	skrzyżowanie z ul. Prezydenta Gabriela Narutowicza	1+249	1+316
17	ul. Św. Ducha starodroże drogi Nr 252		
1)	skrzyżowanie z ul. Glinki	1+014	1+074
2)	skrzyżowanie z ul. Działową	1+062	1+122
3)	skrzyżowanie z ul. Długą	1+438	1+470

II. Wykaz lokalizacji przystanków autobusowych Powiat Inowrocławski

Wykaz przystanków na drodze 1539C Nowa Wieś Wielka – Pęchowo						
L.p.	Kod miejscowości wg rejestru terytorialnego	Nazwa przystanku (nazwa miejscowości, dokładna lokalizacja)	Nr przystanku	Lokalizacja przystanku		
				wg kilometrażu drogi		nazwa gminy
				lewy	prawy	
1.	0100322	Krążkowo nr 6	P-01	2 + 299		Złotniki Kujawskie
2.	0100322	Krążkowo nr 6	P-02		2 + 432	Złotniki Kujawskie
3.	0100322	Krążkowo nr 8	P-04		3 + 523	Złotniki Kujawskie
4.	0100322	Krążkowo nr 7	P-03	3 + 557		Złotniki Kujawskie
5.	0100380	Pęchowo nr 21A	P-06		4 + 706	Złotniki Kujawskie
6.	0100380	Pęchowo nr 20	P-05	4 + 782		Złotniki Kujawskie
Wykaz przystanków na drodze 2033C Cierpice – Rojewo – Inowrocław						
L.p.	Kod miejscowości wg rejestru terytorialnego	Nazwa przystanku (nazwa miejscowości, dokładna lokalizacja)	Nr przystanku	Lokalizacja przystanku		
				wg kilometrażu drogi		nazwa gminy
				lewy	prawy	
1.	0094691	Zawiszyn - pętla	P-02		11 + 110	Rojewo
2.	0094691	Zawiszyn - Rojewice nr 32	P-04		13 + 036	Rojewo
3.	0094691	Zawiszyn - Rojewice nr 32	P-01	13 + 097		Rojewo
4.	0094633	Rojewice – skrzyżowanie z drogą gminną	P-03	13 + 989		Rojewo
5.	0094633	Rojewice – skrzyżowanie z drogą gminną	P-06		14 + 031	Rojewo
6.	0094509	Jezuicka Struga –skrzyżowanie z drogą nr 2513C	P-05	15 + 548		Rojewo
7.	0094509	Jezuicka Struga –skrzyżowanie z drogą nr 2513C	P-08		15 + 595	Rojewo
8.	0094509	Jezuicka Struga – skrzyżowanie z drogą gminną	P-10		16 + 412	Rojewo
9.	0094509	Jezuicka Struga – skrzyżowanie z drogą gminną	P-07	16 + 492		Rojewo
10.	0094490	Jaszczołtowo nr 13	P-12		17 + 924	Rojewo
11.	0094490	Jaszczołtowo nr 13	P-09	17 + 960		Rojewo
12.	0094640	Rojewo nr 38	P-14		19 + 644	Rojewo
13.	0094640	Rojewo nr 38	P-11	19 + 697		Rojewo
14.	0094640	Rojewo - Urząd Gminy	P-16		20 + 458	Rojewo
15.	0094640	Rojewo - Urząd Gminy	P-13	20 + 458		Rojewo
16.	0094640	Rojewo nr 3	P-15	21 + 234		Rojewo
17.	0094640	Rojewo nr 3	P-18		21 + 299	Rojewo

18.	0094679	Topola - skrzyżowanie z drogą gminną	P-17	22 + 279		Rojewo
19.	0094679	Topola - skrzyżowanie z drogą gminną	P-20		22 + 351	Rojewo
20.	0094662	Ściborze nr 3	P-19	24 + 137		Rojewo
21.	0094662	Ściborze „Szkoła”	P-22		24 + 301	Rojewo
22.	0094662	Ściborze	P-21	24 + 249		Rojewo
23.	0094662	Ściborze	P-24		25 + 283	Rojewo
24.	0086177	Orłowo nr 15	P-23	25 + 952		Inowrocław
25.	0086177	Orłowo - skrzyżowanie z drogą gminną	P-26		26 + 059	Inowrocław
26.	0086177	Orłowo nr 44	P-28		27 + 143	Inowrocław
27.	0086177	Orłowo nr 43	P-25	27 + 202		Inowrocław
28.	0086177	Orłowo nr 82	P-27	28 + 018		Inowrocław
29.	0086177	Orłowo nr 82	P-30		28 + 063	Inowrocław
30.	0086013	Kłopot nr 22	P-29	29 + 740		Inowrocław
31.	0086013	Kłopot nr 20	P-32		29 + 760	Inowrocław

**Wykaz przystanków na drodze
2347C Gąsawa - Obudno - Staboszewo - Pakość**

L.p.	Kod miejscowości wg rejestru terytorialnego	Nazwa przystanku (nazwa miejscowości, dokładna lokalizacja)	Nr przystanku	Lokalizacja przystanku		
				wg kilometrażu drogi		nazwa gminy
				Lewy	prawy	
1.	0093786	Radłowo nr 17	P-01	24 + 345		Pakość
2.	0093786	Radłowo nr 17	P-02		24 + 388	Pakość

**Wykaz przystanków na drodze
2359C Łabiszyn – Będzitowo – Lisewo Kościelne**

L.p.	Kod miejscowości wg rejestru terytorialnego	Nazwa przystanku (nazwa miejscowości, dokładna lokalizacja)	Nr przystanku	Lokalizacja przystanku		
				wg kilometrażu drogi		nazwa gminy
				lewy	prawy	
1.	0100180	Będzitowo nr 12	P-02		6 + 736	Złotniki Kujawskie
2.	0100180	Będzitowo nr 12	P-01	6 + 697		Złotniki Kujawskie
3.	0100196	Będzitówek - skrzyżowanie z drogą gminną	P-04		9 + 180	Złotniki Kujawskie
4.	0100196	Będzitówek - skrzyżowanie z drogą gminną	P-03	9 + 210		Złotniki Kujawskie
5.	0100345	Lisewo Kościelne - skrzyżowanie z drogą gminną	P-06		9 + 979	Złotniki Kujawskie
6.	0100345	Lisewo Kościelne - skrzyżowanie z drogą gminną	P-05	10 + 033		Złotniki Kujawskie
7.	0100345	Lisewo Kościelne nr 32	P-08		11 + 632	Złotniki Kujawskie
8.	0100345	Lisewo Kościelne nr 32	P-07	11 + 677		Złotniki Kujawskie

**Wykaz przystanków na drodze
2367C Mamlicz – Jordanowo**

L.p.	Kod miejscowości wg rejestru terytorialnego	Nazwa przystanku (nazwa miejscowości, dokładna lokalizacja)	Nr przystanku	Lokalizacja przystanku		nazwa gminy
				wg kilometrażu drogi		
				lewy	prawy	
1.	0100316	Jordanowo nr 58	P-01	5 + 134		Złotniki Kujawskie
2.	0100316	Jordanowo nr 60	P-02		5+ 160	Złotniki Kujawskie
3.	0100316	Jordanowo nr 39	P-03	6 +156		Złotniki Kujawskie
4.	0100316	Jordanowo nr 39	P-04		6 +212	Złotniki Kujawskie

**Wykaz przystanków na drodze
2368C Barcin – Złotowo – Złotniki Kujawskie**

L.p.	Kod miejscowości wg rejestru terytorialnego	Nazwa przystanku (nazwa miejscowości, dokładna lokalizacja)	Nr przystanku	Lokalizacja przystanku		nazwa gminy
				wg kilometrażu drogi		
				lewy	prawy	
1.	0100240	Dźwierzchno	P-02		9 + 045	Złotniki Kujawskie
2.	0100240	Dźwierzchno	P-01	9 + 141		Złotniki Kujawskie
3.	0100240	Dźwierzchno	P-04		10 + 411	Złotniki Kujawskie
4.	0100240	Dźwierzchno	P-03	10 + 516		Złotniki Kujawskie
5.	0100339	Leszcze nr 4a	P-05	11 + 718		Złotniki Kujawskie
6.	0100339	Leszcze nr 6	P-06		11 + 862	Złotniki Kujawskie
7.	0100500	Krężoły nr 4	P-08		13 + 556	Złotniki Kujawskie
8.	0100500	Krężoły nr 20	P-07	13 + 610		Złotniki Kujawskie

**Wykaz przystanków na drodze
2401C Mokre – Krzekotowo – Pakość**

L.p.	Kod miejscowości wg rejestru terytorialnego	Nazwa przystanku (nazwa miejscowości, dokładna lokalizacja)	Nr przystanku	Lokalizacja przystanku		nazwa gminy
				wg kilometrażu drogi		
				lewy	prawy	
1.	0093786	Radłowo (Karolewo) - skrzyżowanie z drogą gminną	P-01	6 + 507		Pakość
2.	0093786	Radłowo (Karolewo) - skrzyżowanie z drogą gminną	P-02		6 + 581	Pakość
3.	0093757	Ludwiniec - skrzyżowanie z drogą nr 2546C	P-03	7 + 774		Pakość
4.	0093786	Radłowo nr 97	P-04		7 + 903	Pakość
5.	0093786	Radłowo nr 102	P-05	8 + 506		Pakość
6.	0093757	Ludwiniec nr 5	P-06		8 + 553	Pakość
7.	0093728	Jankowo nr 107	P-07	9 + 602		Pakość
8.	0093728	Jankowo nr 107	P-08		9 + 680	Pakość

**Wykaz przystanków na drodze
2407C Kołodziejewko – Kołodziejewo – Trąg**

L.p.	Kod miejscowości wg rejestru terytorialnego	Nazwa przystanku (nazwa miejscowości, dokładna lokalizacja)	Nr przystanku	Lokalizacja przystanku		
				wg kilometrażu drogi		nazwa gminy
				lewy	prawy	
1.	0086415	Kołodziejewo nr 5	P-02		4 + 521	Janikowo
2.	0086415	Kołodziejewo nr 9	P-01	4 + 577		Janikowo
3.	0086473	Pałuczyna nr 16	P-03	5 + 529		Janikowo
4.	0086473	Pałuczyna nr 16	P-04		5 + 560	Janikowo

**Wykaz przystanków na drodze
2450C Kraszyce – Polanowice**

L.p.	Kod miejscowości wg rejestru terytorialnego	Nazwa przystanku (nazwa miejscowości, dokładna lokalizacja)	Nr przystanku	Lokalizacja przystanku		
				wg kilometrażu drogi		nazwa gminy
				lewy	prawy	
1.	0089684	Kraszyce nr 3	P-01	1 + 577		Kruszwica
2.	0089684	Kraszyce nr 3	P-02		1 + 611	Kruszwica
3.	0089968	Sokolniki nr 16	P-03	2 + 314		Kruszwica
4.	0089968	Sokolniki nr 16	P-04		2 + 345	Kruszwica
5.	0089804	Polanowice nr 22	P-06		4 + 534	Kruszwica
6.	0089804	Polanowice nr 22	P-05	4 + 585		Kruszwica

**Wykaz przystanków na drodze
2451C Młynice – Sukowy**

p.	Kod miejscowości wg rejestru terytorialnego	Nazwa przystanku (nazwa miejscowości, dokładna lokalizacja)	Nr przystanku	Lokalizacja przystanku		
				wg kilometrażu drogi		nazwa gminy
				lewy	prawy	
1.	0089980	Sukowy nr 33	P-01	5 + 103		Kruszwica
2.	0089980	Sukowy nr 33	P-02		5 + 129	Kruszwica
3.	0089980	Sukowy nr 11	P-03	5 + 849		Kruszwica
4.	0089980	Sukowy nr 11	P-04		5 + 915	Kruszwica

**Wykaz przystanków na drodze
2506C Lisewo Kościelne – Krężoły**

L.p.	Kod miejscowości wg rejestru terytorialnego	Nazwa przystanku (nazwa miejscowości, dokładna lokalizacja)	Nr przystanku	Lokalizacja przystanku		
				wg kilometrażu drogi		nazwa gminy
				lewy	prawy	
1.	0100345	Lisewo Kościelne nr 49	P-02		1 + 050	Złotniki Kujawskie
2.	0100345	Lisewo Kościelne nr 49	P-01	1 + 084		Złotniki Kujawskie
3.	0100316	Jordanowo - sklep	P-03	2 + 307		Złotniki Kujawskie
4.	0100316	Jordanowo - sklep	P-04		2 + 338	Złotniki Kujawskie
5.	0100316	Jordanowo nr 24	P-05	2 + 830		Złotniki Kujawskie
6.	0100316	Jordanowo nr 19	P-06		2 + 982	Złotniki Kujawskie
7.	0100316	Jordanowo nr 7	P-08		3 + 590	Złotniki Kujawskie

8.	0100316	Jordanowo nr 8	P-07	3 + 629		Złotniki Kujawskie
Wykaz przystanków na drodze 2507C Jaksice – Tuczo – Rybitwy						
L.p.	Kod miejscowości wg rejestru terytorialnego	Nazwa przystanku (nazwa miejscowości, dokładna lokalizacja)	Nr przystanku	Lokalizacja przystanku		nazwa gminy
				wg kilometrażu drogi		
				lewy	prawy	
1.	0085976	Jaksice ul. Szkolna nr 4	P-02		0 + 105	Inowrocław
2.	0085976	Jaksice - Kościół	p-04		0 + 105	Złotniki Kujawskie
3.	0100300	Helenowo nr 5	P-06		2 + 577	Złotniki Kujawskie
4.	0100300	Helenowo nr 6	P-01	2 + 629		Złotniki Kujawskie
5.	0100434	Tuczo ul. Inowrocławska nr 12	P-03	3 + 034		Złotniki Kujawskie
6.	0100434	Tuczo ul. Inowrocławska nr 12	P-08		3 + 015	Złotniki Kujawskie
7.	0100434	Tuczo - skrzyżowanie z drogą nr 2512C	P-05	3 + 851		Złotniki Kujawskie
8.	0100434	Tuczo - skrzyżowanie z drogą nr 2512C	P-10		3 + 877	Złotniki Kujawskie
9.	0100434	Tuczo - skrzyżowanie z ul. Kasztanową	P-12		4 + 842	Złotniki Kujawskie
10.	0100434	Tuczo ul. Inowrocławska nr 37	P-07	4 + 920		Złotniki Kujawskie
11.	0100434	Tuczo ul. Pakoska nr 56	P-09	6 + 133		Złotniki Kujawskie
12.	0100434	Tuczo ul. Pakoska nr 56	P-14		6 + 163	Złotniki Kujawskie
13.	0093763	Łącko nr 17	P-16		8 + 058	Pakość
14.	0093763	Łącko nr 17	P-11	8 + 105		Pakość
15.	0093763	Łącko nr 8c	P-13	9 + 106		Pakość
16.	0093763	Łącko nr 8	P-18		9 + 135	Pakość
17.	0093792	Rybitwy ul. Pakość - Łącko nr 1	P-15	10 + 529		Pakość
18.	0093792	Rybitwy ul. Pakość - Łącko nr 1	P-20		10 + 595	Pakość
Wykaz przystanków na drodze 2508C Wojdał – Pakość						
L.p.	Kod miejscowości wg rejestru terytorialnego	Nazwa przystanku (nazwa miejscowości, dokładna lokalizacja)	Nr przystanku	Lokalizacja przystanku		nazwa gminy
				wg kilometrażu drogi		
				lewy	prawy	
1.	0093846	Wojdał nr 10	P-02		1 + 533	Pakość
2.	0093846	Wojdał - zwirownia	P-04		2 + 725	Pakość
3.	0093846	Wojdał - zwirownia	P-01	2 + 750		Pakość
4.	0093770	Mielno skrzyżowanie z drogą gminna	P-03	4 + 245		Pakość
5.	0093740	Ludkowo nr 17	P-06		5 + 369	Pakość

**Wykaz przystanków na drodze
2509C Jaksice – Wielowieś**

L.p.	Kod miejscowości wg rejestru terytorialnego	Nazwa przystanku (nazwa miejscowości, dokładna lokalizacja)	Nr przystanku	Lokalizacja przystanku		
				wg kilometrażu drogi		nazwa gminy
				lewy	prawy	
1.	0085976	Jaksice - skrzyżowanie z drogą gminną	P-02		1 + 051	Inowrocław
2.	0085976	Jaksice - skrzyżowanie z drogą gminną	P-01	1 + 107		Inowrocław
3.	0086190	Pławin - skrzyżowanie z drogą nr 2510C	P-03	2 + 315		Inowrocław
4.	0086190	Pławin - skrzyżowanie z drogą nr 2510C	P-04		2 + 347	Inowrocław
5.	0086190	Pławin „Szkoła”	P-05	3 + 578		Inowrocław
6.	0093830	Wielowieś nr 22 „Pałac”	P-0		6 + 302	Pakość
7.	0093830	Wielowieś nr 22 „Pałac”	P-07	6 + 350		Pakość
8.	0093830	Wielowieś nr 1	P-08		7 + 287	Pakość
9.	0093830	Wielowieś nr 1	P-09	7 + 384		Pakość

**Wykaz przystanków na drodze
2510C Helenowo – Cieślin**

L.p.	Kod miejscowości wg rejestru terytorialnego	Nazwa przystanku (nazwa miejscowości, dokładna lokalizacja)	Nr przystanku	Lokalizacja przystanku		
				wg kilometrażu drogi		nazwa gminy
				lewy	prawy	
1.	0086303	Turlejewo nr 7	P-01	0 + 767		Inowrocław
2.	0086303	Turlejewo nr 7	P-02		0 + 803	Inowrocław
3.	0086214	Radłówek nr 13	P-04		3 + 929	Inowrocław
4.	0086214	Radłówek nr 13	P-03	3 + 959		Inowrocław
5.	0086266	Sójkowo	P-05	5 + 917		Inowrocław
6.	0086266	Sójkowo	P-06		5 + 947	Inowrocław

**Wykaz przystanków na drodze
2511C Sójkowo – Sławęcinek**

L.p.	Kod miejscowości wg rejestru terytorialnego	Nazwa przystanku (nazwa miejscowości, dokładna lokalizacja)	Nr przystanku	Lokalizacja przystanku		
				wg kilometrażu drogi		nazwa gminy
				lewy	prawy	
1.	0086243	Sławęcinek nr 25	P-02		2 + 751	Inowrocław
2.	0086243	Sławęcinek nr 25	P-01	2 + 817		Inowrocław
3.	0086243	skrzyżowanie z DK 25	P-04		3 + 599	Inowrocław
4.	0086243	skrzyżowanie z DK 25	P-03	3 + 636		Inowrocław

**Wykaz przystanków na drodze
2512C Krężoły – Tuczo**

L.p.	Kod miejscowości wg rejestru terytorialnego	Nazwa przystanku (nazwa miejscowości, dokładna lokalizacja)	Nr przystanku	Lokalizacja przystanku		
				wg kilometrażu drogi		nazwa gminy
				lewy	prawy	
1.	0100500	Krężoły - skrzyżowanie z drogą gminną	P-01	1 + 192		Złotniki Kujawskie
2.	0100500	Krężoły - skrzyżowanie z drogą gminną	P-02		1 + 224	Złotniki Kujawskie

3.	0100470	Tuczno - skrzyżowanie z drogą gminną	P-03	2 + 264		Złotniki Kujawskie
4.	0100470	Tuczno - skrzyżowanie z drogą gminną	P-04		2 + 224	Złotniki Kujawskie

**Wykaz przystanków na drodze
2513C Stara Wieś – Żelechlin**

L.p.	Kod miejscowości wg rejestru terytorialnego	Nazwa przystanku (nazwa miejscowości, dokładna lokalizacja)	Nr przystanku	Lokalizacja przystanku		nazwa gminy
				wg kilometrażu drogi		
				lewy	prawy	
1.	0094656	Stara Wieś nr 12	P-01	0 + 776		Rojewo
2.	0094656	Stara Wieś nr 12	P-02		0 + 804	Rojewo
3.	0094656	Stara Wieś nr 16	P-04		1 + 735	Rojewo
4.	0094656	Stara Wieś nr 16	P-03	1 + 756		Rojewo
5.	0094521	Liszkowice – skrzyżowanie z drogą gminną	P-06		2 + 694	Rojewo
6.	0094521	Liszkowice – skrzyżowanie z drogą gminną	P-05	2 + 734		Rojewo
7.	0094521	Liszkowice nr 17	P-08		3 + 829	Rojewo
8.	0094521	Liszkowice nr 16	P-07	3 + 888		Rojewo
9.	0094521	Liszkowice – skrzyżowanie z drogą gminną	P-09	4 + 308		Rojewo
10.	0094521	Liszkowice – skrzyżowanie z drogą gminną	P-10		4 + 373	Rojewo
11.	0094521	Liszkowice nr 35	P-11	5 + 063		Rojewo
12.	0094521	Liszkowice nr 35	P-12		5 + 079	Rojewo

**Wykaz przystanków na drodze
2514C Liszkowo – Jaksice**

L.p.	Kod miejscowości wg rejestru terytorialnego	Nazwa przystanku (nazwa miejscowości, dokładna lokalizacja)	Nr przystanku	Lokalizacja przystanku		nazwa gminy
				wg kilometrażu drogi		
				lewy	prawy	
1.	0094521	Liszkowo - skrzyżowanie z drogą nr 398	P-02		0 + 035	Rojewo
2.	0094521	Liszkowo - skrzyżowanie z drogą nr 398	P-01	0 + 076		Rojewo
3.	0094521	Liszkowo - szkoła	P-04		0 + 805	Rojewo
4.	0094521	Liszkowo - szkoła	P-03	0 + 831		Rojewo
5.	0094685	Wybranowo - skrzyżowanie z drogą nr 2515C	P-06		2 + 605	Rojewo
6.	0085976	Wybranowo - skrzyżowanie z drogą nr 2515C	P-05	2 + 655		Inowrocław

**Wykaz przystanków na drodze
2515C Łążyn – Ściborze**

L.p.	Kod miejscowości wg rejestru terytorialnego	Nazwa przystanku (nazwa miejscowości, dokładna lokalizacja)	Nr przystanku	Lokalizacja przystanku		nazwa gminy
				wg kilometrażu drogi		
				lewy	prawy	
1.	0094685	Wybranowo nr 45	P-02		0 + 799	Rojewo
2.	0094685	Wybranowo nr 54	P-01	0 + 840		Rojewo
3.	0094685	Wybranowo nr 34	P-03	1 + 605		Rojewo
4.	0094685	Wybranowo nr 5	P-04		1 + 630	Rojewo
5.	0094662	Ściborze - szkoła	P-06		5 + 037	Rojewo
6.	0094662	Ściborze - szkoła	P-05	5 + 076		Rojewo

**Wykaz przystanków na drodze
2516C Jaksice - Orłowo**

L.p.	Kod miejscowości wg rejestru terytorialnego	Nazwa przystanku (nazwa miejscowości, dokładna lokalizacja)	Nr przystanku	Lokalizacja przystanku		
				wg kilometrażu drogi		nazwa gminy
				lewy	prawy	
1.	0085976	Jaksice nr 12	P-01	0 + 301		Inowrocław
2.	0085976	Jaksice nr 12	P-02		0 + 334	Inowrocław
3.	0086160	Oporówek nr 29	P-04		1 + 012	Inowrocław
4.	0086160	Oporówek nr 30	P-03	1 + 040		Inowrocław
5.	0086160	Oporówek nr 2	P-06		1 + 489	Inowrocław
6.	0086160	Oporówek nr 2	P-05	1 + 528		Inowrocław
7.	0086160	Oporówek „Figura”	P-08		2 + 067	Inowrocław
8.	0086160	Oporówek nr 20	P-07	2 + 144		Inowrocław
9.	0085901	Czyste „Figura”	P-09	3 + 276		Inowrocław
10.	0085901	Czyste - skrzyżowanie z drogą gminną	P-10		3 + 348	Inowrocław
11.	0085901	Czyste nr 13	P-11	4 + 144		Inowrocław
12.	0085901	Czyste nr 13	P-12		4 + 088	Inowrocław

**Wykaz przystanków na drodze
2518C Czyste – Inowrocław**

L.p.	Kod miejscowości wg rejestru terytorialnego	Nazwa przystanku (nazwa miejscowości, dokładna lokalizacja)	Nr przystanku	Lokalizacja przystanku		
				wg kilometrażu drogi		nazwa gminy
				lewy	prawy	
1.	0085930	Gnojno nr 15	P-01	0 + 782		Inowrocław
2.	0085930	Gnojno nr 15	P-02		0 + 816	Inowrocław
3.	0085930	Gnojno nr 15	P-03	1 + 171		Inowrocław
4.	0085930	Gnojno nr 15	P-04		1 + 208	Inowrocław
5.	0085930	Gnojno - skrzyżowanie z drogą nr 2517C	P-06		1 + 874	Inowrocław
6.	0085930	Gnojno - skrzyżowanie z drogą nr 2517C	P-05	1 + 874		Inowrocław
7.	0085930	Gnojno „Sklep”	P-08		2 + 611	Inowrocław
8.	0085930	Gnojno „Sklep”	P-07	2 + 650		Inowrocław
9.	0085930	Gnojno nr 31	P-10		3 + 638	Inowrocław
10.	0085930	Gnojno nr 31	P-09	3 + 692		Inowrocław

**Wykaz przystanków na drodze
2519C Dąbie – Chrzastowo**

L.p.	Kod miejscowości wg rejestru terytorialnego	Nazwa przystanku (nazwa miejscowości, dokładna lokalizacja)	Nr przystanku	Lokalizacja przystanku		
				wg kilometrażu drogi		nazwa gminy
				lewy	prawy	
1.	0085440	Godzięba „Sklep” -pętla	P-01	1 + 044		Gniewkowo
2.	0085410	Chrzastowo nr 19	P-03	2 + 412		Gniewkowo
3.	0085410	Chrzastowo nr 18	P-02		2 + 445	Gniewkowo

**Wykaz przystanków na drodze
2520C Chrzastowo – Wielowieś**

L.p.	Kod miejscowości wg rejestru terytorialnego	Nazwa przystanku (nazwa miejscowości, dokładna lokalizacja)	Nr przystanku	Lokalizacja przystanku		
				wg kilometrażu drogi		nazwa gminy
				lewy	prawy	
1.	0085611	Wielowieś nr 42	P-01	0 + 614		Gniewkowo
2.	0085611	Wielowieś nr 42	P-02		0 + 650	Gniewkowo
3.	0085611	Wielowieś nr 78	P-04		1 + 545	Gniewkowo
4.	0085611	Wielowieś nr 78	p-03	1 + 617		Gniewkowo
5.	0085611	Wielowieś za przejazdem kolejowym	P-06		2 + 059	Gniewkowo
6.	0085611	Wielowieś za przejazdem kolejowym	P-05	2 + 082		Gniewkowo

**Wykaz przystanków na drodze
2521C Płonkowo – Wierzchosławice**

L.p.	Kod miejscowości wg rejestru terytorialnego	Nazwa przystanku (nazwa miejscowości, dokładna lokalizacja)	Nr przystanku	Lokalizacja przystanku		
				wg kilometrażu drogi		nazwa gminy
				lewy	prawy	
1.	0094610	Płonkowo - skrzyżowanie z drogą nr 246	P-01	0 + 077		Rojewo
2.	0094610	Płonkowo - skrzyżowanie z drogą nr 246	P-02		0 + 094	Rojewo
3.	0094580	Mierogoniewice nr 16	P-04		2 + 676	Rojewo
4.	0094580	Mierogoniewice nr 16	P-03	2 + 705		Rojewo
5.	0085634	Wierzchosławice „CYKORIA”	P-05	4 + 348		Gniewkowo
6.	0085634	Wierzchosławice „CYKORIA”	P-06		4 + 448	Gniewkowo
7.	0085634	Wierzchosławice nr 9	P-07	4 + 764		Gniewkowo
8.	0085634	Wierzchosławice nr 9	P-08		4 + 796	Gniewkowo

**Wykaz przystanków na drodze
2522C Ściborze – Mierogoniewice**

L.p.	Kod miejscowości wg rejestru terytorialnego	Nazwa przystanku (nazwa miejscowości, dokładna lokalizacja)	Nr przystanku	Lokalizacja przystanku		
				wg kilometrażu drogi		nazwa gminy
				lewy	prawy	
1.	0094662	Ściborze nr 60	P-02		0 + 543	Rojewo
2.	0094662	Ściborze nr 60	P-01	0 + 570		Rojewo
3.	0094662	Ściborze nr 66	P-04		1 + 343	Rojewo
4.	0094662	Ściborze nr 66	P-03	1 + 375		Rojewo
5.	0094461	Dobiesławice nr 5	P-05	2 + 214		Rojewo
6.	0094461	Dobiesławice nr 5	P-06		2 + 252	Rojewo

**Wykaz przystanków na drodze
2524C Orłowo – Łatkowo**

L.p.	Kod miejscowości wg rejestru terytorialnego	Nazwa przystanku (nazwa miejscowości, dokładna lokalizacja)	Nr przystanku	Lokalizacja przystanku		
				wg kilometrażu drogi		nazwa gminy
				lewy	prawy	
1.	0086071	Łatkowo nr 30	P-01	1 + 688		Inowrocław
2.	0086071	Łatkowo nr 30	P-02		1 + 695	Inowrocław
3.	0086071	Łatkowo nr 10	P-04		2 + 210	Inowrocław
4.	0086071	Łatkowo nr 11	P-03	2 + 244		Inowrocław

**Wykaz przystanków na drodze
2525C Lipie – Kijewo – Murzynno**

L.p.	Kod miejscowości wg rejestru terytorialnego	Nazwa przystanku (nazwa miejscowości, dokładna lokalizacja)	Nr przystanku	Lokalizacja przystanku		
				wg kilometrażu drogi		nazwa gminy
				lewy	prawy	
1.	0085516	Markowo „Boisko”	P-01	2 + 776		Gniewkowo
2.	0085516	Markowo „Boisko”	P-02		2 + 799	Gniewkowo
3.	0085396	Branno	P-03	3 + 817		Gniewkowo
4.	0085396	Branno	P-04		3 + 822	Gniewkowo
5.	0085605	Warzyn - skrzyżowanie z drogą gminną	P-06		5 + 225	Gniewkowo
6.	0085605	Warzyn - skrzyżowanie z drogą gminną	P-05	5 + 255		Gniewkowo
7.	0085485	Kijewo nr 41/3	P-07	6 + 582		Gniewkowo
8.	0085485	Kijewo nr 41/3	P-08		6 + 660	Gniewkowo
9.	0085485	Kijewo - skrzyżowanie z drogą nr 2527C	P-09	8+420		Gniewkowo
10.	0085485	Kijewo - skrzyżowanie z drogą nr 2527C	P-10		8 + 452	Gniewkowo
11.	0085539	Murzynno nr 27	P-11	10 + 760		Gniewkowo
12.	0085539	Murzynno nr 27	P-12		10 + 793	Gniewkowo

**Wykaz przystanków na drodze
2526C Kijewo - Kawęczyn**

L.p.	Kod miejscowości wg rejestru terytorialnego	Nazwa przystanku (nazwa miejscowości, dokładna lokalizacja)	Nr przystanku	Lokalizacja przystanku		
				wg kilometrażu drogi		nazwa gminy
				lewy	prawy	
1.	0085462	Stare Grabie - skrzyżowanie z drogą gminną	P-01	1 + 431		Gniewkowo
2.	0085462	Stare Grabie - skrzyżowanie z drogą gminną	P-02		1 + 459	Gniewkowo

**Wykaz przystanków na drodze
2527C Gęzewo – Kawęczyn**

L.p.	Kod miejscowości wg rejestru terytorialnego	Nazwa przystanku (nazwa miejscowości, dokładna lokalizacja)	Nr przystanku	Lokalizacja przystanku		
				wg kilometrażu drogi		nazwa gminy
				lewy	prawy	
1.	0085462	Kawęczyn - skrzyżowanie z drogą nr 2526C	P-01	1 + 028		Gniewkowo
2.	0085462	Kawęczyn - skrzyżowanie z drogą nr 2526C	P-02		1 + 059	Gniewkowo

**Wykaz przystanków na drodze
2528C Murzynno – Żyrostawice – Opoczki – Przybranowo**

L.p.	Kod miejscowości wg rejestru terytorialnego	Nazwa przystanku (nazwa miejscowości, dokładna lokalizacja)	Nr przystanku	Lokalizacja przystanku		
				wg kilometrażu drogi		nazwa gminy
				lewy	prawy	
1.	0085663	Żyrostawice nr 18	P-02		1 + 927	Gniewkowo
2.	0085663	Żyrostawice nr 18	P-01	1 + 958		Gniewkowo
3.	0085663	Żyrostawice nr 16	P-03	3 + 147		Gniewkowo

**Wykaz przystanków na drodze
2529C Murzynno – Klepary**

L.p.	Kod miejscowości wg rejestru terytorialnego	Nazwa przystanku (nazwa miejscowości, dokładna lokalizacja)	Nr przystanku	Lokalizacja przystanku		
				wg kilometrażu drogi		nazwa gminy
				lewy	prawy	
1.	0085539	Murzynno nr 52	P-01	1 + 157		Gniewkowo
2.	0085539	Murzynno nr 52	P-02		1 + 204	Gniewkowo

**Wykaz przystanków na drodze
2530C Ośniszczewo – Zduny – Opoki**

L.p.	Kod miejscowości wg rejestru terytorialnego	Nazwa przystanku (nazwa miejscowości, dokładna lokalizacja)	Nr przystanku	Lokalizacja przystanku		
				wg kilometrażu drogi		nazwa gminy
				lewy	prawy	
1.	0083948	Ośniszczewo nr 55	P-02		1 + 052	Dąbrowa Biskupia
2.	0083948	Ośniszczewo nr 55	P-01	1 + 009		Dąbrowa Biskupia
3.	0083948	Ośniszczewo nr 16	P-04		2 + 175	Dąbrowa Biskupia
4.	0083948	Ośniszczewo nr 16	P-03	2 + 045		Dąbrowa Biskupia

**Wykaz przystanków na drodze
2531C Murzynno – Wonorze**

L.p.	Kod miejscowości wg rejestru terytorialnego	Nazwa przystanku (nazwa miejscowości, dokładna lokalizacja)	Nr przystanku	Lokalizacja przystanku		
				wg kilometrażu drogi		nazwa gminy
				lewy	prawy	
1.	0084066	Wonorze - skrzyżowanie z drogą nr 2545C	P-01	4 + 789		Dąbrowa Biskupia
2.	0084066	Wonorze - skrzyżowanie z drogą nr 2545C	P-02		4 + 814	Dąbrowa Biskupia

**Wykaz przystanków na drodze
2532C Zagajewice –Ośniszczewo**

L.p.	Kod miejscowości wg rejestru terytorialnego	Nazwa przystanku (nazwa miejscowości, dokładna lokalizacja)	Nr przystanku	Lokalizacja przystanku		
				wg kilometrażu drogi		nazwa gminy
				lewy	prawy	
1.	0084072	Zagajewice nr 9	P-02		0 + 037	Dąbrowa Biskupia
2.	0084072	Zagajewice nr 9	P-01	0 + 071		Dąbrowa Biskupia
3.	0084072	Zagajewiczki - skrzyżowanie z drogą gminną	P-03	1 + 211		Dąbrowa Biskupia
4.	0084072	Zagajewiczki - skrzyżowanie z drogą gminną	P-04		1 + 282	Dąbrowa Biskupia

**Wykaz przystanków na drodze
2533C Lipie – Modliborzyce**

L.p.	Kod miejscowości wg rejestru terytorialnego	Nazwa przystanku (nazwa miejscowości, dokładna lokalizacja)	Nr przystanku	Lokalizacja przystanku		
				wg kilometrażu drogi		nazwa gminy
				lewy	prawy	
1.	1028762	Lipionka nr 46	P-02		3 + 033	Gniewkowo
2.	1028762	Lipionka nr 46	P-01	3 + 074		Gniewkowo
3.	0085433	Gąski nr 16	P-04		5 + 184	Gniewkowo
4.	0085433	Gąski nr 16	P-03	5 + 215		Gniewkowo
5.	0085597	Szpital - skrzyżowanie z drogą gminną	P-06		6 + 563	Gniewkowo
6.	0085597	Szpital - skrzyżowanie z drogą gminną	P-05	6 + 565		Gniewkowo

**Wykaz przystanków na drodze
2534C Ostrowo – Gąski**

L.p.	Kod miejscowości wg rejestru terytorialnego	Nazwa przystanku (nazwa miejscowości, dokładna lokalizacja)	Nr przystanku	Lokalizacja przystanku		
				wg kilometrażu drogi		nazwa gminy
				lewy	prawy	
1.	0085634	Wierzchosławice - skrzyżowanie z drogą nr 15	P-01	0 + 061		Gniewkowo
2.	0085545	Ostrowo „Kościół”	P-02		0 + 644	Gniewkowo
3.	0085545	Ostrowo „Kościół”	P-03	0 + 674		Gniewkowo
4.	0085545	Ostrowo nr 36	P-05	1 + 694		Gniewkowo
5.	0085545	Ostrowo nr 36	P-04		1 + 780	Gniewkowo
6.	0085628	Wierzbiczany nr 14	P-07	3 + 188		Gniewkowo
7.	0085628	Wierzbiczany nr 14	P-06		3 + 218	Gniewkowo
8.	0085433	Gąski nr 60	P-09	5 + 081		Gniewkowo
9.	0085433	Gąski nr 60	P-08		5 + 122	Gniewkowo

**Wykaz przystanków na drodze
2536C Szadłowice – Parchanie**

L.p.	Kod miejscowości wg rejestru terytorialnego	Nazwa przystanku (nazwa miejscowości, dokładna lokalizacja)	Nr przystanku	Lokalizacja przystanku		
				wg kilometrażu drogi		nazwa gminy
				lewy	prawy	
1.	0085580	Szadłowice nr 59	P-02		2 + 280	Inowrocław
2.	0085580	Szadłowice nr 59	P-01	2 + 317		Inowrocław
3.	0086250	Słońsko nr 67	P-04		3 + 256	Inowrocław

4.	0086250	Słońsko nr 67	P-03	3 + 285		Inowrocław
5.	0086250	Słońsko nr 58a	P-06		4 + 301	Inowrocław
6.	0086250	Słońsko „Szkoła”	P-05	4 + 338		Inowrocław
7.	0086250	Słońsko nr 2	P-08		5 + 133	Inowrocław
8.	0086250	Słońsko nr 2	P-07	5 + 176		Inowrocław
9.	0086250	Słońsko nr 16a	P-10		5 + 977	Inowrocław
10.	0086250	Słońsko nr 16a	P-09	6 + 008		Inowrocław
11.	0083954	Parchanie nr 34	P-11	8 + 329		Dąbrowa Biskupia
12.	0083954	Parchanie nr 25	P-12		8 + 379	Dąbrowa Biskupia

**Wykaz przystanków na drodze
2537C Parchanie – Gąski**

L.p.	Kod miejscowości wg rejestru terytorialnego	Nazwa przystanku (nazwa miejscowości, dokładna lokalizacja)	Nr przystanku	Lokalizacja przystanku		
				wg kilometrażu drogi		nazwa gminy
				lewy	prawy	
1.	0083960	Parchanki nr 13	P-02		2+ 033	Dąbrowa Biskupia
2.	0083960	Parchanki nr 13	P-01	2 + 065		Dąbrowa Biskupia
3.	0083960	Parchanki nr 34	P-03	2 + 838		Dąbrowa Biskupia
4.	0083960	Parchanki nr 34	P-04		2 + 859	Dąbrowa Biskupia
5.	0085433	Gąski „Kościół”	P-06		3 + 935	Gniewkowo
6.	0085433	Gąski „Kościół”	P-05	3 + 981		Gniewkowo

**Wykaz przystanków na drodze
2538C Balin – Słońsko**

L.p.	Kod miejscowości wg rejestru terytorialnego	Nazwa przystanku (nazwa miejscowości, dokładna lokalizacja)	Nr przystanku	Lokalizacja przystanku		
				wg kilometrażu drogi		nazwa gminy
				lewy	prawy	
1.	0085841	Balin nr 16	P-01	1 + 875		Inowrocław
2.	0085841	Balin nr 16	P-02		1 + 906	Inowrocław
3.	0085841	Balin nr 16	P-03	2 + 777		Inowrocław
4.	0085841	Balin nr 34	P-04		2 + 825	Inowrocław
5.	0086250	Słońsko nr 36	P-06		3 + 415	Inowrocław
6.	0086250	Słońsko nr 36	P-05	3 + 443		Inowrocław

**Wykaz przystanków na drodze
2539C Słońsko – Olszewice**

L.p.	Kod miejscowości wg rejestru terytorialnego	Nazwa przystanku (nazwa miejscowości, dokładna lokalizacja)	Nr przystanku	Lokalizacja przystanku		
				wg kilometrażu drogi		nazwa gminy
				lewy	prawy	
1.	0086154	Olszewice nr 13	P-02		1 + 665	Inowrocław
2.	0086154	Olszewice nr 13	P-01	1 + 697		Inowrocław

**Wykaz przystanków na drodze
2540C Olszewice – Turzany**

L.p.	Kod miejscowości wg rejestru terytorialnego	Nazwa przystanku (nazwa miejscowości, dokładna lokalizacja)	Nr przystanku	Lokalizacja przystanku		
				wg kilometrażu drogi		nazwa gminy
				lewy	prawy	
1.	0086310	Turzany nr 38	P-01	0 + 494		Inowrocław

**Wykaz przystanków na drodze
2541C Balczewo – Dziennice**

L.p.	Kod miejscowości wg rejestru terytorialnego	Nazwa przystanku (nazwa miejscowości, dokładna lokalizacja)	Nr przystanku	Lokalizacja przystanku		
				wg kilometrażu drogi		nazwa gminy
				lewy	prawy	
1.	0085835	Balczewo nr 6	P-01	0 + 720		Inowrocław
2.	0085835	Balczewo nr 6	P-02		0 + 750	Inowrocław
3.	0085835	Balczewo	P-03	1 + 095		Inowrocław
4.	0085835	Balczewo	P-04		1 + 132	Inowrocław
5.	0086020	Komaszyce nr 38	P-05	2 + 169		Inowrocław
6.	0086020	Komaszyce nr 38	P-06		2 + 207	Inowrocław
7.	0085924	Dziennice nr 9	P-08		3 + 059	Inowrocław
8.	0085924	Dziennice nr 9	P-07	3 + 128		Inowrocław
9.	0085924	Dziennice nr 12	P-09	3 + 510		Inowrocław
10.	0085924	Dziennice nr 12	P-10		3 + 574	Inowrocław

**Wykaz przystanków na drodze
2543C Ośniszczewko – Brudnia – Stanomin**

L.p.	Kod miejscowości wg rejestru terytorialnego	Nazwa przystanku (nazwa miejscowości, dokładna lokalizacja)	Nr przystanku	Lokalizacja przystanku		
				wg kilometrażu drogi		nazwa gminy
				lewy	prawy	
1.	0083925	Ośniszczewko - skrzyżowanie z drogą 246	P-02		0 + 051	Dąbrowa Biskupia
2.	0083925	Ośniszczewko - skrzyżowanie z drogą 246	P-01	0 + 087		Dąbrowa Biskupia
3.	0083813	Brudnia nr 11	P-04		2 + 438	Dąbrowa Biskupia
4.	0083813	Brudnia nr 11	P-03	2 + 446		Dąbrowa Biskupia

**Wykaz przystanków na drodze
2544C Stanomin – Mleczkowo – Dąbrowa Biskupia**

L.p.	Kod miejscowości wg rejestru terytorialnego	Nazwa przystanku (nazwa miejscowości, dokładna lokalizacja)	Nr przystanku	Lokalizacja przystanku		
				wg kilometrażu drogi		nazwa gminy
				lewy	prawy	
1.	0084050	Wola Stanomińska nr 7	P-01	0 + 935		Dąbrowa Biskupia
2.	0084050	Wola Stanomińska nr 7	P-02		0 + 958	Dąbrowa Biskupia
3.	0083888	Mleczkowo nr 9/4	P-03	2 + 616		Dąbrowa Biskupia
4.	0083888	Mleczkowo nr 9/4	P-04		2 + 774	Dąbrowa Biskupia

5.	0083820	Chlewiska nr 19	P-06		5 + 226	Dąbrowa Biskupia
6.	0083820	Chlewiska nr 19	P-05	5 + 256		Dąbrowa Biskupia

**Wykaz przystanków na drodze
2545C Inowrocław – Jacewo – Ośniszczewko**

L.p.	Kod miejscowości wg rejestru terytorialnego	Nazwa przystanku (nazwa miejscowości, dokładna lokalizacja)	Nr przystanku	Lokalizacja przystanku		
				wg kilometrażu drogi		nazwa gminy
				lewy	prawy	
1.	0085960	Jacewo nr 19	P-01	1 + 927		Inowrocław
2.	0085960	Jacewo nr 122	P-02		2 + 086	Inowrocław
3.	0085960	Jacewo nr 38	P-03	2 + 603		Inowrocław
4.	0085960	Jacewo nr 38	P-04		2 + 565	Inowrocław
5.	0085960	Dalkowo nr 39	P-05	3 + 105		Inowrocław
6.	0085960	Dalkowo nr 39	P-06		3 + 267	Inowrocław
7.	0085960	Dalkowo nr 1	P-07	3 + 667		Inowrocław
8.	0085960	Dalkowo nr 1	P-08		3 + 743	Inowrocław
9.	0086310	Turzany nr 40	P-10		4 + 647	Inowrocław
10.	0086310	Turzany nr 40	P-09	4 + 684		Inowrocław
11.	0086125	Marcinkowo nr 40a	P-11	5 + 954		Inowrocław
12.	0086125	Marcinkowo nr 54	P-12		6 + 068	Inowrocław
13.	0086125	Marcinkowo nr 33	P-13	6 + 884		Inowrocław
14.	0086125	Marcinkowo nr 16a	P-14		6 + 959	Inowrocław
15.	0083954	Parchanie DPS	P-15	9 + 085		Dąbrowa Biskupia
16.	0083954	Parchanie DPS	P-16		9 + 172	Dąbrowa Biskupia
17.	0083894	Modliborzyce nr 57	P-18		11 + 405	Dąbrowa Biskupia
18.	0083894	Modliborzyce nr 57	P-17	11 + 459		Dąbrowa Biskupia
19.	0083894	Modliborzyce nr 37	P-19	12 + 789		Dąbrowa Biskupia
20.	0083894	Modliborzyce nr 37	P-20		12 + 860	Dąbrowa Biskupia
21.	0084066	Wonorze nr 69	P-21	14 + 069		Dąbrowa Biskupia
22.	0084066	Wonorze nr 64	P-22		14 + 115	Dąbrowa Biskupia
23.	0084066	Wonorze nr 21	P-23	14 + 785		Dąbrowa Biskupia
24.	0084066	Wonorze nr 20	P-24		14 + 835	Dąbrowa Biskupia
25.	0083931	Zagajewiczki - skrzyżowanie z drogą gminną	P-25	16 + 081		Dąbrowa Biskupia
26.	0083931	Zagajewiczki - skrzyżowanie z drogą gminną	P-26		16 + 162	Dąbrowa Biskupia

**Wykaz przystanków na drodze
2546C Radłowo – Ludwiniec**

L.p.	Kod miejscowości wg rejestru terytorialnego	Nazwa przystanku (nazwa miejscowości, dokładna lokalizacja)	Nr przystanku	Lokalizacja przystanku		
				wg kilometrażu drogi		nazwa gminy
				lewy	prawy	
1.	0093786	Radłowo nr 50	P-02		0 + 120	Pakość
2.	0093786	Radłowo nr 28	P-01	0 + 151		Pakość

**Wykaz przystanków na drodze
2547C Pakość - Giebnia**

L.p.	Kod miejscowości wg rejestru terytorialnego	Nazwa przystanku (nazwa miejscowości, dokładna lokalizacja)	Nr przystanku	Lokalizacja przystanku		
				wg kilometrażu drogi		nazwa gminy
				lewy	prawy	
1.	0093728	Jankowo skrzyżowanie z drogą nr 255	P-01	0 +092		Pakość
2.	0093728	Jankowo skrzyżowanie z drogą nr 255	P-02		0 + 123	Pakość
3.	0093705	Giebnia „POLO MARKET”	P-03	0+938		Pakość
4.	0093705	Giebnia „POLO MARKET”	P-04		1+006	Pakość
5.	0093705	Giebnia - Składowisko	P-06		1 + 933	Pakość
6.	0093705	Giebnia - Składowisko	P-05	1 + 1963		Pakość

**Wykaz przystanków na drodze
2548C Rybitwy – Janikowo**

L.p.	Kod miejscowości wg rejestru terytorialnego	Nazwa przystanku (nazwa miejscowości, dokładna lokalizacja)	Nr przystanku	Lokalizacja przystanku		
				wg kilometrażu drogi		nazwa gminy
				lewy	prawy	
1.	0093792	Rybitwy nr 89	P-02		0 + 460	Pakość
2.	0093792	Rybitwy nr 89	P-01	0 + 503		Pakość
3.	0093792	Rybitwy nr 98	P-04		1 + 217	Pakość
4.	0093792	Rybitwy nr 104	P-03	1 + 242		Pakość
5.	17742	Janikowo ul. Przemysłowa „SODA POLSKA”	P-06		5 + 353	Janikowo
6.	17742	Janikowo ul. Przemysłowa „SODA POLSKA”	P-05	5 + 614		Janikowo

**Wykaz przystanków na drodze
2549C Dobieszewice – Augustowo**

L.p.	Kod miejscowości wg rejestru terytorialnego	Nazwa przystanku (nazwa miejscowości, dokładna lokalizacja)	Nr przystanku	Lokalizacja przystanku		
				wg kilometrażu drogi		nazwa gminy
				lewy	prawy	
1.	0086384	Dobieszewice nr 18	P-02		0 + 180	Janikowo
2.	0086384	Dobieszewice nr 18	P-01	0 + 222		Janikowo
3.	0086384	Dobieszewice - skrzyżowanie z drogą gminną	P-03	0 + 645		Janikowo
4.	0086384	Dobieszewice - skrzyżowanie z drogą gminną	P-04		0 + 758	Janikowo
5.	0086390	Dobieszewiczki nr 1	P-05	1 + 875		Janikowo
6.	0086390	Dobieszewiczki nr 1	P-06		1 + 910	Janikowo
7.	0086527	Wierzejewice	P-08		2 + 944	Janikowo
8.	0086527	Wierzejewice	P-07	2 + 974		Janikowo
9.	0086527	Wierzejewice „Stacja uzdatniania wody”	P-10		3 + 909	Janikowo
10.	0086527	Wierzejewice „Stacja uzdatniania wody”	P-09	3 + 876		Janikowo

11.	0086527	Wierzejewice - skrzyżowanie z drogą nr 2550C	P-11	4 + 520		Janikowo
12.	0086527	Wierzejewice - skrzyżowanie z drogą nr 2550C	P-12		4 + 556	Janikowo

**Wykaz przystanków na drodze
2550C Broniewice – Kołodziejewo – droga nr 2426**

L.p.	Kod miejscowości wg rejestru terytorialnego	Nazwa przystanku (nazwa miejscowości, dokładna lokalizacja)	Nr przystanku	Lokalizacja przystanku		
				wg kilometrażu drogi		nazwa gminy
				lewy	prawy	
1.	0086355	Broniewice nr 62	P-01	1 + 230		Janikowo
2.	0086355	Broniewice nr 69	P-02		1 + 700	Janikowo
3.	0086527	Wierzejewice nr 12	P-04		2 + 846	Janikowo
4.	0086527	Wierzejewice nr 12	P-03	2 + 894		Janikowo
5.	0086421	Kołodziejewo ul. Długa nr 50	P-06		5 + 003	Janikowo
6.	0086421	Kołodziejewo ul. Długa nr 50	P-05	5 + 044		Janikowo
7.	0086421	Kołodziejewo ul. Długa nr 28	P-08		6 + 106	Janikowo
8.	0086421	Kołodziejewo ul. Długa nr 28	P-07	6 + 152		Janikowo
9.	0086421	Kołodziejewo ul. Szkolna nr 19	P-09	7 + 650		Janikowo
10.	0086421	Kołodziejewo ul. Szkolna „Szkoła”	P-10		7 + 752	Janikowo
11.	0086504	Sosnówiec nr 4	P-12		9 + 583	Janikowo
12.	0086504	Sosnówiec nr 4	P-11	9 + 613		Janikowo

**Wykaz przystanków na drodze
2552C Dębowo – Korytkowo**

L.p.	Kod miejscowości wg rejestru terytorialnego	Nazwa przystanku (nazwa miejscowości, dokładna lokalizacja)	Nr przystanku	Lokalizacja przystanku		
				wg kilometrażu drogi		nazwa gminy
				lewy	prawy	
1.	0086421	Kołodziejewo nr 45	P-02		0 + 103	Janikowo
2.	0086421	Kołodziejewo nr 45	P-01	0 + 127		Janikowo
3.	0086378	Dębowo nr 10	P-03	1 + 260		Janikowo
4.	0086378	Dębowo nr 10	P-04		1 + 290	Janikowo
5.	0086361	Dębina nr 13	P-05	2 + 821		Janikowo
6.	0086361	Dębina nr 13	P-06		2 + 861	Janikowo
7.	0086409	Korytkowo - skrzyżowanie z drogą nr 255 (Głogówiec)	P-08		5 + 508	Janikowo
8.	0086409	Korytkowo - skrzyżowanie z drogą nr 255 (Głogówiec)	P-07	5 + 541		Janikowo

**Wykaz przystanków na drodze
2553C Cieślin – Kościelec – Janikowo – droga 255**

L.p.	Kod miejscowości wg rejestru terytorialnego	Nazwa przystanku (nazwa miejscowości, dokładna lokalizacja)	Nr przystanku	Lokalizacja przystanku		
				wg kilometrażu drogi		nazwa gminy
				lewy	prawy	
1.	0093734	Kościelec nr 87b	P-02		0 + 490	Pakość
2.	0093734	Kościelec nr 87b	P-01	0 + 560		Pakość

3.	0093734	Kościelec nr 85	P-04		1 + 040	
4.	0093734	Kościelec nr 82	P-03	1 + 070		Pakość
5.	0093734	Kościelec za przejazdem kolejowym	P-06		1 + 595	Pakość
6.	0093734	Kościelec nr 75	P-05	1 + 635		Pakość
7.	0093734	Kościelec - skrzyżowanie z drogą nr 2554C	P-08		2 + 227	Pakość
8.	0093734	Kościelec - skrzyżowanie z drogą nr 2554C	P-07	2 + 269		Pakość
9.	0093711	Gorzany - skrzyżowanie z drogą gminną	P-09	3 + 605		Pakość
10.	0093711	Gorzany - skrzyżowanie z drogą gminną	P-10		3 + 656	Pakość
11.	11926	Janikowo ul. 1 Maja „Szkoła”	P-12		9 + 351	Janikowo
12.	11926	Janikowo ul. 1 Maja „Szkoła”	P-11	9 + 370		Janikowo
13.	11926	Janikowo ul. 1 Maja nr 2a	P-13	9 + 467		Janikowo
14.	11926	Janikowo ul. 1 Maja nr 2b	P-14		9 + 507	Janikowo
15.	17377	Janikowo ul. Powstańców Wielkopolskich nr 20	P-16		10 + 368	Janikowo
16.	17377	Janikowo ul. Powstańców Wielkopolskich nr 20	P-15	10 + 421		Janikowo

**Wykaz przystanków na drodze
2554C Rycerzewo – Kościelec**

L.p.	Kod miejscowości wg rejestru terytorialnego	Nazwa przystanku (nazwa miejscowości, dokładna lokalizacja)	Nr przystanku	Lokalizacja przystanku		
				wg kilometrażu drogi		nazwa gminy
				lewy	prawy	
1.	0093734	Kościelec nr 25	P-01	1 + 222		Pakość
2.	0093734	Kościelec nr 25	P-02		1 + 264	Pakość

**Wykaz przystanków na drodze
2555C Kościelec – Batkowo**

L.p.	Kod miejscowości wg rejestru terytorialnego	Nazwa przystanku (nazwa miejscowości, dokładna lokalizacja)	Nr przystanku	Lokalizacja przystanku		
				wg kilometrażu drogi		nazwa gminy
				lewy	prawy	
1.	0093734	Kościelec LABOLATORIUM	P-01	0 + 350		Pakość
2.	0093734	Kościelec LABOLATORIUM	P-02		0 + 450	Pakość
3.	0093680	Dziarnowo nr 16	P-04		2 + 121	Pakość
4.	0093680	Dziarnowo nr 16	P-03	2 + 153		Pakość
5.	0093697	Leszczyce „KARO – BHZ”	P-05	2 + 992		Pakość
6.	0093697	Leszczyce „KARO – BHZ”	P-06		3 + 026	Pakość
7.	0085858	Batkowo nr 9	P-07	4 + 490		Inowrocław
8.	0085858	Batkowo nr 9	P-08		4 + 521	Inowrocław

**Wykaz przystanków na drodze
2556C Piotrkowice – Krusza Podlotowa**

L.p.	Kod miejscowości wg rejestru terytorialnego	Nazwa przystanku (nazwa miejscowości, dokładna lokalizacja)	Nr przystanku	Lokalizacja przystanku		
				wg kilometrażu drogi		nazwa gminy
				lewy	prawy	
1.	0086183	Piotrkowice - skrzyżowanie z drogą gminną	P-02		0 + 821	Inowrocław

2.	0086183	Piotrkowice - skrzyżowanie z drogą gminną	P-01	0 + 853		Inowrocław
3.	0086332	Żalinowo „Szkoła”	P-04		1 + 689	Inowrocław
4.	0086332	Żalinowo „Szkoła”	P-03	1 + 726		Inowrocław
5.	0086332	Żalinowo nr 1	P-06		2 + 244	Inowrocław
6.	0086332	Żalinowo nr 1	P-05	2 + 275		Inowrocław
7.	0086042	Krusza Podlotowa nr 30	P-07	3 + 203		Inowrocław
8.	0086042	Krusza Podlotowa nr 30	P-08		3 + 330	Inowrocław
9.	0086059	Krusza Zamkowa nr 4	P-09	4 + 443		Inowrocław
10.	0086059	Krusza Zamkowa nr 4	P-10		4 + 473	Inowrocław

**Wykaz przystanków na drodze
2558C Janikowo – Tupadły**

L.p.	Kod miejscowości wg rejestru terytorialnego	Nazwa przystanku (nazwa miejscowości, dokładna lokalizacja)	Nr przystanku	Lokalizacja przystanku		
				wg kilometrażu drogi		nazwa gminy
				lewy	prawy	
1.	0086444	Kołuda Wielka - Skrzyżowanie z drogą nr 2561C	P-01	3 + 006		Janikowo
2.	0086444	Kołuda Mała - Skrzyżowanie z drogą nr 2559C	P-02		3 + 077	Janikowo
3.	0086450	Ludzisko nr 73	P-03	3 + 725		Janikowo
4.	0086450	Ludzisko nr 73	P-04		3 + 756	Janikowo
5.	0086349	Balice nr 70	P-05	4 + 102		Janikowo
6.	0086349	Balice nr 70	P-06		4 + 103	Janikowo
7.	0086450	Ludzisko „Kościół”	P-08		4 + 901	Janikowo
8.	0086450	Ludzisko nr 25	P-07	5 + 554		Janikowo
9.	0086450	Ludzisko nr 25	P-10		5 + 597	Janikowo
10.	0086450	Ludzisko nr 29	P-12		6 + 490	Janikowo
11.	0086450	Ludzisko nr 29	P-09	6 + 522		Janikowo
12.	0086450	Ludzisko nr 31	P-14		6 + 964	Janikowo
13.	0086450	Ludzisko nr 31	P-11	6 + 995		Janikowo
14.	0086450	Ludzisko nr 37	P-16		7 + 682	Janikowo
15.	0086450	Ludzisko nr 38	P-13	7 + 720		Janikowo
16.	0086059	Krusza Zamkowa - skrzyżowanie z drogą nr 2556C	P-15	9 + 030		Inowrocław
17.	0086059	Krusza Zamkowa - skrzyżowanie z drogą nr 2556C	P-18		9 + 285	Inowrocław
18.	0086059	Krusza Zamkowa nr 11	P-17	9 + 422		Inowrocław
19.	0086059	Krusza Zamkowa nr 10	P-20		9 + 561	Inowrocław
20.	0086059	Krusza Zamkowa nr 4	P-19	10 + 258		Inowrocław
21.	0086059	Krusza Zamkowa nr 5	P-22		10 + 292	Inowrocław
22.	0086059	Krusza Zamkowa nr 1	P-21	10 + 626		Inowrocław
23.	0086059	Krusza Zamkowa nr 1	P-24		10 + 661	Inowrocław
24.	0086295	Tupadły nr 47a	P-26		11 + 241	Inowrocław
25.	0086295	Tupadły nr 47a	P-23	11 + 279		Inowrocław

**Wykaz przystanków na drodze
2559C Janikowo – Kołuda Mała**

L.p.	Kod miejscowości wg rejestru terytorialnego	Nazwa przystanku (nazwa miejscowości, dokładna lokalizacja)	Nr przystanku	Lokalizacja przystanku		
				wg kilometrażu drogi		nazwa gminy
				lewy	prawy	
1.	23430	Janikowo ul. Ustronie nr 20	P-01	0 + 298		Janikowo
2.	23430	Janikowo ul. Ustronie nr 20	P-02		0 + 333	Janikowo
3.	0086438	Kołuda Mała nr 24	P-03	1 + 053		Janikowo
4.	0086438	Kołuda Mała nr 24	P-04		1 + 123	Janikowo
5.	0086438	Kołuda Mała nr 17	P-05	1 + 985		Janikowo
6.	0086438	Kołuda Mała nr 17	P-06		2 + 025	Janikowo
7.	0086438	Kołuda Mała nr 15	P-07	3 + 346		Janikowo
8.	0086438	Kołuda Mała nr 15	P-08		3 + 377	Janikowo

**Wykaz przystanków na drodze
2561C Janikowo – Sielec – Kołuda Wielka**

L.p.	Kod miejscowości wg rejestru terytorialnego	Nazwa przystanku (nazwa miejscowości, dokładna lokalizacja)	Nr przystanku	Lokalizacja przystanku		
				wg kilometrażu drogi		nazwa gminy
				lewy	prawy	
1.	0086480	Sielec nr 28	P-02		1 + 216	Janikowo
2.	0086480	Sielec nr 28	P-01	1 + 257		Janikowo
3.	0086480	Sielec nr 23	P-04		2 + 251	Janikowo
4.	0086480	Sielec nr 23	P-03	2 + 222		Janikowo
5.	0086444	Kołuda Wielka „Zakład Doświadczalny”	P-06		3 + 775	Janikowo
6.	0086444	Kołuda Wielka „Zakład Doświadczalny”	P-05	3 + 793		Janikowo

**Wykaz przystanków na drodze
2562C Balice – Rządkwın**

L.p.	Kod miejscowości wg rejestru terytorialnego	Nazwa przystanku (nazwa miejscowości, dokładna lokalizacja)	Nr przystanku	Lokalizacja przystanku		
				wg kilometrażu drogi		nazwa gminy
				lewy	prawy	
1.	0086349	Balice - skrzyżowanie z drogą nr 2564C	P-01	0 + 063		Janikowo
2.	0086349	Balice - skrzyżowanie z drogą nr 2564C	P-02		0 + 092	Janikowo
3.	0086496	Skalmierowice nr 2	P-03	1 + 488		Janikowo
4.	0086496	Skalmierowice nr 2	P-04		1 + 462	Janikowo
5.	0086467	Ołdrzychowo nr 20	P-06		2 + 575	Janikowo
6.	0086467	Ołdrzychowo nr 10	P-05	2 + 731		Janikowo
7.	0086467	Ołdrzychowo nr 10a	P-08		2 + 850	Janikowo

**Wykaz przystanków na drodze
2563C Odrzychowo – Górki**

L.p.	Kod miejscowości wg rejestru terytorialnego	Nazwa przystanku (nazwa miejscowości, dokładna lokalizacja)	Nr przystanku	Lokalizacja przystanku		
				wg kilometrażu drogi		nazwa gminy
				lewy	prawy	
1.	0086467	Odrzychowo - skrzyżowanie z drogą nr 2562C	P-01	0 + 085		Janikowo
2.	0086467	Odrzychowo - skrzyżowanie z drogą nr 2562C	P-02		0 + 116	Janikowo
3.	0086415	Góry nr 2	P-03	0 + 731		Janikowo
4.	0086415	Góry nr 2	P-04		0 + 767	Janikowo

**Wykaz przystanków na drodze
2565C Janowice – Bożejewice – Sławsk Wielki**

L.p.	Kod miejscowości wg rejestru terytorialnego	Nazwa przystanku (nazwa miejscowości, dokładna lokalizacja)	Nr przystanku	Lokalizacja przystanku		
				wg kilometrażu drogi		nazwa gminy
				lewy	prawy	
1.	0090032	Sławsk Wielki „Szkota”	P-01	3 + 966		Kruszwica
2.	0090032	Sławsk Wielki „Szkota”	P-02		3 + 966	Kruszwica
3.	0090032	Sławsk Wielki nr 77a	P-03	4 + 268		Kruszwica
4.	0090032	Sławsk Wielki nr 77a	P-04		4 + 318	Kruszwica

**Wykaz przystanków na drodze
2567C Inowrocław – Sikorowo – Dulsk**

L.p.	Kod miejscowości wg rejestru terytorialnego	Nazwa przystanku (nazwa miejscowości, dokładna lokalizacja)	Nr przystanku	Lokalizacja przystanku		
				wg kilometrażu drogi		nazwa gminy
				lewy	prawy	
1.	0086220	Sikorowo nr 17a	P-02		2 + 335	Inowrocław
2.	0086220	Sikorowo „AGROMET- GOPŁO”	P-01	3 + 753		Inowrocław

**Wykaz przystanków na drodze
2568C Sikorowo – Kruszwica**

L.p.	Kod miejscowości wg rejestru terytorialnego	Nazwa przystanku (nazwa miejscowości, dokładna lokalizacja)	Nr przystanku	Lokalizacja przystanku		
				wg kilometrażu drogi		nazwa gminy
				lewy	prawy	
1.	0086094	Łojewo nr 43	P-02		1 + 852	Inowrocław
2.	0086094	Łojewo nr 61	P-01	3 + 313		Inowrocław
3.	0090003	Szarlej nr 2	P-03	4 + 483		Kruszwica
4.	0090003	Szarlej nr 2	P-04		4 + 729	Kruszwica
5.	0090003	Szarlej nr 4	P-05	5 + 724		Kruszwica
6.	0090003	Szarlej - skrzyżowanie z drogą gminną „Oczyszczalnia Ścieków”	P-06		6 + 861	Kruszwica
7.	0090003	Szarlej - skrzyżowanie z drogą gminną „Oczyszczalnia Ścieków”	P-07	6 + 880		Kruszwica

**Wykaz przystanków na drodze
2569C Szarlej – Karczyn – Dulsk – droga nr 252**

L.p.	Kod miejscowości wg rejestru terytorialnego	Nazwa przystanku (nazwa miejscowości, dokładna lokalizacja)	Nr przystanku	Lokalizacja przystanku		
				wg kilometrażu drogi		nazwa gminy
				lewy	prawy	
1.	0089603	Karczyn „Sklep”	P-02		2 + 436	Kruszwica
2.	0089603	Karczyn „Sklep”	P-01	2 + 474		Kruszwica
3.	0086326	Witowy nr 6	P-03	6 + 283		Inowrocław
4.	0086326	Witowy nr 6	P-04		6 + 320	Inowrocław

**Wykaz przystanków na drodze
2570C Pieranie – Papros**

L.p.	Kod miejscowości wg rejestru terytorialnego	Nazwa przystanku (nazwa miejscowości, dokładna lokalizacja)	Nr przystanku	Lokalizacja przystanku		
				wg kilometrażu drogi		nazwa gminy
				lewy	prawy	
1.	0083871	Konary nr 2	P-01	1 + 382		Dąbrowa Biskupia
2.	0083871	Konary nr 2	P-02		1 + 422	Dąbrowa Biskupia
3.	0083871	Konary	P-04		2 + 408	Dąbrowa Biskupia
4.	0083871	Konary	P-03	2 + 483		Dąbrowa Biskupia
5.	0089773	Papros nr 13	P-06		4 + 855	Kruszwica

**Wykaz przystanków na drodze
2571C Dziewa – Konary**

L.p.	Kod miejscowości wg rejestru terytorialnego	Nazwa przystanku (nazwa miejscowości, dokładna lokalizacja)	Nr przystanku	Lokalizacja przystanku		
				wg kilometrażu drogi		nazwa gminy
				lewy	prawy	
1.	0083871	Konary - skrzyżowanie z drogą nr 2570C	P-02		0 + 087	Dąbrowa Biskupia
2.	0083871	Konary - skrzyżowanie z drogą nr 2570C	P-01	0 + 116		Dąbrowa Biskupia
3.	0083871	Konary nr 11	P-03	0 + 915		Dąbrowa Biskupia
4.	0083871	Konary nr 11	P-04		0 + 947	Dąbrowa Biskupia

**Wykaz przystanków na drodze
2572C Bąkowo – Chróstowo**

L.p.	Kod miejscowości wg rejestru terytorialnego	Nazwa przystanku (nazwa miejscowości, dokładna lokalizacja)	Nr przystanku	Lokalizacja przystanku		
				wg kilometrażu drogi		nazwa gminy
				lewy	prawy	
1.	0083807	Bąkowo - skrzyżowanie z drogą nr 252	P-01	0 + 119		Dąbrowa Biskupia
2.	0083807	Bąkowo - skrzyżowanie z drogą nr 252	P-02		0 + 159	Dąbrowa Biskupia
3.	0083990	Przybysław nr 8	P-03	1 + 484		Dąbrowa Biskupia

4.	0083990	Przybysław nr 9	P-04		1 + 574	Dąbrowa Biskupia
5.	0083990	Przybysław nr 31	P-06		2 + 579	Dąbrowa Biskupia
6.	0083990	Przybysław nr 32	P-05	2 + 609		Dąbrowa Biskupia
7.	0083990	Przybysław nr 60	P-07	3 + 147		Dąbrowa Biskupia
8.	0083990	Przybysław nr 63	P-08		3 + 263	Dąbrowa Biskupia
9.	0083836	Chróstowo - skrzyżowanie z drogą gminną „Figura”	P-10		4 + 787	Dąbrowa Biskupia
10.	0083836	Chróstowo - skrzyżowanie z drogą gminną „Figura”	P-09	4 + 758		Dąbrowa Biskupia
11.	0083836	Chróstowo nr 12	P-11	5 + 367		Dąbrowa Biskupia
12.	0083836	Chróstowo nr 12	P-12		5 + 398	Dąbrowa Biskupia
13.	0083836	Chróstowo - skrzyżowanie z drogą gminna	P-13	6 + 298		Dąbrowa Biskupia
14.	0083836	Chróstowo - skrzyżowanie z drogą gminna	P-14		6 + 333	Dąbrowa Biskupia
15.	0083836	Chróstowo nr 37 „Sklep”	P-16		7 + 019	Dąbrowa Biskupia
16.	0083836	Chróstowo nr 37 „Sklep”	P-15	6 + 993		Dąbrowa Biskupia
17.	0084043	Walentynowo - skrzyżowanie z drogą nr 252	P-17	7 + 435		Dąbrowa Biskupia

**Wykaz przystanków na drodze
2573C Dąbrowa Biskupia – Przybysław**

L.p.	Kod miejscowości wg rejestru terytorialnego	Nazwa przystanku (nazwa miejscowości, dokładna lokalizacja)	Nr przystanku	Lokalizacja przystanku		
				wg kilometrażu drogi		nazwa gminy
				lewy	prawy	
1.	0083842	Dąbrowa Biskupia „Urząd Gminy”	P-01	0 + 073		Dąbrowa Biskupia
2.	0083842	Dąbrowa Biskupia „Urząd Gminy”	P-02		0 + 109	Dąbrowa Biskupia

**Wykaz przystanków na drodze
2574C Kruszwica – Papros – Bronisław – Dobrze**

L.p.	Kod miejscowości wg rejestru terytorialnego	Nazwa przystanku (nazwa miejscowości, dokładna lokalizacja)	Nr przystanku	Lokalizacja przystanku		
				wg kilometrażu drogi		nazwa gminy
				lewy	prawy	
1.	0089543	Grodztwo nr 69	P-01	0 + 968		Kruszwica
2.	0089543	Grodztwo nr 69	P-02		1 + 000	Kruszwica
3.	0089431	Bródzki nr 3	P-04		2 + 292	Kruszwica
4.	0089431	Bródzki nr 3	P-03	2 + 329		Kruszwica
5.	0089431	Bródzki nr 17	P-05	3 + 178		Kruszwica
6.	0089431	Bródzki nr 17	P-06		3 + 208	Kruszwica
7.	0090049	Wola Wapowska nr 17	P-08		8 + 548	Kruszwica
8.	0090049	Wola Wapowska nr 17	P-07	8 + 586		Kruszwica
9.	0090049	Wola Wapowska	P-10		10 + 002	Kruszwica
10.	0090049	Wola Wapowska	P-09	10 + 070		Kruszwica

11.	0089968	Skotniki nr 40	P-12		13 + 145	Kruszwica
12.	0089968	Skotniki nr 40	P-11	13 + 202		Kruszwica

**Wykaz przystanków na drodze
2575C Wola Wapowska – Skotniki – Szostka Duża – Broniewo**

L.p.	Kod miejscowości wg rejestru terytorialnego	Nazwa przystanku (nazwa miejscowości, dokładna lokalizacja)	Nr przystanku	Lokalizacja przystanku		
				wg kilometrażu drogi		nazwa gminy
				lewy	prawy	
1.	0090049	Wola Wapowska „Szkoła”	P-02		0 + 049	Kruszwica
2.	0089968	Skotniki I - skrzyżowanie z drogą gminną	P-01	1 + 645		Kruszwica
3.	0089968	Skotniki I - skrzyżowanie z drogą gminną	P-04		1 + 731	Kruszwica
4.	0089968	Skotniki II - skrzyżowanie z drogą gminną	P-03	2 + 351		Kruszwica
5.	0089968	Skotniki II - skrzyżowanie z drogą gminną	P-06		2 + 371	Kruszwica

**Wykaz przystanków na drodze
2576C Piecki – Piaski – Wola Wapowska**

L.p.	Kod miejscowości wg rejestru terytorialnego	Nazwa przystanku (nazwa miejscowości, dokładna lokalizacja)	Nr przystanku	Lokalizacja przystanku		
				wg kilometrażu drogi		nazwa gminy
				lewy	prawy	
1.	0089796	Piecki - skrzyżowanie z drogą nr 2574C	P-02		0 + 070	Kruszwica
2.	0089796	Piecki - skrzyżowanie z drogą nr 2574C	P-01	0 + 100		Kruszwica
3.	0089796	Piecki nr 7	P-03	1 + 160		Kruszwica
4.	0089796	Piecki nr 7	P-04		1 + 197	Kruszwica
5.	0089780	Piaski nr 11	P-06		3 + 325	Kruszwica
6.	0089780	Piaski nr 12	P-05	3 + 355		Kruszwica

**Wykaz przystanków na drodze
2577C Bródzki – Bachorce**

L.p.	Kod miejscowości wg rejestru terytorialnego	Nazwa przystanku (nazwa miejscowości, dokładna lokalizacja)	Nr przystanku	Lokalizacja przystanku		
				wg kilometrażu drogi		nazwa gminy
				lewy	prawy	
1.	0089431	Bródzki nr 23	P-01	0 + 225		Kruszwica
2.	0089431	Bródzki nr 23	P-02		0 + 258	Kruszwica

**Wykaz przystanków na drodze
2578C Bródzki – Głębokie**

L.p.	Kod miejscowości wg rejestru terytorialnego	Nazwa przystanku (nazwa miejscowości, dokładna lokalizacja)	Nr przystanku	Lokalizacja przystanku		
				wg kilometrażu drogi		nazwa gminy
				lewy	prawy	
1.	0090010	Tarnowo nr 14	P-02		1 + 873	Kruszwica
2.	0090010	Tarnowo nr 14	P-01	1 + 904		Kruszwica
3.	0089537	skrzyżowanie z drogą nr 2579C	P-03	3 + 178		Kruszwica
4.	0089537	Gocanówko nr 10	P-04		4 + 056	Kruszwica

5.	0089537	Gocanówko nr 12	P-05	4 + 086		Kruszwica
6.	0089514	Głębokie nr 2	P-07	6 + 118		Kruszwica
7.	0089514	Głębokie nr 14	P-06		6 + 175	Kruszwica

**Wykaz przystanków na drodze
2579C Gocanówko – Janocin**

L.p.	Kod miejscowości wg rejestru terytorialnego	Nazwa przystanku (nazwa miejscowości, dokładna lokalizacja)	Nr przystanku	Lokalizacja przystanku		
				wg kilometrażu drogi		nazwa gminy
				lewy	prawy	
1.	0089537	Gocanówko - skrzyżowanie z drogą nr 2578C	P-02		0 +047	Kruszwica
2.	0089589	Janocin nr 6	P-01	2 + 120		Kruszwica
3.	0089589	Janocin nr 6	P-04		2 + 249	Kruszwica

**Wykaz przystanków na drodze
2580C Rzepiszyn – Łagiewniki**

L.p.	Kod miejscowości wg rejestru terytorialnego	Nazwa przystanku (nazwa miejscowości, dokładna lokalizacja)	Nr przystanku	Lokalizacja przystanku		
				wg kilometrażu drogi		nazwa gminy
				lewy	prawy	
1.	0089916	Rzepiszyn nr 7	P-02		0 +601	Kruszwica
2.	0089916	Rzepiszyn nr 7	P-01	0 + 666		Kruszwica

**Wykaz przystanków na drodze
2581C Kruszwica – Włostowo – Krzywe Kolano**

L.p.	Kod miejscowości wg rejestru terytorialnego	Nazwa przystanku (nazwa miejscowości, dokładna lokalizacja)	Nr przystanku	Lokalizacja przystanku		
				wg kilometrażu drogi		nazwa gminy
				lewy	prawy	
1.	0089721	Łagiewniki nr 3	P-01	0 + 932		Kruszwica
2.	0089721	Łagiewniki nr 7	P-02		1 + 000	Kruszwica
3.	0089804	Polanowice - skrzyżowanie z drogą nr 2584C	P-03	3 + 839		Kruszwica
4.	0089804	Polanowice - skrzyżowanie z drogą nr 2450C	P-04		3 + 920	Kruszwica
5.	0089856	Racice - skrzyżowanie z drogą nr 2583C	P-05	5 + 518		Kruszwica
6.	0089856	Racice - skrzyżowanie z drogą nr 2583C	P-06		5 + 622	Kruszwica
7.	0089425	Baranowo - skrzyżowanie z drogą nr 2451C	P-07	6 + 583		Kruszwica
8.	0089425	Baranowo - skrzyżowanie z drogą nr 2451C	P-08		6 + 659	Kruszwica
9.	0089709	Lachmirowice - skrzyżowanie z drogą nr 2586C	P-09	8 + 372		Kruszwica
10.	0089709	Lachmirowice - skrzyżowanie z drogą nr 2586C	P-10		8 + 467	Kruszwica
11.	0089483	Chrosno - skrzyżowanie z drogą gminna	P-11	9 + 450		Kruszwica
12.	0089483	Chrosno - skrzyżowanie z drogą gminna	P-12		9 + 484	Kruszwica

**Wykaz przystanków na drodze
2582C Kruszwica – Racice**

L.p.	Kod miejscowości wg rejestru terytorialnego	Nazwa przystanku (nazwa miejscowości, dokładna lokalizacja)	Nr przystanku	Lokalizacja przystanku		
				wg kilometrażu drogi		nazwa gminy
				lewy	prawy	
1.	0089939	Rzepowo nr 7	P-02		1 + 581	Kruszwica
2.	0089939	Rzepowo nr 7	P-01	1 + 575		Kruszwica

**Wykaz przystanków na drodze
2586C Racice – Lachmirowice**

L.p.	Kod miejscowości wg rejestru terytorialnego	Nazwa przystanku (nazwa miejscowości, dokładna lokalizacja)	Nr przystanku	Lokalizacja przystanku		
				wg kilometrażu drogi		nazwa gminy
				lewy	prawy	
1.	0089856	Racice - skrzyżowanie z drogą gminna	P-01	0 + 926		Kruszwica
2.	0089856	Racice nr 16	P-02		0 + 980	Kruszwica
3.	0089661	Lachmirowice nr 29	P-04		2 + 074	Kruszwica
4.	0089661	Lachmirowice nr 29	P-03	2 + 104		Kruszwica
5.	0089661	Lachmirowice nr 7	P-06		2 + 800	Kruszwica
6.	0089661	Lachmirowice nr 7	P-05	2 + 830		Kruszwica

**Wykaz przystanków na drodze
2587C Gocanowo – Rusinowo droga nr 62**

L.p.	Kod miejscowości wg rejestru terytorialnego	Nazwa przystanku (nazwa miejscowości, dokładna lokalizacja)	Nr przystanku	Lokalizacja przystanku		
				wg kilometrażu drogi		nazwa gminy
				lewy	prawy	
1.	0089900	Rusinowo nr 10	P-02		1 + 642	Kruszwica
2.	0089900	Rusinowo nr 10	P-01	1 + 677		Kruszwica

**Wykaz przystanków na drodze
2589C Chełmce – Kobylnica – Witowice**

L.p.	Kod miejscowości wg rejestru terytorialnego	Nazwa przystanku (nazwa miejscowości, dokładna lokalizacja)	Nr przystanku	Lokalizacja przystanku		
				wg kilometrażu drogi		nazwa gminy
				lewy	prawy	
7.	0089454	Chełmce nr 70	P-02		0 + 194	Kruszwica
8.	0089454	Chełmce nr 135	P-01	0 + 286		Kruszwica
9.	0089661	Kobylnica nr 44	P-03	2 + 992		Kruszwica
10.	0089661	Kobylnica nr 44	P-04		3 + 025	Kruszwica
11.	0089661	Kobylnica nr 9	P-06		3 + 958	Kruszwica
12.	0089661	Kobylnica nr 9	P-05	3 + 990		Kruszwica
13.	0089632	Witowice nr 18	P-08		5 + 321	Kruszwica
14.	0089632	Witowice nr 18	P-07	5 + 359		Kruszwica

**Wykaz przystanków na drodze
2590C Kicko – Brześć – Kaspral – Piotrków Kujawski**

L.p.	Kod miejscowości wg rejestru terytorialnego	Nazwa przystanku (nazwa miejscowości, dokładna lokalizacja)	Nr przystanku	Lokalizacja przystanku		
				wg kilometrażu drogi		nazwa gminy
				lewy	prawy	
1.	0089454	Chełmce - skrzyżowanie z drogą nr 62	P-02		0 + 204	Kruszwica
2.	0089454	Chełmce - skrzyżowanie z drogą gminną	P-01	1 + 034		Kruszwica
3.	0089454	Chełmce - skrzyżowanie z drogą gminną	P-04		1 + 050	Kruszwica
4.	0089632	Witowice - skrzyżowanie z drogą nr 2591C	P-03	2 + 678		Kruszwica
5.	0089626	Karsk nr 12	P-05	4 + 512		Kruszwica
6.	0089626	Karsk nr 12	P-06		4 + 530	Kruszwica
7.	0089448	Brześć - skrzyżowanie z drogą nr 2592C	P-07	6 + 161		Kruszwica

**Wykaz przystanków na drodze
2591C Ostrowo – Witowiczki**

L.p.	Kod miejscowości wg rejestru terytorialnego	Nazwa przystanku (nazwa miejscowości, dokładna lokalizacja)	Nr przystanku	Lokalizacja przystanku		
				wg kilometrażu drogi		nazwa gminy
				lewy	prawy	
1.	0089750	Ostrowo „Kościół”	P-02		0 + 041	Kruszwica
2.	0089750	Ostrowo „Kościół”	P-01	0 + 071		Kruszwica
3.	0089833	Orpikowo - skrzyżowanie z drogą gminną	P-04		2 + 791	Kruszwica

**Wykaz przystanków na drodze
2592C Ostrowo – Złotowo – Brześć**

L.p.	Kod miejscowości wg rejestru terytorialnego	Nazwa przystanku (nazwa miejscowości, dokładna lokalizacja)	Nr przystanku	Lokalizacja przystanku		
				wg kilometrażu drogi		nazwa gminy
				lewy	prawy	
1.	0089827	Popowo nr 14	P-01	1 + 502		Kruszwica
2.	0089827	Popowo nr 14	P-02		1 + 538	Kruszwica
3.	0089827	Popowo nr 21	P-03	2 + 249		Kruszwica
4.	0089827	Popowo nr 21	P-04		2 + 279	Kruszwica
5.	0090078	Złotowo nr 12	P-06		3 + 355	Kruszwica
6.	0090078	Złotowo nr 8	P-05	3 + 490		Kruszwica

**Wykaz przystanków na drodze
2593C Inowrocław – Markowice**

L.p.	Kod miejscowości wg rejestru terytorialnego	Nazwa przystanku (nazwa miejscowości, dokładna lokalizacja)	Nr przystanku	Lokalizacja przystanku		
				wg kilometrażu drogi		nazwa gminy
				lewy	prawy	
1.	0086295	Tupały nr 74	P-02		6 + 123	Inowrocław
2.	0086295	Tupały nr 55	P-01	6 + 868		Inowrocław
3.	0086036	Krusza Duchowna nr 10	P-03		7 + 342	Inowrocław
4.	0086036	Krusza Duchowna nr 16	P-04	7 + 463		Inowrocław

2018.nv 5

UCHWAŁA Nr/...../2018
RADY POWIATU INOWROCŁAWSKIEGO
z dnia2018 r.

w sprawie wyrażenia zgody na zawarcie z Gminą Inowrocław Porozumienia o współpracy i współdziałaniu przy realizacji zadania polegającego na rozbudowie drogi powiatowej stanowiącej byłą drogę wojewódzką nr 252 w zakresie wykonania ciągu pieszo-rowerowego

Na podstawie art. 7a i art. 12 pkt 4 ustawy z dnia 5 czerwca 1998 r. o samorządzie powiatowym (Dz. U. z 2017 r. poz. 1868, z późn. zm.¹) uchwala się, co następuje:

§ 1. Wyraża się zgodę na zawarcie pomiędzy Powiatem Inowrocławskim i Gminą Inowrocław Porozumienia o współpracy i współdziałaniu przy realizacji zadania polegającego na rozbudowie drogi powiatowej stanowiącej byłą drogę wojewódzką nr 252 w zakresie wykonania ciągu pieszo-rowerowego, współfinansowanego ze środków Regionalnego Programu Operacyjnego Województwa Kujawsko-Pomorskiego na lata 2014-2020 w ramach Priorytetu Inwestycyjnego 4e – Działanie 3.4 Zrównoważona mobilność miejska i promowanie strategii niskoemisyjnych, w brzmieniu określonym w załączniku do niniejszej uchwały.

§ 2. Wykonanie uchwały powierza się Zarządowi Powiatu Inowrocławskiego.

§ 3. Uchwała wchodzi w życie z dniem podjęcia.

Przewodniczący
Rady Powiatu Inowrocławskiego

Ryszard Jagodziński

Nie wnoszę zastrzeżeń
pod względem prawnym

PRZEDSIĘBIORCA PRAWNY

.....

¹ Zmiany tekstu jednolitego wymienionej ustawy zostały ogłoszone w Dz. U. z 2018 r. poz. 130.

UZASADNIENIE DO UCHWAŁY Nr/...../2018
RADY POWIATU INOWROCLAWSKIEGO
z dnia2018 r.

w sprawie wyrażenia zgody na zawarcie z Gminą Inowrocław Porozumienia o współpracy i współdziałaniu przy realizacji zadania polegającego na rozbudowie drogi powiatowej stanowiącej byłą drogę wojewódzką nr 252 w zakresie wykonania ciągu pieszo-rowerowego

Podjęcie przedmiotowej uchwały uzasadniają następujące okoliczności faktyczne. Wójt Gminy Inowrocław wystąpił do Zarządu Powiatu Inowrocławskiego z pismem informującym, że Gmina Inowrocław planuje ubiegać się o dofinansowanie dla Projektu polegającego na rozbudowie drogi powiatowej stanowiącej byłą drogę wojewódzką nr 252 w zakresie wykonania ciągu pieszo-rowerowego, współfinansowanego ze środków Regionalnego Programu Operacyjnego Województwa Kujawsko-Pomorskiego na lata 2014-2020 w ramach Priorytetu Inwestycyjnego 4e - Działanie 3.4 Zrównoważona mobilność miejska i promowanie strategii niskoemisyjnych.

Celem projektu jest poprawa bezpieczeństwa ruchu drogowego związana z rozbudową drogi powiatowej poprzez budowę ciągu pieszo-rowerowego. Przewidywany termin wykonania zadania określa się nie później, niż do końca 2019 r.

Szacunkowa wartość projektu wynosi 307.500,00 zł brutto (słownie: trzysta siedem tysięcy pięćset złotych 00/100). Środki na realizację Projektu zostaną zabezpieczone w Wieloletniej Prognozie Finansowej Gminy Inowrocław.

Podstawę prawną podjęcia przedmiotowej uchwały stanowi art. 7a ustawy z dnia 5 czerwca 1998 r. o samorządzie powiatowym (Dz. U. z 2017 r. poz. 1868, z późn. zm). Przepis ten stanowi, iż powiaty, związki i stowarzyszenia powiatów mogą sobie wzajemnie bądź innym jednostkom samorządu terytorialnego udzielać pomocy, w tym pomocy finansowej. W myśl art. 12 pkt 4 ustawy do wyłącznej właściwości rady powiatu należy stanowanie o kierunkach działania zarządu powiatu oraz rozpatrywanie sprawozdań z działalności zarządu, w tym z działalności finansowej.

W związku z powyższym podjęcie niniejszej uchwały jest uzasadnione.


STAROSTA
Tadeusz Majewski

POROZUMIENIE NR/2018

o współpracy i współdziałaniu przy realizacji zadania polegającego na rozbudowie drogi powiatowej stanowiącej byłą drogę wojewódzką nr 252 w zakresie wykonania ciągu pieszo-rowerowego, zwanego dalej **Projektem**,

zawarte w dniu2018 r. w Inowrocławiu pomiędzy:

Powiatem Inowrocławskim z siedzibą przy ul. Prezydenta Franklina Roosevelta 36-38 w Inowrocławiu, NIP 5562687660, Regon 092350719, reprezentowanym przez Zarząd Powiatu Inowrocławskiego w imieniu, którego występują:

Tadeusz Majewski - Starosta Inowrocławski,
Włodzimierz Figas - Wicestarosta Inowrocławski,
przy kontrasygnacie Bogumiły Giży - Skarbnika Powiatu,

zwanym dalej Powiatem, a

Gminą Inowrocław, z siedzibą przy ul. Królowej Jadwigi 43 w Inowrocławiu, NIP 5562738848, Regon 092350754, reprezentowaną przez:

Wójta Gminy Inowrocław - Tadeusza Kacprzaka,
przy kontrasygnacie Aldony Sulinowskiej - Skarbnika Gminy,

zwaną dalej „Gminą”

zwanymi dalej „Stronami” lub każdą z osobna „Stroną”.

Na podstawie art. 10 ust. 2 ustawy z dnia 8 marca 1990 r. o samorządzie gminnym (Dz. U. 2017 r. poz. 1875, z późn. zm.) oraz art. 7a ustawy z dnia 5 czerwca 1998 r. o samorządzie powiatowym (Dz. U. 2017 r. poz. 1868, z późn. zm.) zostaje zawarte porozumienie o następującej treści:

§ 1

1. Strony niniejszego Porozumienia zgodnie postanawiają, że widzą potrzebę poprawy bezpieczeństwa ruchu drogowego polegającego na rozbudowie drogi powiatowej stanowiącej byłą drogę wojewódzką nr 252 w zakresie wykonania ciągu pieszo-rowerowego w latach 2017-2019 współfinansowanego z Regionalnego Programu Operacyjnego Województwa Kujawsko-Pomorskiego na lata 2014-2020 w ramach PI 4e - Działanie 3.4 Zrównoważona mobilność miejska i promowanie strategii niskoemisyjnej.

2. Powiat przekaze Gminie zarzadzanie drogą powiatową stanowiącą byłą drogę wojewódzką nr 252, na odcinku od zakończenia istniejącego ciągu pieszego do węzła drogowego „Jacewo” obwodnicy Inowrocławia o łącznej długości 614 m, w zakresie niezbędnym do realizacji Projektu po podpisaniu umowy o dofinansowanie z Regionalnego Programu Operacyjnego Województwa Kujawsko-Pomorskiego na lata 2014-2020.

3. Szacunkowa wartość inwestycyjna Projektu będącego przedmiotem niniejszego Porozumienia wynosi 307.500,00 zł brutto (słownie: trzysta siedem tysięcy pięćset złotych 00/100).

§ 2

1. Realizacja Projektu odbywać się będzie na podstawie ustawy z dnia 10 kwietnia 2003 r. o szczególnych zasadach przygotowania i realizacji inwestycji w zakresie dróg publicznych (Dz. U. z 2017 r. poz. 1496, z późn. zm.) i innych przepisów prawa, a w szczególności o Rozporządzenie Ministra Transportu i Gospodarki Morskiej z dnia 2 marca 1999 r. w sprawie warunków technicznych, jakim powinny odpowiadać drogi publiczne i ich usytuowanie (Dz. U. 2016 r. poz. 124).

2. Obowiązki Gminy obejmują w szczególności:

- 1) zlecenie sporządzenia dokumentacji technicznej Projektu;
- 2) uzyskanie wymaganych przepisami prawa uzgodnień, zezwoleń i decyzji administracyjnych w zakresie budowlano-montażowym Projektu, jak i organizacji i bezpieczeństwa ruchu drogowego;
- 3) przekazanie dyrektorowi Zarządu Dróg Powiatowych w Inowrocławiu dokumentacji gotowej do złożenia wniosku o ZRID;
- 4) zawarcie z Powiatem Inowrocławskim umowy użyczenia gruntu, na którym realizowana będzie inwestycja stanowiąca przedmiot Porozumienia;
- 5) złożenie wniosku aplikacyjnego w ramach RPO WK-P 2014-2020;
- 6) pełnienie funkcji inwestora Projektu realizującego przedmiot Porozumienia;
- 7) poniesienie kosztów związanych z odszkodowaniami za nabycie gruntów zajętych w celu realizacji Projektu;
- 8) remonty, utrzymanie i zabezpieczenie nawierzchni ciągu pieszo-rowerowego przez okres trwałości Projektu.

3. Obowiązki Powiatu obejmują w szczególności:

- 1) uzgodnienie dokumentacji zleconej przez Gminę Projektu;
- 2) udostępnienie pasa drogowego;
- 3) wystąpienie do Starosty Inowrocławskiego z wnioskiem o uzyskanie decyzji ZRID dla przedmiotowego zadania, po jego wyborze do dofinansowania uchwałą Zarządu Województwa Kujawsko-Pomorskiego na lata 2014-2020;
- 4) przekazanie pełnomocnictwa do występowania o uzgodnienia, opinie i decyzje z wyłączeniem uzyskania decyzji ZRID.

4. Rozliczenie kosztów w kwestii dotyczącej odszkodowań za nabycie gruntów z mocy prawa:

- 1) koszty odszkodowań za nabycie gruntów z mocy prawa pod ww. inwestycję zostaną ustalone na podstawie decyzji wydanej w związku z inwestycją drogową polegającą na rozbudowie drogi powiatowej stanowiącej byłą drogę wojewódzką nr 252 w zakresie wykonania ciągu pieszo-rowerowego, wydanej zgodnie z przepisami ustawy z dnia 10 kwietnia 2003 r. o szczególnych zasadach przygotowania i realizacji inwestycji w zakresie dróg publicznych (Dz. U. 2017 r. poz. 1496, z późn. zm.);
- 2) Gmina pokryje koszty, o których mowa w § 2 ust. 4 pkt 1, w kwestii dotyczącej odszkodowań za nabycie gruntów pod ww. inwestycję na podstawie prawomocnych decyzji ustalających wysokość odszkodowania z tytułu nabycia nieruchomości z mocy prawa na własność Powiatu.

5. Udział finansowy Gminy w Projekcie polegającym na rozbudowie drogi powiatowej stanowiącej byłą drogę wojewódzką nr 252 w zakresie wykonania ciągu pieszo-rowerowego w wynosi minimum 15% wartości wydatków kwalifikowalnych oraz 100% wydatków niekwalifikowalnych. Pozostałą część stanowi dofinansowanie z Regionalnego Programu Operacyjnego Województwa Kujawsko-Pomorskiego na lata 2014-2020 w ramach PI 4e - Działanie 3.4 Zrównoważona mobilność miejska i promowanie strategii niskoemisyjnej.

6. Wybudowany ciąg pieszo-rowerowy przez okres trwałości Projektu będzie zarządzany przez Gminę w zakresie określonym w § 2 ust. 2 niniejszego Porozumienia. Po tym okresie ciąg pieszo-rowerowy biegnący wzdłuż drogi powiatowej zostanie przekazany Powiatowi Inowrocławskiemu.

§ 3

1. Powiat oświadcza, że w jego imieniu i na jego rzecz w celu realizacji niniejszego Porozumienia działał będzie Zarząd Dróg Powiatowych w Inowrocławiu z siedzibą: 88-100 Inowrocław, ul. Poznańska 384C, NIP 5562247530, Regon 092366360.

2. Przewidywany termin wykonania zadania, o którym stanowi § 1 ust. 1, Strony określają nie później, niż do końca 2019 r.

3. W przypadku nie przyznania dofinansowania dla Projektu ze środków Regionalnego Programu Operacyjnego Województwa Kujawsko-Pomorskiego na lata 2014-2020 niniejsze Porozumienie przestaje wiązać jego Strony a wszelkie należności ponosi Gmina.

§ 4

Zmiany niniejszego Porozumienia wymagają formy pisemnej pod rygorem nieważności.

§ 5

Porozumienie sporządzono w czterech jednobrzmiących egzemplarzach, z których dwa egzemplarze otrzymuje Powiat i dwa egzemplarze otrzymuje Gmina.

§ 6

Niniejsze Porozumienie obowiązuje od dnia podpisania przez Strony.

Powiat

Gmina

UCHWAŁA Nr/...../2018
RADY POWIATU INOWROCŁAWSKIEGO
z dnia2018 r.

w sprawie wyrażenia zgody na zawarcie z Gminą Inowrocław Porozumienia w sprawie wspólnej realizacji zadania pn. „Budowa ścieżki pieszo-rowerowej na odcinku Tupadły – Krusza Zamkowa wraz z rozbudową oświetlenia”

Na podstawie art. 7a i art. 12 pkt 4 ustawy z dnia 5 czerwca 1998 r. o samorządzie powiatowym (Dz. U. 2017 r. poz. 1868, z późn. zm.¹) uchwala się, co następuje:

§ 1. 1. Wyraża się zgodę na zawarcie Porozumienia z Gminą Inowrocław w sprawie wspólnej realizacji zadania pn. „Budowa ścieżki pieszo-rowerowej na odcinku Tupadły – Krusza Zamkowa wraz z rozbudową oświetlenia”, w brzmieniu określonym w załączniku do niniejszej uchwały.

2. Porozumienie, o którym mowa w § 1, reguluje w szczególności kwestie współpracy Gminy Inowrocław i Powiatu Inowrocławskiego przy realizacji i rozliczaniu kosztów wykonania zadania pn. „Budowa ścieżki pieszo-rowerowej na odcinku Tupadły – Krusza Zamkowa wraz z rozbudową oświetlenia”.

§ 2. Wykonanie uchwały powierza się Zarządowi Powiatu Inowrocławskiego.

§ 3. Uchwała wchodzi w życie z dniem podjęcia.

Przewodniczący
Rady Powiatu Inowrocławskiego

Ryszard Jagodziński

nie wnoszę zastrzeżeń
odnośnie do zgodności z prawem

RADCA PRZEM.
Henryk Kowalski



¹ Zmiany tekstu jednolitego wymienionej ustawy zostały ogłoszone w Dz. U. z 2018 r. poz. 130.

UZASADNIENIE DO UCHWAŁY Nr/...../2018
RADY POWIATU INOWROCŁAWSKIEGO
z dnia2018 r.

w sprawie wyrażenia zgody na zawarcie z Gminą Inowrocław Porozumienia w sprawie wspólnej realizacji zadania pn. „Budowa ścieżki pieszo-rowerowej na odcinku Tupadły – Krusza Zamkowa wraz z rozbudową oświetlenia”

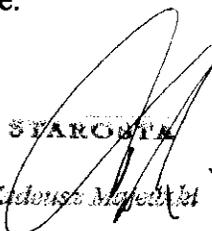
Podjęcie przedmiotowej uchwały uzasadniają następujące okoliczności faktyczne. Gmina Inowrocław planuje zrealizować w 2018 roku zadanie pn. „Budowa ścieżki pieszo-rowerowej na odcinku Tupadły – Krusza Zamkowa wraz z rozbudową oświetlenia”. Ścieżka zlokalizowana będzie w pasie drogowym drogi powiatowej nr 2558C Janikowo – Tupadły.

Celem Projektu jest poprawa bezpieczeństwa ruchu drogowego.

Porozumienie nie pociąga za sobą skutków finansowych dla Powiatu Inowrocławskiego.

Podstawę prawną podjęcia przedmiotowej uchwały stanowi art. 7a ustawy z dnia 5 czerwca 1998 r. o samorządzie powiatowym (Dz. U. z 2017 r. poz. 1868, z późn. zm). Przepis ten stanowi, iż powiaty, związki i stowarzyszenia powiatów mogą sobie wzajemnie bądź innym jednostkom samorządu terytorialnego udzielać pomocy, w tym pomocy finansowej. W myśl art. 12 pkt 4 ustawy do wyłącznej właściwości rady powiatu należy stanowienie o kierunkach działania zarządu powiatu oraz rozpatrywanie sprawozdań z działalności zarządu, w tym z działalności finansowej.

W związku z powyższym podjęcie niniejszej uchwały jest uzasadnione.


STAROSTA
Tadeusz Majewski

POROZUMIENIE NR/2018

w sprawie wspólnej realizacji zadania pn. „Budowa ścieżki pieszo-rowerowej na odcinku Tupadły – Krusza Zamkowa wraz z rozbudową oświetlenia”,

zawarte w dniu2018 r. w Inowrocławiu pomiędzy:

Powiatem Inowrocławskim z siedzibą przy ul. Prezydenta Franklina Roosevelta 36-38 w Inowrocławiu, NIP 5562687660, Regon 092350719 reprezentowanym przez Zarząd Powiatu Inowrocławskiego w imieniu, którego występują:

Tadeusz Majewski - Starosta Inowrocławski,
Włodzimierz Figas - Wicestarosta Inowrocławski,
przy kontrasygnacie Bogumiły Giży - Skarbnika Powiatu,

zwanym dalej Powiatem, a

Gminą Inowrocław, z siedzibą przy ul. Królowej Jadwigi 43 w Inowrocławiu, NIP 5562738848, Regon 092350754, reprezentowaną przez:

Wójta Gminy Inowrocław - Tadeusza Kacprzaka,
przy kontrasygnacie Aldony Sulinowskiej - Skarbnika Gminy,

zwaną dalej „Gminą”

Na podstawie art. 10 ust. 2 ustawy z dnia 8 marca 1990 r. o samorządzie gminnym (Dz. U. 2017 r. poz. 1875, z późn. zm.) oraz art. 7a ustawy z dnia 5 czerwca 1998 r. samorządzie powiatowym (Dz. U. 2017 r. poz. 1868, z późn. zm.) zostaje zawarte porozumienie o następującej treści:

§ 1

1. Strony niniejszego Porozumienia zgodnie postanawiają, że widzą potrzebę poprawy bezpieczeństwa ruchu drogowego polegającego na budowie ścieżki pieszo-rowerowej na odcinku Tupadły – Krusza Zamkowa wraz z rozbudową oświetlenia, w pasie drogowym drogi powiatowej nr 2558C Janikowo – Tupadły i wyrażają wolę współpracy i współdziałania przy realizacji przedmiotowego zadania w roku 2018.

2. Powiat przekaze Gminie zarządzanie drogą powiatową nr 2558C Janikowo – Tupadły na odcinku od km do km o łącznej długości m w zakresie niezbędnym do realizacji Projektu pn. „Budowa ścieżki pieszo-rowerowej na odcinku Tupadły – Krusza Zamkowa wraz z rozbudową oświetlenia”, który otrzymał dofinansowanie z Regionalnego Programu Operacyjnego Województwa Kujawsko-Pomorskiego na lata 2014-2020.

3. Szacunkowa wartość inwestycji będącej przedmiotem niniejszego Porozumienia wynosi 2.182.650,68 zł brutto (słownie: dwa miliony sto osiemdziesiąt dwa tysiące sześćset pięćdziesiąt złotych 68/100).

§ 2

1. Obowiązki Gminy obejmują w szczególności:

- 1) zlecenie sporządzenia dokumentacji technicznej Projektu;
- 2) uzyskanie wymaganych przepisami prawa uzgodnień, zezwoleń i decyzji administracyjnych w zakresie budowlano-montażowym Projektu, jak i organizacji i bezpieczeństwa ruchu drogowego;
- 3) pełnienie funkcji inwestora realizującego przedmiot Porozumienia;
- 4) zawarcie z Powiatem Inowrocławskim umowy użyczenia gruntu, na którym realizowana będzie inwestycja stanowiąca przedmiot Porozumienia;
- 5) sfinansowanie kosztów realizacji inwestycji, określonych w § 1 ust. 3 ze środków własnych oraz środków stanowiących dofinansowanie z Regionalnego Programu Operacyjnego Województwa Kujawsko-Pomorskiego na lata 2014-2020 w ramach PI 4e - Działanie 3.4 Zrównoważona mobilność miejska i promowanie strategii niskoemisyjnej;
- 6) remonty, utrzymanie i zabezpieczenie nawierzchni ciągu pieszo-rowerowego przez okres określony w umowie użyczenia gruntów.

2. Obowiązki Powiatu obejmują w szczególności:

- 1) uzgodnienie dokumentacji zleconej przez Gminę Projektu;
- 2) udostępnienie pasa drogowego, o którym mowa w § 1.

§ 3

1. Powiat oświadcza, że w jego imieniu i na jego rzecz w celu realizacji niniejszego Porozumienia działań będzie Zarząd Dróg Powiatowych w Inowrocławiu z siedzibą: 88-100 Inowrocław, ul. Poznańska 384C, NIP 5562247530, Regon 092366360.

2. Przewidywany termin wykonania zadania, o którym stanowi § 1 ust. 1, Strony określają nie później, niż do końca 2018 r.

§ 4

Zmiany niniejszego Porozumienia wymagają formy pisemnej pod rygorem nieważności.

§ 5

Porozumienie sporządzono w czterech jednobrzmiących egzemplarzach, z których dwa egzemplarze otrzymuje Powiat i dwa egzemplarze otrzymuje Gmina.

§ 6

Niniejsze Porozumienie obowiązuje od dnia podpisania przez Strony.

Powiat

Gmina

Monitoring realizacji Strategii Os/ORSG w zakresie projektów, które otrzymały dofinansowanie w ramach polityki terytorialnej - stan na 31 grudnia 2017 r.

LP	Nr konkursu	Priorytet Inwestycyjny / Działanie / Poddziałanie	Podmiot składający projekt	Tytuł projektu	Wartość ogółem projektu	Wartość dofinansowania	Wartość wkładu własnego	Wartość dofinansowania z Opinii (uwzględniająca ewentualną korektę)	Wskaźniki produktu (wraz z wartością)	Wskaźniki rezultatu (wraz z wartością)	Data podpisania umowy o dofinansowanie
1	RPKP-03.03.00-IZ.00-04-012/16	PI 4c, Działanie 3.3 Efektywność energetyczna w sektorze publicznym i mieszkaniowym	Gmina Złotniki Kujawskie	Termomodernizacja budynku Urzędu Gminy w Złotnikach Kujawskich	844 601,35	586 669,13	257 932,22	586 669,13	Liczba zmodernizowanych energetycznie budynków – 1 sztuka	* Zmniejszenie rocznego zużycia energii pierwotnej w budynkach publicznych – 40.1819,200 kWh/rok * Szacowany roczny spadek emisji gazów cieplarnianych – 66,42 ton równoważnika CO2/rok * Ilość zaoszczędzonej energii elektrycznej [kWh/rok] – 6,350	28.02.2017 r.
2	RPKP-09.02.01-IZ.00-04-048/16	PI 9i, Działanie 9.2 Włączenie społeczne Poddziałanie 9.2.1 Aktywne włączenie społeczne	Fundacja Gospodarcza "PROEUROPA"	Aktywizacja społeczna i zawodowa mieszkańców gminy Dąbrowa Biskupia. Aktywizacja- to przyszłość!	327 375,00	278 268,74	49 106,26	278 268,74	1. Liczba osób z niepełnosprawnościami objętych wsparciem w programie - 1.00 2. Liczba osób zagrożonych ubóstwem lub wykluczeniem społecznym objętych wsparciem w programie (osoby) - 30.00	1. Liczba osób zagrożonych ubóstwem lub wykluczeniem społecznym, które uzyskały kwalifikacje po opuszczeniu programu - 30.00 2. Liczba osób zagrożonych ubóstwem lub wykluczeniem społecznym poszukujących pracy po opuszczeniu programu- 3.00 3. Liczba osób zagrożonych ubóstwem lub wykluczeniem społecznym pracujących po opuszczeniu programu(łącznie z pracującymi na własny rachunek) - 7.00	24.05.2017 r.
3	RPKP-03.03.00-IZ.00-04-012/16	PI 4c, Działanie 3.3 Efektywność energetyczna w sektorze publicznym i mieszkaniowym	Gmina Kruszwica	Termomodernizacja budynków użyteczności publicznej na terenie gminy Kruszwica - Zespół Szkół Ogólnokształcących	1 941 381,58	999 966,64	941 414,94	999 966,64	Liczba zmodernizowanych energetycznie budynków-1 szt.	Szacowany roczny spadek emisji gazów cieplarnianych: 67 820 tony równoważnika CO2/rok Zmniejszenie rocznego zużycia energii pierwotnej w budynkach publicznych – 108,700 kWh/rok	12.07.2017

Ziel. 4V f

4	RPKP.10.02.03- IZ.00-04-027/16	PI 10i, Poddziałanie 10.2.3 Kształcenie zawodowe	Powiat Inowrocławski	Twoja wiedza – Twoja przyszłość II	586 699,95	498 694,95	29 335,00	498 694,95	Liczba uczniów szkół i placówek kształcenia zawodowego uczestniczących w stażach i praktykach u pracodawcy [osoby] - 46, Liczba uczniów szkół i placówek kształcenia zawodowego, którzy zostali objęci wsparciem w programie - 490, Liczba osób uczestniczących w pozaszkolnych formach kształcenia w programie - 111, Liczba uczniów niepełnosprawnych objętych projektem - 12, Liczba uczniów w szkołach prowadzących kształcenie zawodowe, którzy zostali objęci wsparciem w formie zajęć z ładu przestrzennego - 15	Liczba uczniów szkół i placówek kształcenia zawodowego wykorzystujących doposażenie zakupione dzięki EFS [szt.] - 9; Liczba uczniów szkół i placówek kształcenia zawodowego, którzy podnieśli, nabyli lub uzupełnili kompetencje zawodowe po opuszczeniu programu - 441, Liczba uczniów, którzy podnieśli, nabyli lub uzupełnili umiejętności praktyczne po opuszczeniu programu - 41, Liczba uczniów w szkołach prowadzących kształcenie zawodowe, którzy zakończyli udział w zajęciach - 396.	25.07.2017 r.
5	RPKP.10.02.02- IZ.00-04-026/16	PI 10i, Działanie 10.2 Kształcenie ogólne i zawodowe Poddziałanie 10.2.2 Kształcenie ogólne	Gmina Złotniki Kujawskie	Nowoczesna Szkoła Informacyjna i Komunikacyjna	289 206,25	274 745,93	14 460,32	276 422,76	*Liczba uczniów objętych wsparciem w zakresie rozwijania kompetencji kluczowych w programie [osoby] - 150 *Liczba nauczycieli objętych wsparciem w programie [osoby] - 16 *Liczba nauczycieli objętych wsparciem z zakresu TIK w programie [osoby] - 16 *Liczba szkół i placówek wyposażonych w ramach programu w sprzęt TIK do prowadzenia zajęć edukacyjnych [szt.] - 2 *Liczba szkół, których pracownie przedmiotowe zostały doposażone w programie [szt.] - 2 *Liczba uczniów zagrożonych przedwczesnym opuszczeniem systemu oświaty objętych wsparciem w programie - 72	*Liczba uczniów, którzy nabyli kompetencje kluczowe po opuszczeniu programu [osoby] - 150 *Liczba nauczycieli, którzy uzyskali kwalifikacje lub nabyli kompetencje po opuszczeniu programu [osoby] - 16 *Liczba szkół i placówek systemu oświaty wykorzystujących sprzęt TIK do prowadzenia zajęć edukacyjnych [szt.] - 2 *Liczba szkół, w których pracownie przedmiotowe wykorzystują doposażenie do prowadzenia zajęć edukacyjnych [szt.] - 2	07.08.2017

6	RPKP.03.03.00-IZ.00-04-013/16	PI 4c; Działanie 3.3 Efektywność energetyczna w sektorze publicznym i mieszkaniowym	Gmina Złotniki Kujawskie	Kompleksowa termomodernizacja siedziby Ochotniczej Straży Pożarnej w Złotnikach Kujawskich	400 589,16	274 198,43	126 390,73	294 311,97	Liczba zmodernizowanych energetycznie budynków – 1 sztuka	<ul style="list-style-type: none"> * Zmniejszenie rocznego zużycia energii pierwotnej w budynkach publicznych – 121619,444 kWh/rok * Szacowany roczny spadek emisji gazów cieplarnianych – 23.630 ton równoważnika CO2/rok * ilość zaoszczędzonej Energii elektrycznej [MWh/rok] – 6.236 <p>26.09.2017 r.</p>
7	RPKP.03.03.00-IZ.00-04-013/16	PI 4c; Działanie 3.3 Efektywność energetyczna w sektorze publicznym i mieszkaniowym	Gmina Gniewkowo	Termomodernizacja budynku Szkoły Podstawowej nr 1 i Hali Widowiskowo-Sportowej w Gniewkowie.	2 264 059,13	1 663 030,10	601 029,03	1 694 531,64	Liczba zmodernizowanych energetycznie budynków - 1	<p>Zmniejszenie rocznego zużycia energii pierwotnej w budynkach publicznych - o 262.470,0 kWh/rok</p> <p>- Szacowany roczny spadek emisji gazów cieplarnianych – 85 ton równoważnika CO2/rok</p> <p>- efekt energetyczny - roczne zmniejszenie zapotrzebowania na energię – o 52,2 %</p> <p>26.09.2017r.</p>
8	RPKP.03.03.00-IZ.00-04-013/16	Oś Priorytetowa 3 Efektywność energetyczna i gospodarka niskoemisyjna w regionie, Działanie 3.3 Efektywność energetyczna w sektorze publicznym i mieszkaniowym, Schemat: Modernizacja energetyczna budynków publicznych – w ramach polityki terytorialnej, w ramach Regionalnego Programu Operacyjnego Województwa Kujawsko-Pomorskiego na lata 2014-2020.	Gmina Dąbrowa Biskupia	TERMOMODERNIZACJA BUDYNKU SZKOŁY PODSTAWOWEJ I GIMNAZJUM IM. ZIEMI KUJAWSKIEJ W DĄBROWIE BISKUPIEJ	972 535,37	522 228,64	450 306,73	-	Zwiększenie efektywności energetycznej jako redukcja zużycia energii o 36,40%	<p>Stopień redukcji gazów cieplarnianych w całej populacji wniosków wynosi 0,00004344041</p> <p>Stopień redukcji emisji pyłu PM-10 wynosi 36,39%</p> <p>10.10.2017r.</p>

12	RPKP.03.04.00-04-0026/17	<p>Pl 4e, Działanie 3.4</p> <p>Zrównowazona mobilność miejska i promowanie strategii niskoemisyjnych</p>	Gmina Kruszwica	Budowa ścieżek pieszo-rowerowych na terenie Gminy Kruszwica – I etap	5 075 870,61	752 688,13	4 323 182,48	1 500 000,00	<p>Długość wybudowanych ścieżek pieszo-rowerowych: ok. 7,665 km</p> <p>Liczba wybudowanych obiektów „Bike&Ride”: 1 szt.</p>	<p>Szacowany roczny spadek emisji gazów cieplarnianych: 1,9 tony równoważnika CO2/rok</p>	<p>Odstąpiono od podpisania umowy</p>
----	--------------------------	--	-----------------	--	--------------	------------	--------------	--------------	---	---	---------------------------------------

Monitoring realizacji Strategii OSI/ORSG w zakresie złożonych wniosków o dofinansowanie, które są w trakcie oceny w ramach polityki terytorialnej - stan na 31 grudnia 2017 r.

LP	Nr konkursu	Priorytet Inwestycyjny i Działanie / Poddziałanie	Podmiot składający projekt	Tytuł projektu	Wartość ogółem projektu	Wartość dofinansowania	Wartość wkładu własnego	Wartość dofinansowania z Oplnii (uwzględniająca ewentualną korektę)	Wskaźniki produktu (wraz z wartością)	Wskaźniki rezultatu (wraz z wartością)	Data złożenia wniosku o dofinansowanie
1	RPKP.03.04.00-IZ.00-04-068/16	Oś projektowa 3. Efektywność energetyczna i gospodarka niskoemisyjna w regionie. Działanie 3.4. Zrównoważona mobilność miejska i promowanie strategii niskoemisyjnych, Schemat: budowa i przebudowa ścieżek rowerowych w ramach polityki terytorialnej Regionalnego Programu Operacyjnego Województwa Kujawsko-Pomorskiego na lata 2014-2020	Gmina Gniewkowo	"Rozbudowa drogi wojewódzkiej nr 246 Paterek-Dąbrowa Biskupia od km 65+055 do km 68+481 polegająca na budowie drogi dla rowerów na odcinku Kaczkowo-Gniewkowo - I etap oraz Rozbudowa drogi wojewódzkiej nr 246 Paterek-Dąbrowa Biskupia od km 72+608 do km 74+300 polegająca na budowie drogi dla rowerów na odcinku Lipie-Murzynko - II etap."	2 020 034,53	1 500 000,00	520 034,53	1 500 000,00	1. Długość wybudowanych dróg dla rowerów - 5,030 km 2. Długość przebudowanych dróg dla rowerów - 0,00 km 3. Długość wyznaczonych ścieżek rowerowych - 0,00 km 4. Liczba wybudowanych obiektów "Bike&Ride" - 2szt. 5. Liczba stanowisk postojowych w wybudowanych obiektach "Bike&Ride" - 10 szt. 6. Szacowany roczny spadek emisji gazów cieplarnianych [tony równoważnika CO2] (CI 34) - 24-290	1. Liczba osób korzystających z wybudowanych/przebudowanych dróg dla rowerów - 40.150 osób	28.04.2017 r.
2	RPKP.10.02.01-IZ.00-04-119/17	PI 10; Poddziałanie 10.2.1 Wychowanie przedszkolne	Gmina Rojewo	Rozwój przedszkola samorządowego szansą na dobry start małego dziecka	569 333,32	483 933,32	85 400,00	1 251 200,00	Liczba dzieci objętych w ramach programu dodatkowymi zajęciami zwiększającymi i ch szansę edukacyjne edukacji miejsc wychowania przedszkolnego sfinansowanych w programie - 50 osób; liczba nauczycieli objętych wsparciem w programie - 3 szt	liczba nauczycieli którzy uzyskali kwalifikacje lub nabyli kompetencje po opuszczeniu programu - 3 osoby	16.08.2017

3	RPKP.10.02.02-IZ.00-04-113/17	PI 10i; Działanie 10.2 Kształcenie ogólne i zawodowe Poddziałanie 10.2.2 Kształcenie ogólne	Gmina Janikowo	Doświadczam, obserwuję, uczę się – jutro zbuduję lepszy świat	156 520,00	148 694,00	7 826,00	133 042,00	Liczba nauczycieli objętych wsparciem w zakresie TIK w ramach programu – 3 osoby; Liczba uczniów objętych wsparciem w zakresie rozwijania kompetencji kluczowych w programie – 63 osoby	Liczba szkół i placówek systemu oświaty wykorzystujących sprzęt TIK do prowadzenia zajęć edukacyjnych – 1; Liczba szkół, których pracownie przedmiotowe zostały doposażone w programie 0	19.09.2017
4	RPKP.03.03.00-IZ.00-04-104/17	PI 4c, Działanie 3.3 Efektywność energetyczna w sektorze publicznym i mieszkaniowym	Gmina Kruszwica	Termomodernizacja budynków użyteczności publicznej na terenie gminy Kruszwica- świetlica w Kruszycy	1 076 711,42	801 081,33	275 630,09	807 500,00	Liczba zmodernizowanych energetycznie budynków 1 szt.	Szacowany roczny spadek emisji gazów cieplarnianych: 25,5 MgCO ₂ /rok; Zwiększenie efektywności energetycznej: powyżej 25%	29.09.2017
5	RPKP.10.02.02-IZ.00-04-113/17	PI 10i; Działanie 10.2. Kształcenie ogólne i zawodowe; Poddziałanie 10.2.2. Kształcenie ogólne	Gmina Kruszwica	Przygody z nauką	414 875,00	394 131,25	20 743,75	1 785 000,00	1/ Liczba nauczycieli objętych wsparciem w programie: 50 osób 2/ Liczba uczniów objętych wsparciem w zakresie rozwijania kompetencji kluczowych w programie: 840 osób 3/ Liczba szkół i placówek systemu oświaty wyposażonych w ramach programu w sprzęt TIK do prowadzenia zajęć edukacyjnych: 6 szt. 4/ Liczba szkół, których pracownie przedmiotowe zostały doposażone w programie: 8 szt. 5/ Liczba obiektów infrastruktury jednostek organizacyjnych systemu oświaty sztuk – 6 6/ Liczba nauczycieli objętych wsparciem w zakresie TIK w ramach programu: 50os.	1/ liczba uczniów, którzy nabyli kompetencje kluczowe po opuszczeniu programu: około 840 osób 2/ liczba uczniów ze specjalnymi potrzebami edukacyjnymi, którzy zostali objęci programem: około 100 osób 3/ liczba osób z niepełnosprawnościami objętych programem: około 30 osób, 4/ liczba nauczycieli, którzy uzyskali kwalifikacje oraz nabyli kompetencje po opuszczeniu programu: około 50 osób 5/ liczba szkół i placówek oświatowych wykorzystujących sprzęt TIK do prowadzenia zajęć edukacyjnych: 6 szt. 6/ liczba szkół, w których pracownie przedmiotowe wykorzystują doposażenie do prowadzenia zajęć 6 szt. 7/ liczba szkół, w których pracownie przedmiotowe wykorzystują doposażenie do prowadzenia zajęć edukacyjnych -	10.10.2017

6	RPKP.09.02.01-IZ.00-04-136/17	Osi Priorytetowej 9 Solidarne społeczeństwo, Działanie 9.2 Włączenie społeczne, Poddziałanie 9.2.1 Aktywne włączenie społeczne	Gmina Pakość	„Postaw na aktywność – Aktywizacja społeczno – zawodowa osób zagrożonych wykluczeniem społecznym z terenu Gminy Pakość”	157 095,00	132 095,00	25 000,00	300 781,50	Liczba osób zagrożonych ubóstwem lub wykluczeniem społecznym objętych wsparciem w programie (osoby) - 15; Liczba osób objętych usługą o charakterze społecznym (osoby) - 15; Liczba osób objętych usługą o charakterze zawodowym (osoby) - 6; Liczba osób zagrożonych ubóstwem lub wykluczeniem społecznym objętych pracą socjalną (osoby) - 15	Liczba osób zagrożonych ubóstwem lub wykluczeniem społecznym pracujących po opuszczeniu programu (łącznie z pracującymi na własny rachunek) - 4 osoby; Wskaźnik efektywności społecznej (min.34%UP) - 6 osób, Wskaźnik efektywności zatrudnieniowej (min. 22%UP) - 4 osoby; Liczba osób zagrożonych ubóstwem lub wykluczeniem społecznym, które podniosły kompetencje w zakresie umiejętności społecznych, w tym w zakresie konstruktywnego zagospodarowania czasu wolnego dla dzieci i rodziny (osoby) - 15	25.10.2017 r.
7	RPKP.09.02.01-IZ.00-04-136/17	PI 9i Działanie 9.2 Włączenie społeczne Poddziałanie; 9.2.1 Aktywne włączenie społeczne	FUNDACJA EKSPERT-KUJAWY	Klub Integracji Społecznej dla mieszkańców Powiatu inowrocławskiego	1 505 544,00	1 279 712,40	225 831,60	1 870 000,00	Liczba osób zagrożonych ubóstwem lub wykluczeniem społecznym objętych wsparciem w programie (osoby): 130; Liczba osób z niepełnosprawnościami objętych wsparciem w programie (C) (osoby): 20	Liczba osób zagrożonych ubóstwem lub wykluczeniem społecznym, które uzyskały kwalifikacje po opuszczeniu programu (osoby): 35; Liczba osób zagrożonych ubóstwem lub wykluczeniem społecznym objętych pracą socjalną (osoby) - 15	25.10.2017

8	RPKP.03.04.00- IZ.00-04-142/17	PI 4e; Działanie 3.4 Zrównoważona mobilność miejska i promowanie strategii niskoemisyjnych Schemat: budowa i przebudowa ścieżek rowerowych w ramach polityki terytorialnej	Gmina Janikowo	Przebudowa chodnika wzdłuż ulicy Przemysłowej na ciąg pieszo- rowerowy, etap II w miejscowości Janikowo	773 513,84	657 486,76	116 027,08	657 486,76	Długość wybudowanych ścieżek rowerowych - 2,4065 km	Szacowany roczny spadek emisji gazów cieplarnianych – tony równoważnika CO2/rok – 19 ton	28.11.2017
---	-----------------------------------	--	----------------	--	------------	------------	------------	------------	--	--	------------

